## 27-B/15

Ψ	Road: hard surface, more than 2 lanes; toll gate; service centre Route : revêtement dur, plus de 2 voies; poste de péage; centre de service				000m.E.					_		
	Road: hard surface, 2 lanes; less than 2 lanes; snowshed Route : revêtement dur, 2 voies, moins de 2 voies; paravalanche	69°00'	6	0	V	62	6	3	64	65		
<del></del>	_ Road: hard surface, street; conduit bridge; loose or stabilized surface, street Route : revêtement dur, rue; pont de canalisation; de gravier, aggloméré, rue			5								~ ~
	Road: loose or stabilized surface, all season, 2 lanes or more; less than 2 lanes Route : de gravier, aggloméré, toute saison, 2 voies ou plus; moins de 2 voies		54	h			70	$\langle \rangle$	,			10
<b>__</b>	<ul> <li>Road: loose surface, dry weather; vehicle track or winter road; trail; portage Route : de gravier, temps sec; chemin de terre ou d'hiver; sentier; portage</li> </ul>			$\langle \zeta \rangle$			/		377	$\langle \rangle$		~
304	Highway interchange; highway route number; built-up area Échangeur; numéro de route; agglomération		m.N.				640	5				
	Railway, single track; railway station; bridge; turntable; multiple tracks Chemin de fer, voie unique; gare; pont; plaque tournante; voies multiples		5300m.N.	25							<u>}</u>	_
	<ul> <li>Railway, abandoned; railway yard</li> <li>Chemin de fer, abandonné; gare de triage</li> </ul>	68°59' <b>-</b>	76		$\left\{ \left\langle \cdot \right\rangle \right\}$		-520		5 5 (		$\langle \langle \rangle$	$ \frown $
	Rapid transit: rail, road; footbridge			S	Par		$\rightarrow$	m				~
H	Transport rapide : voie ferrée, route; passerelle Causeway; covered bridge; tunnel; bridge; moveable bridge		52	$\langle \langle 0 \rangle$			~	The second secon				$\sim$
+1	Chaussée; pont couvert; tunnel; pont; pont mobile Boundary: International; boundary monument					$( \ \ \ \ \ \ \ \ \ \ \ \ \ \ \ \ \ \ \$	-(		- Je	$\leq$	$\sim$	~
━━━ ━ ━ ━	<ul> <li>Limite : Internationale; repère d'arpentage</li> <li>Boundary: Provincial and Territorial</li> </ul>				$\mathbf{X}$			.609-			$\sim$	ſ
	Limite : Provinciale et territoriale Boundary: unsurveyed provincial or territorial; area outline	68°58' -	51	-480		$\rightarrow$		$\sim$				
••••••	Limite : Provinciale ou territoriale non arpentée; surface délimitée				$\sim$	Л					O <sub>Kg</sub>	
	Boundary: administrative; recreational Limite : administrative; récréative								$\sim$			_
(	Boundary: geographic; unsurveyed geographic; small Indian reserve Limite : géographique; géographique non arpentée; petite réserve indienne		50				~					>
	Wall; fence Mur;clôture					56	)' M		<pre></pre>		$\sim$	r
~~2~~~~~~~~~~~~~~~~~~~~~~~~~~~~~~~~~~~~	Power transmission line; multiple lines; submarine cable Ligne de transport d'énergie; lignes multiples; câble sous-marin	(0057)				$\sim$	$\prec$					ر حر
	<ul> <li>Pipeline: oil, natural gas; control valve; multi-use; underground</li> <li>Pipeline : pétrole, gaz naturel; valve de contrôle; multi-utilisateur; souterrain</li> </ul>	68°57' <del>-</del>	49				$\langle \rangle$	$\searrow$	$\checkmark$			
5 (C) (C)	Mine; pit: sand, gravel, clay; quarry Mine; banc : sable, gravier, argile; carrière				-	$\rightarrow$	$\searrow$		Ú.		/L	_
	Airport/airfield: active, condition unknown; heliport Aéroport/terrain d'aviation : actif, condition inconnue; héliport				$+$ $\times$		$\sum_{i=1}^{n}$			$/ \sum$	S-	
	Industrial building: chimnev: industrial, flare stack, burner: lumbervard		48							5		-
, , , , , , , , , , , , , , , , , , ,	Oil tank; water tank						$\sum$		>		2 7	~
•	Réservoir de pétrole; réservoir d'eau Silo; grain elevator; clearance tower; satellite tracking station	68°56' <del>-</del>				-075		Jond				1
ä ●	* Silo; élévateur à grains; tour de dégagement; station de poursuite de satellite		47	1 and 1			$\geq$	0		$\mathcal{N}$		<
	Electric facility; oil or natural gas facility; wind-operated device Installation électrique; installation pétrolière ou gazière; éolienne			50	61	62		63	64	63		
"28 <u>Â</u>	7 Tower: communication, radar antenna; radio telescope; fire; control 7 Tour : communication, antenne radar; radiotélescope; feu; contrôle										$\ll$	J
	Domestic waste; liquid waste; industrial solid depot Déchet domestique; déchet liquide; dépôt de solide industriel		46 -					$\sum$		$\sum$	$\sum$	1
<b>)</b> 4	Sportsplex; arena; community centre Centre sportif; aréna; centre communautaire	68°55' <b>-</b>									$\mathcal{I} / \mathcal{I}$	$\langle$
a + (	Lookout; historic site; zoo Belvédère; lieu historique; zoo	00 33 -			$\prec$	( / (	$\mathcal{C}$		.818	$\langle \rangle$		_
5 Å	Golf course; campground; ruins Terrain de golf; terrain de camping; ruines		45 =	480						>	$\left  \right\rangle$	
-ůůů C	Ski lift; sports track Remonte-pente; piste de course									$\sum$		S
1 1 1	Building(s): building(s), religious; educational; cabin Bâtiment(s) : bâtiment(s); religieux; d'enseignement; cabine						$\overline{}$			$\sim$		$\rangle$
• • L •	Hospital; medical centre; senior citizens home; lodging Hôpital; centre médical; résidence pour personnes âgées; gîte		44	6 5	~				229			L
i 🗇 í	City hall: Parliament Building: municipal hall	68°54' <b>-</b>		Jer o		$\mathcal{A}$ /						/
_	Hotel de ville; edifice du Parlement; salle municipale     Customs post; ranger /warden station; cemetery     Poste de douane; poste de garde forestier /poste de garde de parc; cimetière		43	\$ ~~~~~~~~~~~~~~~~~~~~~~~~~~~~~~~~~~~~	. ~ ~.	$\sum \langle$	Ş		<sup>3</sup> <sup>n</sup>			_
-	Court house penal institution		43		D d		L.F.		$\backslash$		.77]	1
—	Palais de justice; établissement pénitentiaire			- Charles		2-2-2-	L L	$\sqrt{2}$		~~		_
	Fire station; police station; armoury Caserne de pompiers; poste de police; manège militaire Waterbody/shoreline; watercourse; disappearing stream		42			Ľ	S		$\neq$			/
	Plan d'eau/littoral; cours d'eau ou rive; cours d'eau disparaissant	68°53' <b>-</b>	.~	0 29			576		$\neq >$		$\mathbb{Z}$ ,	/
	Navigation light; ferry; crib or abandoned bridge pier Feu de navigation; traversier; caisson ou pilier de pont abandonné	00.00					$\langle \mathcal{A} \rangle$		$\langle \langle \rangle$			_
) 🗶 🖧 🕹	Coast guard station; seaplane base: active, condition unknown;marina Station de la garde-côte; hydrobase : actif, condition inconnue; marina		41			$\leq \langle \langle \rangle$	X			$\neq$	$\langle \frown \rangle$	_
	Fish ladder; dam: small, large, carrying road Échelle à poissons; barrage : petit, grand, portant une route					$\searrow$	000		$\langle   \rangle$	$\left( \right) \left( \right)$	50~	_
	<ul> <li>Dyke/seawall; boat ramp; wharf; pier or dock; ford; breakwater</li> <li>Digue/mur de protection; rampe de chargement; quai; jetée; gué; brise-lames</li> </ul>			25-			<b>.</b>					_
800 2	Slip; drydock; ford; small islands; navigational beacon Cale; cale sèche; gué; îlots; balise de navigation		40 —	250			<u>}</u>			Xa	$\sim$	_
	Navigable canal; lock; ditch, conduit, irrigation canal; spring Canal navigable; écluse; fossé, canalisation, canal d'irrigation; source	68°52'-	-	$\frown$	KS	$\sim$	$\left( \begin{array}{c} \\ \\ \\ \end{array} \right)$			2		~
<b>•</b> []: <b>•</b>	Reservoir; underground reservoir; fish pound Réservoir; réservoir souterrain; viviers dans l'eau		F		Y X	$\left( \right  $	YC					1171
	Alluvium: dry river bed, sand in water, foreshore flats		39 -	6/		$\downarrow$	$\sum$		Less.			7
	Alluvion : lit de rivière à sec, sable dans l'eau, estrans Rapids; falls (height)						$\mathcal{T}$		277	Ľ		/
~ O + ·	<ul> <li>Rapides; chutes (hauteur)</li> <li>Rocky ledge; reef; rocks in water; exposed shipwreck</li> </ul>								52-		K C	_
+ +	Barre rocheuse; récif; rochers dans l'eau; épave émergée Moraine, glacial debris; permanent snow and ice	68°51' <b>-</b>	38				HL	$\overline{\mathbf{A}}$			Ro	5
- <u>+ + + , 3</u> 21	Moraine, débris glaciaires; neige et glace permanentes		-		$\mathcal{A}$		$\langle / \rangle $				$\mathcal{D}$	~
W W W							$\langle \rangle$	$\langle / \rangle$	_   ≬			
	Tundra ponds; tundra polygons; palsa bog Étangs de toundra; polygones de toundra; tourbière à palse		37					2	)	J A		-
***********	Sand; esker; pingo; wooded area Sable; esker; pingo; région boisée		///	-078	XXX		复业人				$V \subset C$	_
······				60	61			63			< <u> \</u>	

58°50'

68°49' -

68°48' -

68°47' -

68°46' <del>-</del>


68°45' 🗕

4**61**000m.E. 70°00'

Courbes de niveau : maîtresses; intermédiaire; approximative 28  $ext{Big}$  Depression contour; spot elevation; cave Courbes de cuvette; point coté; caverne

## 27-B/15 SCALE 1:50 000 EDITION 02 NAJJUTTUUQ FIORD

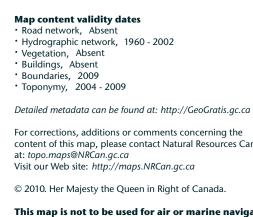




Natural Resources Ressources naturelles Canada 

Produced on March 24, 2010, by the Centre for Topographic Information, Natural Resources Canada. Établie le 24 mars 2010, par le Centre d'information topographique, Ressources naturelles Canada. The paper copy of this map meets the print quality standards of Natural Resources Canada when it bears a Certified Map Printer holographic label. La copie papier de cette carte respecte les normes de qualité d'impression de Ressources naturelles Canada quand elle porte l'étiquette holographique de l'imprimeur

de cartes accrédité.



## Canada

69°30'



Detailed metadata can be found at: http://GeoGratis.gc.ca content of this map, please contact Natural Resources Canada

This map is not to be used for air or marine navigation.

Dates de validité du contenu de la carte Réseau routier, Absent Réseau hydrographique, 1960 - 2002
Végétation, Absent
Bâtiments, Absent
Limites, 2009 • Toponymie, 2004 - 2009 Consultez les métadonnées détaillées sur : http://GeoGratis.gc.ca

aérienne ou maritime.

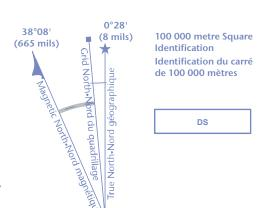
69°45

Pour toutes corrections, additions ou commentaires concernant le contenu de cette carte, veuillez contacter Ressources naturelles Canada par courrier électronique à : cartes.topo@RNCan.gc.ca Visitez notre site Web : http://cartes.RNCan.gc.ca © 2010. Sa Majesté la Reine du chef du Canada. Cette carte ne doit pas être utilisée pour la navigation

**NAJJUTTUUQ FIORD** Nunavut

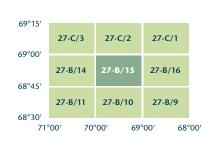
4 Kilometres Kilomètres 3 Miles Milles Scale 1:50 000 Échelle 1 centimetre on the map represents 500 metres on the ground 1 centimètre sur la carte représente 500 mètres au sol Contour Interval: 40 metres Équidistance des courbes : 40 mètres Elevations in metres above Mean Sea Level Altitudes en mètres au-dessus du niveau moyen de la mer Contours on or surrounding glaciers are approximate Les courbes de niveau sur ou à proximité des glaciers sont approximatives













Printed map / Carte imprimée Cat. no. / No de cat. M116-2/027B15 ISSN 1915-884X ISBN 978-0-660-64716-6

Cat. no. / No de cat. M116-2/027B15-PDF ISSN 1915-8858 ISBN 978-1-100-50615-9

RD		
69°0	00'	
500		
R	54	69°00'
$\rightarrow$		
<i>s</i> ~-	76530	
, Tingin	00m.N.	- 68°59'
Fiord	52	- 00 39
	52	
	51	- 68°58'
	50	
$\geq$		
X	49	<b>-</b> 68°57'
$\langle$		
	48	
72*	47	<b>-</b> 68°56'
$\mathcal{M}$	46	
	45	<b>-</b> 68°55'
	44	
X	43	<b>-</b> 68°54'
X		
$\int$	42	
		<b>-</b> 68°53'
$\searrow$	41	
Y		
$\leq$	40	
		<b>-</b> 68°52'
	39	
	-	
	38	
5		<b>-</b> 68°51'
$M_{\Sigma}$	≥ 37	
	36	
))///{		<b>-</b> 68°50'
	35	
	- 34	<b>-</b> 68°49'
		00 49
	- 33	
	32	<b>-</b> 68°48'
	31	
0	30	- 68°47'
50		
	29	
$\sum$	~	
1 A	71117	- 68°46
X		00m.N.
£	× 27	
W GEESE RIV		
	5 <b>00</b>	<b>-</b> 68°45

Digital map / Carte numérique