47-I	F / '	14

•	Road: hard surface, more than 2 lanes; toll gate; service centre
~ ~	Route : revêtement dur, plus de 2 voies; poste de péage; centre de service Road: hard surface, 2 lanes; less than 2 lanes; snowshed
	Route : revêtement dur, 2 voies, moins de 2 voies; paravalanche
	Road: hard surface, street; conduit bridge; loose or stabilized surface, street Route : revêtement dur, rue; pont de canalisation; de gravier, aggloméré, rue
	Road: loose or stabilized surface, all season, 2 lanes or more; less than 2 lanes Route : de gravier, aggloméré, toute saison, 2 voies ou plus; moins de 2 voies
	Road: loose surface, dry weather; vehicle track or winter road; trail; portage Route : de gravier, temps sec; chemin de terre ou d'hiver; sentier; portage
304	Highway interchange; highway route number; built-up area Échangeur; numéro de route; agglomération
	Railway, single track; railway station; bridge; turntable; multiple tracks Chemin de fer, voie unique; gare; pont; plaque tournante; voies multiples
	Railway, abandoned; railway yard Chemin de fer, abandonné; gare de triage
+++++	Rapid transit: rail, road; footbridge Transport rapide : voie ferrée, route; passerelle
	Causeway; covered bridge; tunnel; bridge; moveable bridge Chaussée; pont couvert; tunnel; pont; pont mobile
	Boundary: International; boundary monument Limite : Internationale; repère d'arpentage
	Boundary: Provincial and Territorial Limite : Provinciale et territoriale
•••••	Boundary: unsurveyed provincial or territorial; area outline Limite : Provinciale ou territoriale non arpentée; surface délimitée
	Boundary: administrative; recreational Limite : administrative; récréative
	Boundary: geographic; unsurveyed geographic; small Indian reserve Limite : géographique; géographique non arpentée; petite réserve indienne
- <u>o-o-o-</u> o- <u>-x x x x</u>	Wall; fence Mur;clôture
~~~2~~~~~~~~~~~~~~~~~~~~~~~~~~~~~~~~~~~	Power transmission line; multiple lines; submarine cable Ligne de transport d'énergie; lignes multiples; câble sous-marin
	Pipeline: oil, natural gas; control valve; multi-use; underground Pipeline : pétrole, gaz naturel; valve de contrôle; multi-utilisateur; souterrain
5 (D)	Mine; pit: sand, gravel, clay; quarry Mine; banc : sable, gravier, argile; carrière
* * *	Airport/airfield: active, condition unknown; heliport Aéroport/terrain d'aviation : actif, condition inconnue; héliport
<ul><li>✓</li><li>✓</li><li>✓</li><li>✓</li><li>✓</li><li>✓</li><li>✓</li><li>✓</li><li>✓</li><li>✓</li><li>✓</li><li>✓</li><li>✓</li><li>✓</li><li>✓</li><li>✓</li><li>✓</li><li>✓</li><li>✓</li><li>✓</li><li>✓</li><li>✓</li><li>✓</li><li>✓</li><li>✓</li><li>✓</li><li>✓</li><li>✓</li><li>✓</li><li>✓</li><li>✓</li><li>✓</li><li>✓</li><li>✓</li><li>✓</li><li>✓</li><li>✓</li><li>✓</li><li>✓</li><li>✓</li><li>✓</li><li>✓</li><li>✓</li><li>✓</li><li>✓</li><li>✓</li><li>✓</li><li>✓</li><li>✓</li><li>✓</li><li>✓</li><li>✓</li><li>✓</li><li>✓</li><li>✓</li><li>✓</li><li>✓</li><li>✓</li><li>✓</li><li>✓</li><li>✓</li><li>✓</li><li>✓</li><li>✓</li><li>✓</li><li>✓</li><li>✓</li><li>✓</li><li>✓</li><li>✓</li><li>✓</li><li>✓</li><li>✓</li><li>✓</li><li>✓</li><li>✓</li><li>✓</li><li>✓</li><li>✓</li><li>✓</li><li>✓</li><li>✓</li><li>✓</li><li>✓</li><li>✓</li><li>✓</li><li>✓</li><li>✓</li><li>✓</li><li>✓</li><li>✓</li><li>✓</li><li>✓</li><li>✓</li><li>✓</li><li>✓</li><li>✓</li><li>✓</li><li>✓</li><li>✓</li><li>✓</li><li>✓</li><li>✓</li><li>✓</li><li>✓</li><li>✓</li><li>✓</li><li>✓</li><li>✓</li><li>✓</li><li>✓</li><li>✓</li><li>✓</li><li>✓</li><li>✓</li><li>✓</li><li>✓</li><li>✓</li><li>✓</li><li>✓</li><li>✓</li><li>✓</li><li>✓</li><li>✓</li><li>✓</li><li>✓</li><li>✓</li><li>✓</li><li>✓</li><li>✓</li><li>✓</li><li>✓</li><li>✓</li><li>✓</li><li>✓</li><li>✓</li><li>✓</li><li>✓</li><li>✓</li><li>✓</li><li>✓</li><li>✓</li><li>✓</li><li>✓</li><li>✓</li><li>✓</li><li>✓</li><li>✓</li><li>✓</li><li>✓</li><li>✓</li><li>✓</li><li>✓</li><li>✓</li><li>✓</li><li>✓</li><li>✓</li><li>✓</li><li>✓</li><li>✓</li><li>✓</li><li>✓</li><li>✓</li><li>✓</li><li>✓</li><li>✓</li><li>✓</li><li>✓</li><li>✓</li><li>✓</li><li>✓</li><li>✓</li><li>✓</li><li>✓</li><li>✓</li><li>✓</li><li>✓</li><li>✓</li><li>✓</li><li>✓</li><li>✓</li><li>✓</li><li>✓</li><li>✓</li><li>✓</li><li>✓</li><li>✓</li><li>✓</li><li>✓</li><li>✓</li><li>✓</li><li>✓</li><li>✓</li><li>✓</li><li>✓</li><li>✓</li><li>✓</li><li>✓</li><li>✓</li><li>✓</li><li>✓</li><li>✓</li><li>✓</li><li>✓</li>&lt;</ul>	Industrial building; chimney: industrial, flare stack, burner; lumberyard Industrielle bâtiment; cheminée : industrielle, torche, brûleur; parc à bois débités
<b>e e</b>	Oil tank; water tank
o î • ¥	Réservoir de pétrole; réservoir d'eau Silo; grain elevator; clearance tower; satellite tracking station
<u>₩</u> <u>A</u> <del>}</del>	Silo; élévateur à grains; tour de dégagement; station de poursuite de satellite Electric facility; oil or natural gas facility; wind-operated device
(₀) ²⁸ Â I	Installation électrique; installation pétrolière ou gazière; éolienne Tower: communication, radar antenna; radio telescope; fire; control
	Tour : communication, antenne radar; radiotélescope; feu; contrôle Domestic waste; liquid waste; industrial solid depot
- •••	Déchet domestique; déchet liquide; dépôt de solide industriel Sportsplex; arena; community centre
@ <b>4</b> ii	Centre sportif; aréna; centre communautaire Lookout; historic site; zoo
	Belvédère; lieu historique; zoo Golf course; campground; ruins
	Terrain de golf; terrain de camping; ruines Ski lift; sports track
ůůů	Remonte-pente; piste de course Building(s): building(s), religious; educational; cabin
	Bâtiment(s) : bâtiment(s); religieux; d'enseignement; cabine Hospital; medical centre; senior citizens home; lodging
	Hôpital; centre médical; résidence pour personnes âgées; gîte City hall; Parliament Building; municipal hall
	Hôtel de ville; édifice du Parlement; salle municipale Customs post; ranger /warden station; cemetery
* <b>F</b> ©	Poste de douane; poste de garde forestier /poste de garde de parc; cimetière Court house; penal institution
<b>₫ 0</b>	Palais de justice; établissement pénitentiaire Fire station; police station; armoury
¢ ¢ 🖗	Caserne de pompiers; poste de police; manège militaire Waterbody/shoreline; watercourse; disappearing stream
	Plan d'eau/littoral; cours d'eau ou rive; cours d'eau disparaissant
× 0 0	Navigation light; ferry; crib or abandoned bridge pier Feu de navigation; traversier; caisson ou pilier de pont abandonné
♥ ★ ☆ ₺	Coast guard station; seaplane base: active, condition unknown;marina Station de la garde-côte; hydrobase : actif, condition inconnue; marina Fish ladder: dam: small_large_carrying road
	Fish ladder; dam: small, large, carrying road Échelle à poissons; barrage : petit, grand, portant une route
	Dyke/seawall; boat ramp; wharf; pier or dock; ford; breakwater Digue/mur de protection; rampe de chargement; quai; jetée; gué; brise-lames
80 4	Slip; drydock; ford; small islands; navigational beacon Cale; cale sèche; gué; îlots; balise de navigation
·	Navigable canal; lock; ditch, conduit, irrigation canal; spring Canal navigable; écluse; fossé, canalisation, canal d'irrigation; source
- []a <b>- [</b> ]	Reservoir; underground reservoir; fish pound Réservoir; réservoir souterrain; viviers dans l'eau
	Alluvium: dry river bed, sand in water, foreshore flats Alluvion : lit de rivière à sec, sable dans l'eau, estrans
28	Rapids; falls (height) Rapides; chutes (hauteur)
C + + +	Rocky ledge; reef; rocks in water; exposed shipwreck Barre rocheuse; récif; rochers dans l'eau; épave émergée
	Moraine, glacial debris; permanent snow and ice Moraine, débris glaciaires; neige et glace permanentes
	Marsh, swamp, marsh in water; string bog Marais, marécage, marais dans l'eau; tourbière réticulée
	Tundra ponds; tundra polygons; palsa bog Étangs de toundra; polygones de toundra; tourbière à palse
***********	Sand; esker; pingo; wooded area Sable; esker; pingo; région boisée
	Contours: index; intermediate; approximate Courbes de niveau : maîtresses; intermédiaire; approximative
.28 🕲	Depression contour; spot elevation; cave Courbes de cuvette; point coté; caverne





71°00' 70°50'

83°00'

Produced on March 24, 2010, by the Centre for Topographic Information, Natural Resources Canada. Établie le 24 mars 2010, par le Centre d'information topographique, Ressources naturelles Canada. The paper copy of this map meets the print quality standards of Natural Resources Canada when it bears a Certified Map Printer holographic label. La copie papier de cette carte respecte les normes de qualité d'impression de Ressources naturelles Canada quand elle porte l'étiquette holographique de l'imprimeur

4**28**000m.E. 83°00'

de cartes accrédité.



Canada



**NO TITLE** Dates de validité du contenu de la carte • Réseau routier, Absent Réseau hydrographique, 1958 - 2001
Végétation, Absent
Bâtiments, Absent
Limites, Absent
Toponymie, 2005 - 2009 Nunavut Consultez les métadonnées détaillées sur : http://GeoGratis.gc.ca Pour toutes corrections, additions ou commentaires concernant le contenu de cette carte, veuillez contacter Ressources naturelles Canada par courrier électronique à : cartes.topo@RNCan.gc.ca Visitez notre site Web : http://cartes.RNCan.gc.ca Scale 1:50 000 Échelle 1 centimetre on the map represents 500 metres on the ground 1 centimètre sur la carte représente 500 mètres au sol © 2010. Sa Majesté la Reine du chef du Canada.

Cette carte ne doit pas être utilisée pour la navigation aérienne ou maritime.


Contour Interval: 10 metres Équidistance des courbes : 10 mètres Elevations in metres above Mean Sea Level Altitudes en mètres au-dessus du niveau moyen de la mer

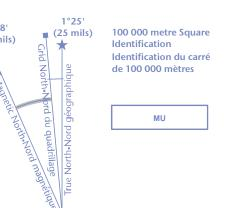
Kilometres

Kilomètres

3 Miles

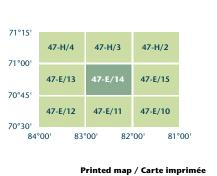
Milles













Cat. no. / No de cat. M116-2/047E14 ISSN 1915-884X ISBN 978-0-660-64887-3

Cat. no. / No de cat. M116-2/047E14-PDF ISSN 1915-8858 ISBN 978-1-100-50743-9



Digital map / Carte numérique