47-G/8	
~	Road: hard surface, more than 2 lanes; toll gate; service centre
	Route : revêtement dur, plus de 2 voies; poste de péage; centre de service Road: hard surface, 2 lanes; less than 2 lanes; snowshed
	Route : revêtement dur, 2 voies, moins de 2 voies; paravalanche Road: hard surface, street; conduit bridge; loose or stabilized surface, street
t -	Route : revêtement dur, rue; pont de canalisation; de gravier, aggloméré, rue Road: loose or stabilized surface, all season, 2 lanes or more; less than 2 lanes
	Route : de gravier, aggloméré, toute saison, 2 voies ou plus; moins de 2 voies
	 Road: loose surface, dry weather; vehicle track or winter road; trail; portage Route : de gravier, temps sec; chemin de terre ou d'hiver; sentier; portage
304	Highway interchange; highway route number; built-up area Échangeur; numéro de route; agglomération
	Railway, single track; railway station; bridge; turntable; multiple tracks * Chemin de fer, voie unique; gare; pont; plaque tournante; voies multiples
	 Railway, abandoned; railway yard Chemin de fer, abandonné; gare de triage
·····	Rapid transit: rail, road; footbridge Transport rapide : voie ferrée, route; passerelle
	Causeway; covered bridge; tunnel; bridge; moveable bridge Chaussée; pont couvert; tunnel; pont; pont mobile
	Boundary: International; boundary monument Limite : Internationale; repère d'arpentage
	Boundary: Provincial and Territorial
	Limite : Provinciale et territoriale Boundary: unsurveyed provincial or territorial; area outline
	 Limite : Provinciale ou territoriale non arpentée; surface délimitée Boundary: administrative; recreational
	Limite : administrative; récréative Boundary: geographic; unsurveyed geographic; small Indian reserve
	Limite : géographique; géographique non arpentée; petite réserve indienne Wall: fence
<u> </u>	Mur; clôture
~~2~~~~~~~~~~~~~~~~~~~~~~~~~~~~~~~~~~~~	Power transmission line; multiple lines; submarine cable Ligne de transport d'énergie; lignes multiples; câble sous-marin
	 Pipeline: oil, natural gas; control valve; multi-use; underground Pipeline : pétrole, gaz naturel; valve de contrôle; multi-utilisateur; souterrain
5 (D) (C)	 Mine; pit: sand, gravel, clay; quarry Mine; banc : sable, gravier, argile; carrière
× × ···· ··· ···· ···· ···············	Airport/airfield: active, condition unknown; heliport Aéroport/terrain d'aviation : actif, condition inconnue; héliport
* • d	ndustrial building; chimney: industrial, flare stack, burner; lumberyard ^코 Industrielle bâtiment; cheminée : industrielle, torche, brûleur; parc à bois débités
Ð	Oil tank; water tank Réservoir de pétrole; réservoir d'eau
⊳ ĉ ●	Silo; grain elevator; clearance tower; satellite tracking station Silo; élévateur à grains; tour de dégagement; station de poursuite de satellite
	Electric facility; oil or natural gas facility; wind-operated device
a) 28 A	Tower: communication, radar antenna; radio telescope; fire; control
	 Tour : communication, antenne radar; radiotélescope; feu; contrôle Domestic waste; liquid waste; industrial solid depot
D	 Déchet domestique; déchet liquide; dépôt de solide industriel Sportsplex; arena; community centre
<u>ه</u> و	** Centre sportif; aréna; centre communautaire
d 🔶 🔇	Lookout; historic site; zoo Belvédère; lieu historique; zoo
5 Å	Golf course; campground; ruins Terrain de golf; terrain de camping; ruines
ůůů (Ski lift; sports track Remonte-pente; piste de course
	Building(s): building(s), religious; educational; cabin Bâtiment(s) : bâtiment(s); religieux; d'enseignement; cabine
• • F	Hospital; medical centre; senior citizens home; lodging Hôpital; centre médical; résidence pour personnes âgées; gîte
â <u>î</u> :	 City hall; Parliament Building; municipal hall Hôtel de ville; édifice du Parlement; salle municipale
* 7	Customs post; ranger /warden station; cemetery Poste de douane; poste de garde forestier /poste de garde de parc; cimetière
Δb	 Court house; penal institution Palais de justice; établissement pénitentiaire
F D	Fire station; police station; armoury
	Waterbody/shoreline; watercourse; disappearing stream
*0	Plan d'eau/littoral; cours d'eau ou rive; cours d'eau disparaissant Navigation light; ferry; crib or abandoned bridge pier
`~~·	Feu de navigation; traversier; caisson ou pilier de pont abandonné
e	 Station de la garde-côte; hydrobase : actif, condition inconnue; marina Fish ladder; dam: small, large, carrying road
	 Échelle à poissons; barrage : petit, grand, portant une route Dyke/seawall; boat ramp; wharf; pier or dock; ford; breakwater
	Digue/mur de protection; rampe de chargement; quai; jetée; gué; brise-lames
T T 80	Slip; drydock; ford; small islands; navigational beacon Cale; cale sèche; gué; îlots; balise de navigation
	Navigable canal; lock; ditch, conduit, irrigation canal; spring Canal navigable; écluse; fossé, canalisation, canal d'irrigation; source
• []:	Reservoir; underground reservoir; fish pound Réservoir; réservoir souterrain; viviers dans l'eau
	Alluvium: dry river bed, sand in water, foreshore flats Alluvion : lit de rivière à sec, sable dans l'eau, estrans
28	Rapids; falls (height) Rapides; chutes (hauteur)
0 ⁺ + +	Rocky ledge; reef; rocks in water; exposed shipwreck Barre rocheuse; récif; rochers dans l'eau; épave émergée
	Moraine, glacial debris; permanent snow and ice Moraine, débris glaciaires; neige et glace permanentes
₩ ₩ ₩ ≈ ₩ ~ ₩	Marsh, swamp, marsh in water; string bog
Walk with all of the	 Marais, marécage, marais dans l'eau; tourbière réticulée Tundra ponds; tundra polygons; palsa bog




Tundra ponds; tundra polygons; palsa bog Étangs de toundra; polygones de toundra; tourbière à palse

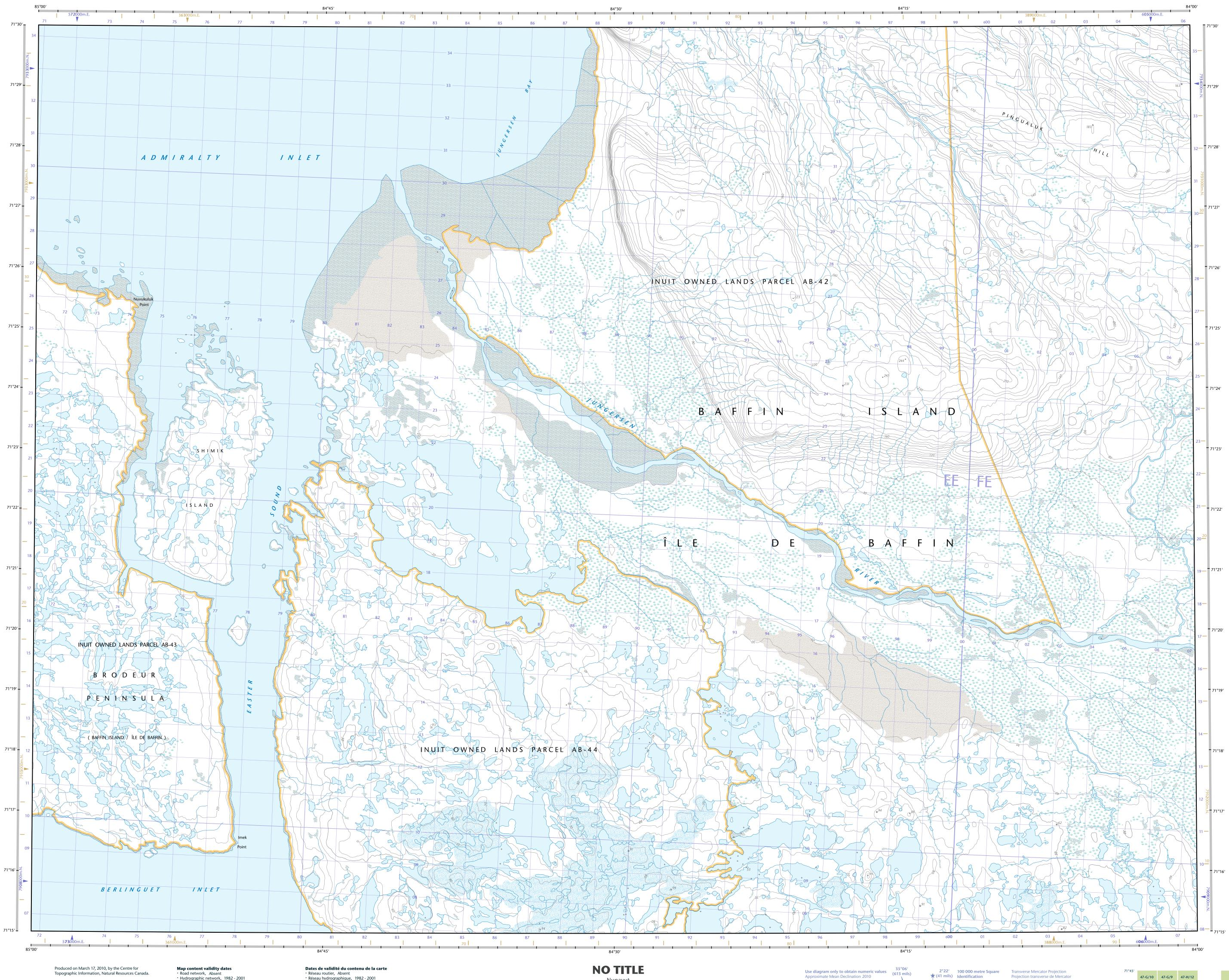
Contours: index; intermediate; approximate

Courbes de niveau : maîtresses; intermédiaire; approximative

Sand; esker; pingo; wooded area Sable; esker; pingo; région boisée

28 Θ Depression contour; spot elevation; cave Courbes de cuvette; point coté; caverne





Topographic Information, Natural Resources Canada. Établie le 17 mars 2010, par le Centre d'information topographique, Ressources naturelles Canada. The paper copy of this map meets the print quality standards of Natural Resources Canada when it bears a Certified Map Printer holographic label. La copie papier de cette carte respecte les normes de qualité d'impression de Ressources naturelles Canada quand elle porte l'étiquette holographique de l'imprimeur

de cartes accrédité.



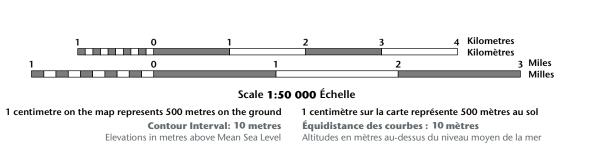
Canada

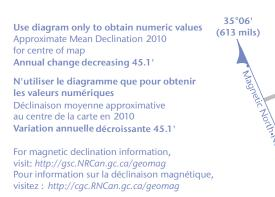
 Réseau routier, Absent Réseau hydrographique, 1982 - 2001
Végétation, Absent
Bâtiments, Absent
Limites, 2009 • Toponymie, 2004 - 2009 Consultez les métadonnées détaillées sur : http://GeoGratis.gc.ca

Pour toutes corrections, additions ou commentaires concernant le contenu de cette carte, veuillez contacter Ressources naturelles Canada par courrier électronique à : cartes.topo@RNCan.gc.ca Visitez notre site Web : http://cartes.RNCan.gc.ca © 2010. Sa Majesté la Reine du chef du Canada. Cette carte ne doit pas être utilisée pour la navigation

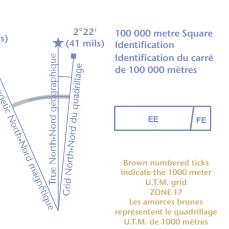
aérienne ou maritime.


NO TITLE Nunavut



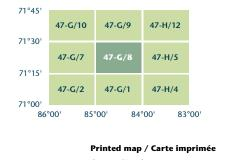


The magnetic compass may be erratic in this region La boussole sera peut-être instable dans cette région











Cat. no. / No de cat. M116-2/047G08 ISSN 1915-884X ISBN 978-0-660-64897-2

Cat. no. / No de cat. M116-2/047G08-PDF ISSN 1915-8858 ISBN 978-1-100-50753-8

Digital map / Carte numérique