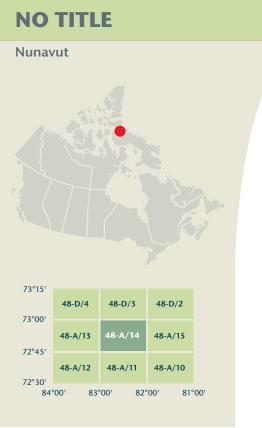
48-	Δ	/1	4	
40 -	H /		4	

	Road: hard surface, more than 2 lanes; toll gate; service centre
	Route : revêtement dur, plus de 2 voies; poste de péage; centre de service
	Road: hard surface, 2 lanes; less than 2 lanes; snowshed Route : revêtement dur, 2 voies, moins de 2 voies; paravalanche
_	Road: hard surface, street; conduit bridge; loose or stabilized surface, street Route : revêtement dur, rue; pont de canalisation; de gravier, aggloméré, rue
	Road: loose or stabilized surface, all season, 2 lanes or more; less than 2 lanes Route : de gravier, aggloméré, toute saison, 2 voies ou plus; moins de 2 voies
	Road: loose surface, dry weather; vehicle track or winter road; trail; portage Route : de gravier, temps sec; chemin de terre ou d'hiver; sentier; portage
304	Highway interchange; highway route number; built-up area Échangeur; numéro de route; agglomération
	Railway, single track; railway station; bridge; turntable; multiple tracks Chemin de fer, voie unique; gare; pont; plaque tournante; voies multiples
	Railway, abandoned; railway yard Chemin de fer, abandonné; gare de triage
+++++++	Rapid transit: rail, road; footbridge
the	Transport rapide : voie ferrée, route; passerelle Causeway; covered bridge; tunnel; bridge; moveable bridge
	Chaussée; pont couvert; tunnel; pont; pont mobile Boundary: International; boundary monument
	Limite : Internationale; repère d'arpentage Boundary: Provincial and Territorial
	Limite : Provinciale et territoriale Boundary: unsurveyed provincial or territorial; area outline
•••••	Limite : Provinciale ou territoriale non arpentée; surface délimitée Boundary: administrative; recreational
	Limite : administrative; récréative
	Boundary: geographic; unsurveyed geographic; small Indian reserve Limite : géographique; géographique non arpentée; petite réserve indienne
·oooo	Wall; fence Mur; clôture
~~~2~~~~~~~~~~~~~~~~~~~~~~~~~~~~~~~~~~~	Power transmission line; multiple lines; submarine cable Ligne de transport d'énergie; lignes multiples; câble sous-marin
	Pipeline: oil, natural gas; control valve; multi-use; underground Pipeline : pétrole, gaz naturel; valve de contrôle; multi-utilisateur; souterrain
5 (C)	Mine; pit: sand, gravel, clay; quarry Mine; banc : sable, gravier, argile; carrière
× × · · ·	Airport/airfield: active, condition unknown; heliport Aéroport/terrain d'aviation : actif, condition inconnue; héliport
<b>1</b> ● <del>2</del>	Industrial building; chimney: industrial, flare stack, burner; lumberyard Industrielle bâtiment; cheminée : industrielle, torche, brûleur; parc à bois débités
9	Oil tank; water tank Réservoir de pétrole; réservoir d'eau
● î ● ¥	Silo; grain elevator; clearance tower; satellite tracking station Silo; élévateur à grains; tour de dégagement; station de poursuite de satellite
× A +	Electric facility; oil or natural gas facility; wind-operated device
(⊚) ²⁸ Â I	Installation électrique; installation pétrolière ou gazière; éolienne Tower: communication, radar antenna; radio telescope; fire; control
	Tour : communication, antenne radar; radiotélescope; feu; contrôle Domestic waste; liquid waste; industrial solid depot
	Déchet domestique; déchet liquide; dépôt de solide industriel Sportsplex; arena; community centre
o	Centre sportif; aréna; centre communautaire Lookout; historic site; zoo
d 🔶 🧕	Belvédère; lieu historique; zoo Golf course; campground; ruins
5 Å L	Terrain de golf; terrain de camping; ruines
ůůů ()	Ski lift; sports track Remonte-pente; piste de course
	Building(s): building(s), religious; educational; cabin Bâtiment(s) : bâtiment(s); religieux; d'enseignement; cabine
• • F =	Hospital; medical centre; senior citizens home; lodging Hôpital; centre médical; résidence pour personnes âgées; gîte
â 🖬 ô	City hall; Parliament Building; municipal hall Hôtel de ville; édifice du Parlement; salle municipale
× F ©	Customs post; ranger /warden station; cemetery Poste de douane; poste de garde forestier /poste de garde de parc; cimetière
<b>ت ا</b>	Court house; penal institution Palais de justice; établissement pénitentiaire
F Ø 🖗	Fire station; police station; armoury Caserne de pompiers; poste de police; manège militaire
	Waterbody/shoreline; watercourse; disappearing stream Plan d'eau/littoral; cours d'eau ou rive; cours d'eau disparaissant
* B	Navigation light; ferry; crib or abandoned bridge pier Feu de navigation; traversier; caisson ou pilier de pont abandonné
£ % × ®	Coast guard station; seaplane base: active, condition unknown;marina Station de la garde-côte; hydrobase : actif, condition inconnue; marina
	Fish ladder; dam: small, large, carrying road Échelle à poissons; barrage : petit, grand, portant une route
	Dyke/seawall; boat ramp; wharf; pier or dock; ford; breakwater
	Digue/mur de protection; rampe de chargement; quai; jetée; gué; brise-lames Slip; drydock; ford; small islands; navigational beacon
	Cale; cale sèche; gué; îlots; balise de navigation Navigable canal; lock; ditch, conduit, irrigation canal; spring
	Canal navigable; écluse; fossé, canalisation, canal d'irrigation; source Reservoir; underground reservoir; fish pound
	Réservoir; réservoir souterrain; viviers dans l'eau Alluvium: dry river bed, sand in water, foreshore flats
28	Alluvion : lit de rivière à sec, sable dans l'eau, estrans
28	Rapids; falls (height) Rapides; chutes (hauteur) Rocky ledge: reef: rocks in woter: exposed shipwreck
	Rocky ledge; reef; rocks in water; exposed shipwreck Barre rocheuse; récif; rochers dans l'eau; épave émergée
	Moraine, glacial debris; permanent snow and ice Moraine, débris glaciaires; neige et glace permanentes
K T T T T T T T T T T T T T T T T T T T	Marsh, swamp, marsh in water; string bog Marais, marécage, marais dans l'eau; tourbière réticulée
	Tundra ponds; tundra polygons; palsa bog Étangs de toundra; polygones de toundra; tourbière à palse
************	Sand; esker; pingo; wooded area Sable; esker; pingo; région boisée
	Contours: index; intermediate; approximate Courbes de niveau : maîtresses; intermédiaire; approximative
.28 😔	Depression contour; spot elevation; cave Courbes de cuvette; point coté; caverne

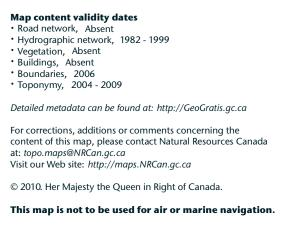
## 48-A/14 SCALE 1:50 000 EDITION 01



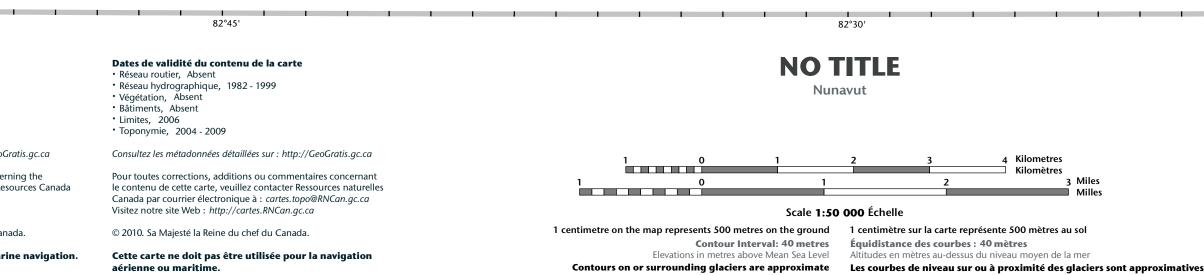




Produced on February 23, 2010, by the Centre for Topographic Information, Natural Resources Canada. Établie le 23 février 2010, par le Centre d'information topographique, Ressources naturelles Canada. The paper copy of this map meets the print quality standards of Natural Resources Canada when it bears a Certified Map Printer holographic label. La copie papier de cette carte respecte les normes de qualité d'impression de Ressources naturelles Canada quand elle porte l'étiquette holographique de l'imprimeur de cartes accrédité.



## Canada





1°26

*

42°08'

(735 mils)

Use diagram only to obtain numeric values

Approximate Mean Declination 2010

N'utiliser le diagramme que pour obtenir les valeurs numériques

Annual change decreasing 56'

Déclinaison moyenne approximative

Variation annuelle décroissante 56'

For magnetic declination information,

visit: http://gsc.NRCan.gc.ca/geomag

visitez : http://cgc.RNCan.gc.ca/geomag

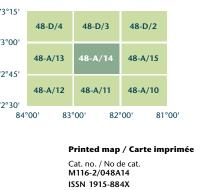
Pour information sur la déclinaison magnétique,

The magnetic compass may be erratic in this region

La boussole sera peut-être instable dans cette région

au centre de la carte en 2010

for centre of map



ISBN 978-0-660-64935-1



Digital map / Carte numérique Cat. no. / No de cat. M116-2/048A14-PDF ISSN 1915-8858 ISBN 978-1-100-50788-0