0	/6
	

A	Road: hard surface, more than 2 lanes; toll gate; service centre Route : revêtement dur, plus de 2 voies; poste de péage; centre de service
	Road: hard surface, 2 lanes; less than 2 lanes; snowshed Route : revêtement dur, 2 voies, moins de 2 voies; paravalanche
<u> </u>	Road: hard surface, street; conduit bridge; loose or stabilized surface, street Route : revêtement dur, rue; pont de canalisation; de gravier, aggloméré, rue
	Road: loose or stabilized surface, all season, 2 lanes or more; less than 2 lanes Route : de gravier, aggloméré, toute saison, 2 voies ou plus; moins de 2 voies
<u>~</u>	Road: loose surface, dry weather; vehicle track or winter road; trail; portage Route : de gravier, temps sec; chemin de terre ou d'hiver; sentier; portage
304	Highway interchange; highway route number; built-up area
	Échangeur; numéro de route; agglomération Railway, single track; railway station; bridge; turntable; multiple tracks
	Chemin de fer, voie unique; gare; pont; plaque tournante; voies multiples Railway, abandoned; railway yard
····	Chemin de fer, abandonné; gare de triage Rapid transit: rail, road; footbridge
····	Transport rapide : voie ferrée, route; passerelle
	Causeway; covered bridge; tunnel; bridge; moveable bridge Chaussée; pont couvert; tunnel; pont; pont mobile
• • • ••••	Boundary: International; boundary monument Limite : Internationale; repère d'arpentage
	Boundary: Provincial and Territorial Limite : Provinciale et territoriale
•••••	Boundary: unsurveyed provincial or territorial; area outline Limite : Provinciale ou territoriale non arpentée; surface délimitée
	Boundary: administrative; recreational Limite : administrative; récréative
	Boundary: geographic; unsurveyed geographic; small indian reserve Limite : géographique; géographique non arpentée; petite réserve indienne
- <u></u>	Wall; fence
	Mur;clôture Power transmission line; multiple lines; submarine cable
	Ligne de transport d'énergie; lignes multiples; câble sous-marin Pipeline: oil, natural gas; control valve; multi-use; underground
	Pipeline : pétrole, gaz naturel; valve de contrôle; multi-utilisateur; souterrain Mine; pit: sand, gravel, clay; quarry
Comment Comment	Mine; banc : sable, gravier, argile; carrière Airport/airfield: active, condition unknown; heliport
	Aéroport/terrain d'aviation : actif, condition inconnue; héliport
● 2	Industrial building; chimney: industrial, flare stack, burner; lumberyard Industrielle bâtiment; cheminée : industrielle, torche, brûleur; parc à bois débités
9	Oil tank; water tank Réservoir de pétrole; réservoir d'eau
Å ● ¥	Silo; grain elevator; clearance tower; satellite tracking station Silo; élévateur à grains; tour de dégagement; station de poursuite de satellite
A A	Electric facility; oil or natural gas facility; wind-operated device Installation électrique; installation pétrolière ou gazière; éolienne
ê T	Tower: communication, radar antenna; radio telescope; fire; control Tour : communication, antenne radar; radiotélescope; feu; contrôle
•	Domestic waste; liquid waste; industrial solid depot Déchet domestique; déchet liquide; dépôt de solide industriel
	Sportsplex; arena; community centre Centre sportif; aréna; centre communautaire
⊕ ©	Lookout; historic site; zoo Belvédère; lieu historique; zoo
Ă L	Golf course; campground; ruins Terrain de golf; terrain de camping; ruines
-ůů ()	Ski lift; sports track
Ŭ	Remonte-pente; piste de course Building(s): building(s), religious; educational; cabin
	Bâtiment(s) : bâtiment(s); religieux; d'enseignement; cabine Hospital; medical centre; senior citizens home; lodging
• г ч	Hôpital; centre médical; résidence pour personnes âgées; gîte City hall; Parliament Building; municipal hall
<u>î</u> î	Hôtel de ville; édifice du Parlement; salle municipale
E C	Customs post; ranger /warden station; cemetery Poste de douane; poste de garde forestier /poste de garde de parc; cimetière
r b	Court house; penal institution Palais de justice; établissement pénitentiaire
6	Fire station; police station; armoury Caserne de pompiers; poste de police; manège militaire
	Waterbody/shoreline; watercourse; disappearing stream Plan d'eau/littoral; cours d'eau ou rive; cours d'eau disparaissant
	Navigation light; ferry; crib or abandoned bridge pier Feu de navigation; traversier; caisson ou pilier de pont abandonné
× ≈ ₹	Coast guard station; seaplane base: active, condition unknown;marina Station de la garde-côte; hydrobase : actif, condition inconnue; marina
	Fish ladder; dam: small, large, carrying road Échelle à poissons; barrage : petit, grand, portant une route
	Dyke/seawall; boat ramp; wharf; pier or dock; ford; breakwater Digue/mur de protection; rampe de chargement; quai; jetée; gué; brise-lames
× **	Slip; drydock; ford; small islands; navigational beacon Cale; cale sèche; gué; îlots; balise de navigation
(Navigable canal; lock; ditch, conduit, irrigation canal; spring Canal navigable; écluse; fossé, canalisation, canal d'irrigation; source
	Reservoir; underground reservoir; fish pound
	Réservoir; réservoir souterrain; viviers dans l'eau Alluvium: dry river bed, sand in water, foreshore flats
28	Alluvion : lit de rivière à sec, sable dans l'eau, estrans Rapids; falls (height)
	Rapides; chutes (hauteur) Rocky ledge; reef; rocks in water; exposed shipwreck
€ + + - } .	Barre rocheuse; récif; rochers dans l'eau; épave émergée Moraine, glacial debris; permanent snow and ice
3 ¹ 1	Moraine, débris glaciaires; neige et glace permanentes
W W W W	Marsh, swamp, marsh in water; string bog Marais, marécage, marais dans l'eau; tourbière réticulée
	Tundra ponds; tundra polygons; palsa bog Étangs de toundra; polygones de toundra; tourbière à palse
********	Sand; esker; pingo; wooded area Sable; esker; pingo; région boisée
	Contours: index; intermediate; approximate Courbes de niveau : maîtresses; intermédiaire; approximative
.28 😔	Depression contour; spot elevation; cave Courbes de cuvette; point coté; caverne

58-G/6 SCALE 1:50 000 EDITION 02

ELEANOR RIVER

75°45' 75°30'	58-G/12	58-G/11				
75°15'	58-G/5	58-G/6	58-G/7			
	58-G/4	58-G/3	58-G/2			
75°00' 96°00' 95°00' 94°00' 93°00'						

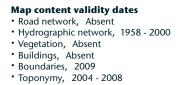


Produced on June 09, 2009, by the Centre for Topographic Information, Natural Resources Canada. Établie le 9 juin 2009, par le Centre d'information topographique, Ressources naturelles Canada. The paper copy of this map meets the print quality standards of Natural Resources Canada when it bears a Certified Map Printer holographic label. La copie papier de cette carte respecte les normes de qualité d'impression de Ressources naturelles Canada

quand elle porte l'étiquette holographique de l'imprimeur

de cartes accrédité.

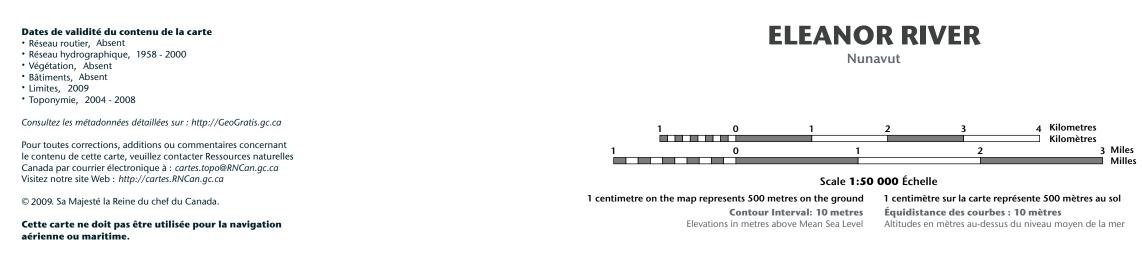


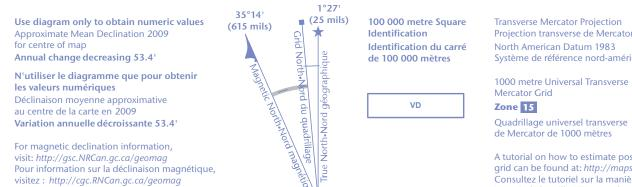


Detailed metadata can be found at: http://GeoGratis.gc.ca For corrections, additions or comments concerning the content of this map, please contact Natural Resources Canada at: topo.maps@NRCan.gc.ca Visit our Web site: http://maps.NRCan.gc.ca

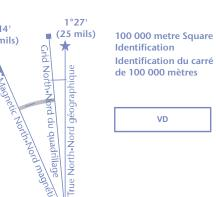
© 2009. Her Majesty the Queen in Right of Canada. This map is not to be used for air or marine navigation.


Canada



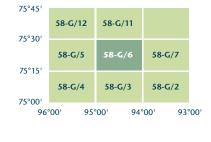


The magnetic compass may be erratic in this region La boussole sera peut-être instable dans cette région











Printed map / Carte imprimée Cat. no. / No de cat. M116-2/058G06 ISSN 1915-884X ISBN 978-0-660-64126-3

Digital map / Carte numérique Cat. no. / No de cat. M116-2/058G06-PDF ISSN 1915-8858 ISBN 978-0-662-06411-4

