37-A/6

<u>.</u>	Road: hard surface, more than 2 lanes; service centre	
	Route : revêtement dur, plus de 2 voies; centre de service Road: hard surface, 2 lanes; less than 2 lanes; snowshed	
	Route : revêtement dur, 2 voies; moins de 2 voies; paravalanche	68
<u> </u>	Road: hard surface, street; loose or stabilized surface, street; conduit bridge Route : revêtement dur, rue; de gravier, aggloméré, rue; pont de canalisation	
	Road: loose or stabilized surface, all season, 2 lanes or more; less than 2 lanes Route : de gravier, aggloméré, toute saison, 2 voies ou plus; moins de 2 voies	
	Road: loose surface, dry weather; vehicle track or winter road; trail; portage Route : de gravier, temps sec; chemin de terre ou d'hiver; sentier; portage	
304	Highway interchange; highway route number; built-up area Échangeur routier; numéro de route; agglomération	
	Railway, single track; railway station; trestle; multiple tracks; turntable Chemin de fer, voie unique; gare; chevalet; voies multiples; plaque tournante	
	Railway, abandoned; railway yard	68
	Chemin de fer, abandonné; gare de triage Rapid transit: rail; road; footbridge	
	Transport rapide : voie ferrée; route; passerelle Causeway; covered bridge; tunnel; bridge; moveable bridge Chaussée; pont couvert; tunnel; pont; pont mobile	
	Boundary: international Limite : internationale	
	Boundary: provincial or territorial	
	Limite : provinciale ou territoriale Boundary: unsurveyed provincial or territorial; area outline	68°
	Limite : provinciale ou territoriale non arpentée; surface délimitée Boundary: administrative; recreational	
	Limite : administrative; récréative	
	Boundary: geographic; unsurveyed geographic Limite : géographique; géographique non arpentée	
<u> </u>	Fort, wall; fence Fort, mur; clóture	
·····	Power transmission line; multiple lines; submarine cable Ligne de transport d'énergie; lignes multiples; câble sous-marin	
	Pipeline: oil; natural gas Pipeline : pétrole; gaz naturel	68°
	Pipeline: multi-use; control valve; multiple lines Pipeline : utilisation multiple; valve de contrôle; lignes multiples	
	Pipeline underground: oil; natural gas; multi-use	
+ E	Pipeline souterrain : pétrole; gaz naturel; utilisation multiple Mine; pit: sand, gravel, clay; quarry	
Etuniar Etuniar	Mine; sablière, gravière, glaisière; carrière Airport or airfield: official; nonofficial; heliport	
× ×	Aéroport ou terrain d'aviation : officiel; non officiel; héliport	68°.
• 30 E	Chimney: industrial, flare stack, burner; height; lumberyard Cheminée : industrielle, torche, brûleur; hauteur; parc à bois débités	00 .
9 9 ¥	Tank; water tank; radar antenna, radio telescope Citerne; citerne d'eau; antenne radar, radiotélescope	
• î •	Silo; grain elevator; clearance tower Silo; élévateur à grains; tour de dégagement	
× & t	Electric facility; oil or natural gas facility; wind-operated device Installation électrique; installation pétrolière ou gazière; éolienne	
(o) Â Î	Tower: communication; fire; control Tour : communication; incendie; contrôle	
0 0	Domestic waste; liquid waste; industrial solid depot	68°2
	Déchet domestique; déchet liquide; dépôt de solide industriel Lookout; historic site; ruins; zoo	
-	Belvédère; lieu historique; ruines; zoo Golf course; campground; ski area; sportsplex	
× × * •	Terrain de golf; terrain de camping; station de ski; centre sportif Aerial cableway, ski lift; sports track; arena	
	Téléphérique, remonte-pente; piste de course; aréna Building: unidentified buildings; religious; educational; cabin	
	Bâtiment : bâtiments non identifiés; religieux; d'enseignement; cabine	
• • F n	Hospital; medical centre; senior citizens home; lodging Hôpital; centre médical; résidence pour personnes âgées; gîte	68°2
â î ii	City hall; municipal hall; community centre Hôtel de ville; salle municipale; centre communautaire	
↔ Г ©	Customs post; ranger or warden station; cemetery Poste de douane; poste de garde forestier ou poste de garde de parc; cimetière	
æ 6	Court house; correctional institute Palais de justice; établissement correctionnel	
T T V	Fire station; police station; armoury Caserne de pompiers; poste de police; manège militaire	
	Waterbody or shoreline; watercourse; disappearing stream	68°2
*	Plan d'eau ou littoral; cours d'eau; cours d'eau disparaissant Navigation light; ferry route; navigation beacon	.u z
×	Feu de navigation; traverse; balise de navigation Coast Guard station; seaplane anchorage; marina	
€ × £	Station de la garde côtière; mouillage d'hydravions; marina	
	Fish ladder; dam: smalt; large; carrying road Échelle à poissons; barrage : petit; grand; portant une route	
- L	Dyke or seawall; wharf; breakwater Digue ou mur de protection; quai; brise-lames	
j. In	Boat ramp; pier or dock Rampe de mise à l'eau; jetée	68°2
	Drydock; slip; crib or abandoned bridge pier; ford Cale sèche; cale; caisson ou pilier de pont abandonné; gué	
	Conduit; lock; spring Canalisation; écluse; source	
	Reservoir; underground reservoir; fish pound	
	Réservoir; réservoir souterrain; viviers dans l'eau Dry river bed; sand in water, foreshore flats; intermittent lake, slough	
e e z	Lit de rivière à sec; sable dans l'eau, estrans; lac intermittent, bourbier Rapids; falls	68°2 [°]
(m) + 1	Rocky ledge; rocky reef; rocks in water; exposed shipwreck	JU Z
+ -52	Barre rocheuse; récif; rochers dans l'eau; épave émergée Moraine; glacial debris; permanent snow and ice	
* <u>*</u>	Moraine; débris glaciaires; neige et glace permanentes Wetlands: marsh, muskeg; swamp; marsh in water; string bog	
	Terres humides : marais, muskeg; marécage; marais dans l'eau; tourbière réticulée	
	Tundra ponds; tundra polygons; palsa bog Étangs de toundra; polygones de toundra; tourbière à palse	
*****	Sand; esker; pingo; wooded area Sable; esker; pingo; région boisée	68°20
	Contour: index; intermediate; approximate Courbe de niveau : maîtresse; intermédiaire; approximative	
	Depression contour: spot elevation: cave	

 $32 \otimes$ Courbe de cuvette; point coté; caverne

Depression contour; spot elevation; cave


37-A/6 SCALE 1:50 000 EDITION 01 SOUTH TWEEDSMUIR ISLAND

68°18' -

68°

68°16'






Natural Resources Ressources naturelles Canada SBN 978-0-660-66137-7



Produced on February 24, 2011, by the Centre for Topographic Information, Natural Resources Canada. Établie le 24 février 2011, par le Centre d'information topographique, Ressources naturelles Canada. The paper copy of this map meets the print quality standards of Natural Resources Canada when it bears a Certified Map Printer holographic label. La copie papier de cette carte respecte les normes de qualité d'impression de Ressources naturelles Canada quand elle porte l'étiquette holographique de l'imprimeur

de cartes accrédité.



Canada



Dates de validité du contenu de la carte Réseau routier, Absent Réseau hydrographique, 1982 - 2007
Végétation, Absent • Bâtiments, Absent • Limites, Absent

• Toponymie, 2005 - 2011 Consultez les métadonnées détaillées sur : http://GeoGratis.gc.ca

Pour toutes corrections, additions ou commentaires concernant le contenu de cette carte, veuillez contacter Ressources naturelles Canada par courrier électronique à : *cartes.topo@RNCan.gc.ca* Visitez notre site Web : http://cartes.RNCan.gc.ca © 2011. Sa Majesté la Reine du chef du Canada.

Cette carte ne doit pas être utilisée pour la navigation aérienne ou maritime.

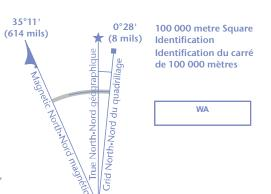
SOUTH TWEEDSMUIR ISLAND Nunavut

4 Kilometres Kilomètres 3 Miles Milles Scale 1:50 000 Échelle 1 centimetre on the map represents 500 metres on the ground 1 centimètre sur la carte représente 500 mètres au sol Contour Interval: 10 metres Équidistance des courbes : 10 mètres

Elevations in metres above Mean Sea Level Altitudes en mètres au-dessus du niveau moyen de la mer



Use diagram only to obtain numeric values (614 mils) Approximate Mean Declination 2011 for centre of map Annual change decreasing 34.8' N'utiliser le diagramme que pour obtenir les valeurs numériques Déclinaison moyenne approximative au centre de la carte en 2011 Variation annuelle décroissante 34.8' For magnetic declination information, visit: http://gsc.NRCan.gc.ca/geomag Pour information sur la déclinaison magnétique, visitez : http://cgc.RNCan.gc.ca/geomag





68°45' 37-A/12 37-A/11 37-A/10 68°30' 37-A/5 37-A/6 37-A/7 68°15' 37-A/4 37-A/3 37-A/2 68°00' 76°00' 75°00' 74°00' 73°00'



Printed map / Carte imprimée Cat. no. / No de cat. M116-2/037A06 ISSN 1915-884X ISBN 978-0-660-66137-7

Cat. no. / No de cat. M116-2/037A06-PDF ISSN 1915-8858 ISBN 978-1-100-52437-5

74°	°00'	1		
$\left\{ \right\}$		I	68	°30'
	98			
		7		
		7597000m.N	68	°29'
		Ż		
۲	96	5		
	95	5	68	°28'
S				
	94	4		
\triangleright			- 68	3°27'
	9	3		
		2		
	9	2	- 68	8°26'
	9	1		
			l	
	- 9	0	l	
			- 6	8°25'
	- 8	9		
	- 8	88		
			- 6	8°24'
	- 8	37	l	
			l	
	- 8	36	- e	8°23'
			l	
	- 8	85	l	
		84	- 6	58°22'
			l	
		83	l	
				68°21'
		82		
		01	l	
41		81	l	
		80	I	68°20'
		79		
			İ	68°19'
		78		
		77		
			ł	68°18
		76		
		75		68°17
		74		
		/4		
			7573000m.N.	· 68°16
			Jm.N.	
		72		
		1	1	

Digital map / Carte numérique