37-C/7 Road: hard surface, more than 2 lanes; service centre Route : revêtement dur, plus de 2 voies; centre de service Road: hard surface, 2 lanes; less than 2 lanes; snowshed Route : revêtement dur, 2 voies; moins de 2 voies; paravalanche 69°30' Road: hard surface, street; loose or stabilized surface, street; conduit bridge Route : revêtement dur, rue; de gravier, aggloméré, rue; pont de canalisation Road: loose or stabilized surface, all season, 2 lanes or more; less than 2 lanes


	Road: loose or stabilized surface, all season, 2 lanes or more; less than 2 lanes		ż					
	Route : de gravier, aggloméré, toute saison, 2 voies ou plus; moins de 2 voies Road: loose surface, dry weather; vehicle track or winter road; trail; portage		12000m.N.					
	Route : de gravier, temps sec; chemin de terre ou d'hiver; sentier; portage		7120					
	Highway interchange; highway route number; built-up area Échangeur routier; numéro de route; agglomération							
+ - + - + - + - + - + - + - + - + - + -	Railway, single track; railway station; trestle; multiple tracks; turntable Chemin de fer, voie unique; gare; chevalet; voies multiples; plaque tournante	(0)20						
	Railway, abandoned; railway yard Chemin de fer, abandonné; gare de triage	69°29	-11					
	Rapid transit: rail; road; footbridge							
	Transport rapide : voie ferrée; route; passerelle Causeway; covered bridge; tunnel; bridge; moveable bridge							
	Chaussée; pont couvert; tunnel; pont; pont mobile		<u>10</u> 10					
	Boundary: international Limite : internationale							
<u> </u>	Boundary: provincial or territorial Limite : provinciale ou territoriale		<u> </u>					
	Boundary: unsurveyed provincial or territorial; area outline	69°28'	Q					
	Limite : provinciale ou territoriale non arpentée; surface délimitée Boundary: administrative; recreational		0000					
	Limite : administrative; récréative		2:					
	Boundary: geographic; unsurveyed geographic Limite : géographique; géographique non arpentée							
<u> </u>	Fort, wall; fence Fort, mur; clôture		-08					
~~~ ~~ (4)~~ ~	Power transmission line; multiple lines; submarine cable							
	Ligne de transport d'énergie; lignes multiples; câble sous-marin Pipeline: oil; natural gas	69°27'	-					
	Pipeline : pétrole; gaz naturel							
	Pipeline: multi-use; control valve; multiple lines Pipeline : utilisation multiple; valve de contrôle; lignes multiples		-07					
	Pipeline underground: oil; natural gas; multi-use Pipeline souterrain : pétrole; gaz naturel; utilisation multiple							
Europa Europa	Mine; pit: sand, gravel, clay; quarry							
Econord Econord	Mine; sablière, gravière, glaisière; carrière		-06					
B	Airport or airfield: official; nonofficial; heliport Aéroport ou terrain d'aviation : officiel; non officiel; héliport							
30 🖅	Chimney: industrial, flare stack, burner; height; lumberyard Cheminée : industrielle, torche, brûleur; hauteur; parc à bois débités	69°26'	1					
لا 🗑	Tank; water tank; radar antenna, radio telescope Citerne; citerne d'eau; antenne radar, radiotélescope							
	Citerne; citerne d'eau; antenne radar, radiotelescope Silo; grain elevator; clearance tower		-05					
ô •	Silo; élévateur à grains; tour de dégagement							
A 1	Electric facility; oil or natural gas facility; wind-operated device Installation électrique; installation pétrolière ou gazière; éolienne							
â T	Tower: communication; fire; control Tour : communication; incendie; contrôle		-04					
D	Domestic waste; liquid waste; industrial solid depot	69°25'			85	86	87	88
	Déchet domestique; déchet liquide; dépôt de solide industriel Lookout; historic site; ruins; zoo			83 8				
0 L	Belvédère; lieu historique; ruines; zoo							
<u>ه</u> کې ک	Golf course; campground; ski area; sportsplex Terrain de golf; terrain de camping; station de ski; centre sportif		-03					
/ 4	Aerial cableway, ski lift; sports track; arena Téléphérique, remonte-pente; piste de course; aréna							
• • •	Building: unidentified buildings: religious: educational: cabin							
	Bâtiment : bâtiments non identifiés; religieux; d'enseignement; cabine		-02					
⊕ ⊬ н	Hospital; medical centre; senior citizens home; lodging Hôpital; centre médical; résidence pour personnes âgées; gîte	69°24'						
â H	City hall; municipal hall; community centre Hôtel de ville; salle municipale; centre communautaire							
F C	Customs post; ranger or warden station; cemetery Poste de douane; poste de garde forestier ou poste de garde de parc; cimetière							
-	Poste de douane; poste de garde forestier ou poste de garde de parc; cimetière Court house; correctional institute		-01					
<b>A O</b>	Palais de justice; établissement correctionnel							
<b>P</b>	Fire station; police station; armoury Caserne de pompiers; poste de police; manège militaire							
me	Waterbody or shoreline; watercourse; disappearing stream Plan d'eau ou littoral; cours d'eau; cours d'eau disparaissant	69°23'	7700 77 <b>00</b>					
00 /4	Navigation light: ferry route: navigation beacon							
, and a second s	Feu de navigation; traverse; balise de navigation							
× £	Coast Guard station; seaplane anchorage; marina Station de la garde côtière; mouillage d'hydravions; marina							
	Fish ladder; dam: small; large; carrying road Échelle à poissons; barrage : petit; grand; portant une route		-99					
	Dyke or seawall; wharf; breakwater Digue ou mur de protection; quai; brise-lames							
	Boat ramp; pier or dock							
	Rampe de mise à l'eau; jetée	69°22'	<b>—</b> 98					
	Drydock; slip; crib or abandoned bridge pier; ford Cale sèche; cale; caisson ou pilier de pont abandonné; gué							
=0= -	Conduit; lock; spring Canalisation; écluse; source							
	Reservoir; underground reservoir; fish pound							
	Réservoir; réservoir souterrain; viviers dans l'eau Dry river bed; sand in water, foreshore flats; intermittent lake, slough		<b>—</b> 97					
	Lit de rivière à sec; sable dans l'eau, estrans; lac intermittent, bourbier							
e r	Rapids; falls Rapides; chutes	69°21'=						
(3) + 1.	Rocky ledge; rocky reef; rocks in water; exposed shipwreck	69°21'	<b>—</b> 96					
+ +	Barre rocheuse; récif; rochers dans l'eau; épave émergée Moraine; glacial debris; permanent snow and ice		20					
	Moraine; débris glaciaires; neige et glace permanentes							
	Wetlands: marsh, muskeg; swamp; marsh in water; string bog Terres humides : marais, muskeg; marécage; marais dans l'eau; tourbière réticulée							
10	Tundra ponds; tundra polygons; palsa bog		<b>-</b> 95					
	Étangs de toundra; polygones de toundra; tourbière à palse Sand; esker; pingo; wooded area							
******	Sable; esker; pingo; région boisée	69°20'						
	Contour: index; intermediate; approximate Courbe de niveau : maîtresse; intermédiaire; approximative		-94					
.32	Depression contour; spot elevation; cave		74				87	88

## .32 $\ominus$ Depression contour; spot elevation; cave Courbe de cuvette; point coté; caverne

### 37-C/7 SCALE 1:50 000 EDITION 01


# **TURNER POINT**





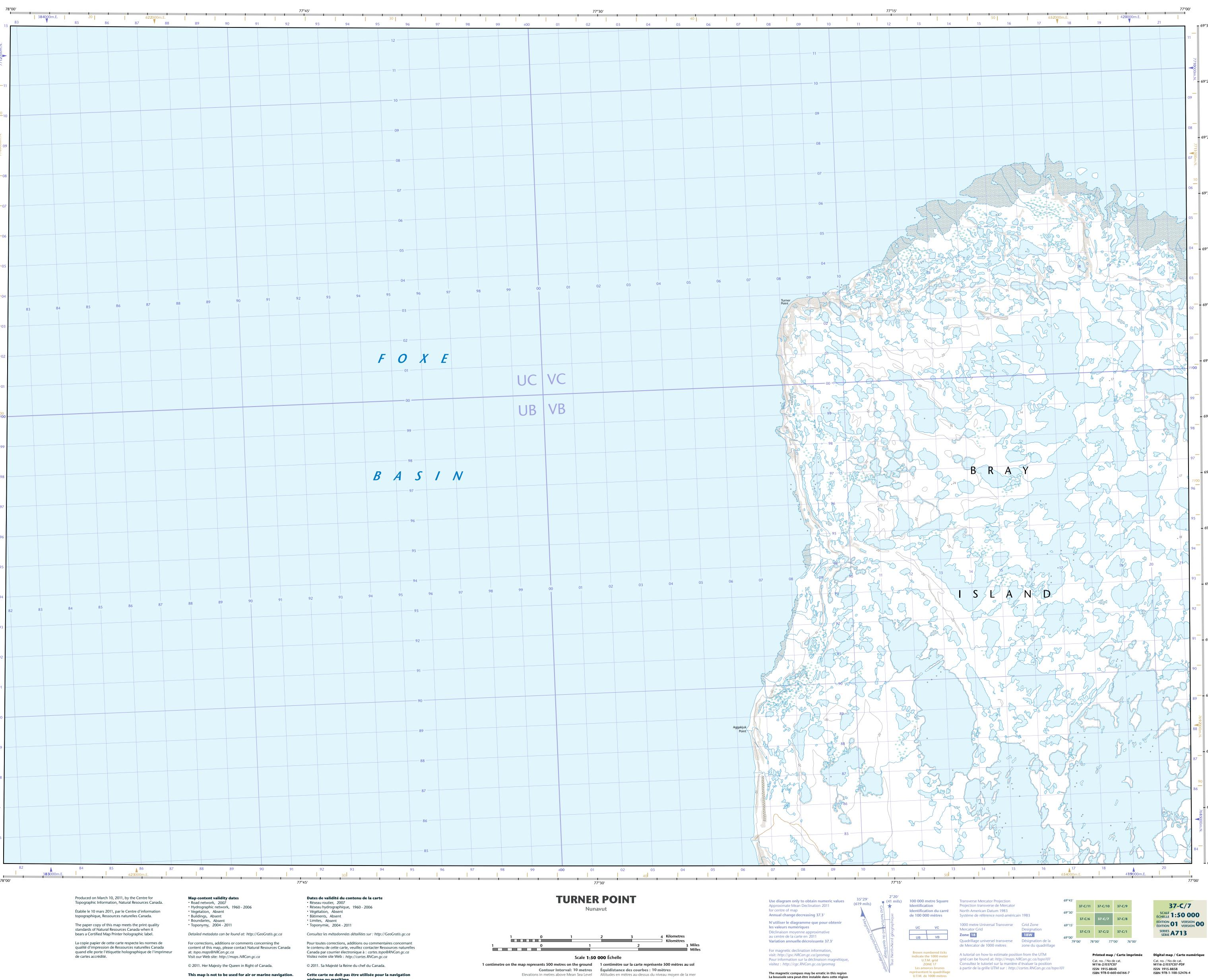
69°18' 69°15' 🗖 78°00'

> Produced on March 10, 2011, by the Centre for Topographic Information, Natural Resources Canada. Établie le 10 mars 2011, par le Centre d'information topographique, Ressources naturelles Canada. The paper copy of this map meets the print quality standards of Natural Resources Canada when it bears a Certified Map Printer holographic label. La copie papier de cette carte respecte les normes de qualité d'impression de Ressources naturelles Canada quand elle porte l'étiquette holographique de l'imprimeur de cartes accrédité.



89

# Canada



Cette carte ne doit pas être utilisée pour la navigation aérienne ou maritime.

représentent le quadrillage U.T.M. de 1000 mètres

TION <b>01</b>							
00' <b>-</b> 6	59°30'						
11 7710							
09	69°29'						
08	69°28'						
77111000m.N. 07							
06	69°27'						
05 	69°26'						
03							
02	69°25'						
01	• 69°24'						
- 99							
- 98	- 69°23'						
97	- 69°22'						
<ul> <li>≤ 96</li> <li>□</li> <li>□</li> <li>□</li> <li>05</li> </ul>							
94	– 69°21'						
93	– 69°20'						
→ 92 92	<b>-</b> 69°19'						
90	- 19						
89	– 69°18'						
888	– 69°17'						
87 90 86	)						
0	– 69°16'						