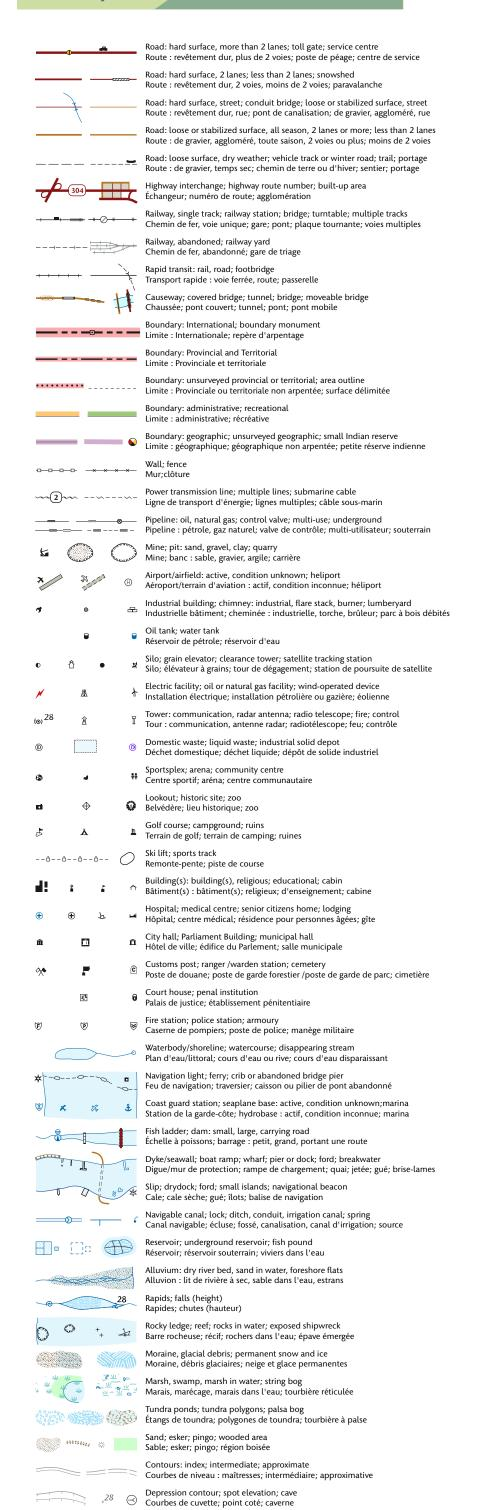
Canada

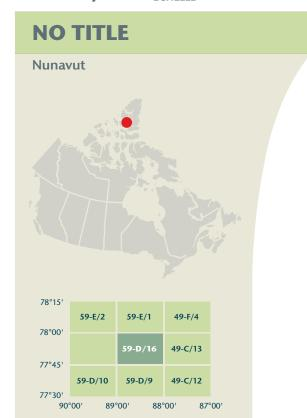
89°00' 88°15' 88°00 455000m F 475000m F

60 61 62 63 64 65 66 67 68 69

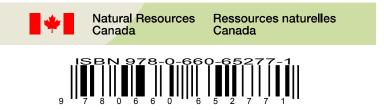
59-D/16 SCALE 1:50 000 EDITION 01 NO TITLE

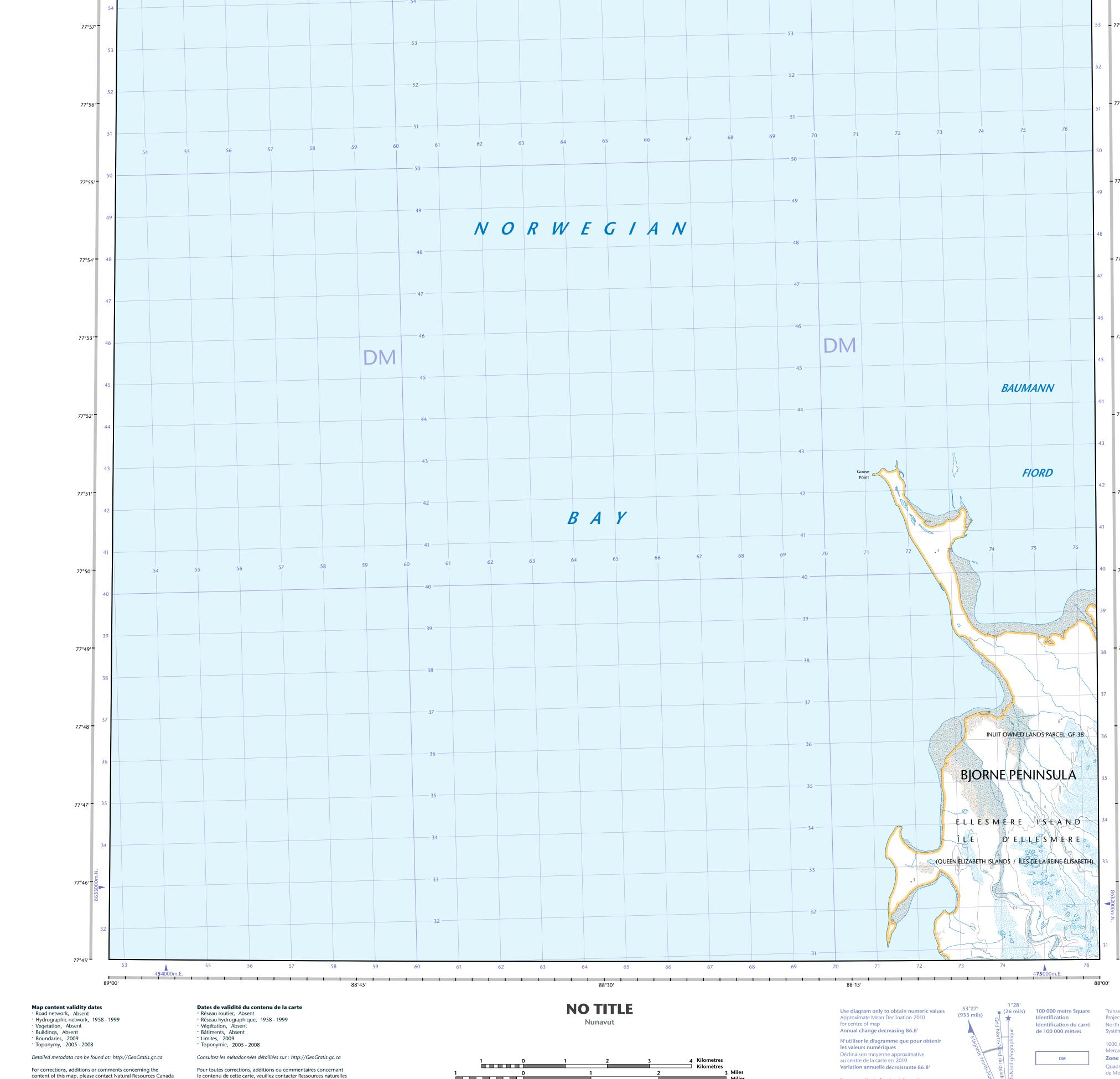


59-D/16 SCALE 1:50 000 EDITION 01









Produced on April 20, 2010, by the Centre for Topographic Information, Natural Resources Canada. Établie le 20 avril 2010, par le Centre d'information topographique, Ressources naturelles Canada. The paper copy of this map meets the print quality standards of Natural Resources Canada when it bears a Certified Map Printer holographic label. La copie papier de cette carte respecte les normes de qualité d'impression de Ressources naturelles Canada quand elle porte l'étiquette holographique de l'imprimeur

de cartes accrédité.

at: topo.maps@NRCan.gc.ca

Visit our Web site: http://maps.NRCan.gc.ca

© 2010. Her Majesty the Queen in Right of Canada.

This map is not to be used for air or marine navigation.

le contenu de cette carte, veuillez contacter Ressources naturelles Canada par courrier électronique à : cartes.topo@RNCan.gc.ca Visitez notre site Web: http://cartes.RNCan.gc.ca

Cette carte ne doit pas être utilisée pour la navigation

© 2010. Sa Majesté la Reine du chef du Canada.

aérienne ou maritime.

Scale 1:50 000 Échelle 1 centimètre on the map represents 500 mètres on the ground 1 centimètre sur la carte représente 500 mètres au sol Contour Interval: 10 metres Équidistance des courbes : 10 mètres

Elevations in metres above Mean Sea Level Altitudes en mètres au-dessus du niveau moyen de la mer

For magnetic declination information, visit: http://gsc.NRCan.gc.ca/geomag Pour information sur la déclinaison magnétique, visitez : http://cgc.RNCan.gc.ca/geomag The magnetic compass may be erratic in this region

A tutorial on how to estimate position from the UTM grid can be found at: http://maps.NRCan.gc.ca/topo101

Projection transverse de Mercator North American Datum 1983 Système de référence nord-américain 1983 1000 metre Universal Transverse Grid Zone Mercator Grid Designation Zone 16 16X de Mercator de 1000 mètres zone du quadrillage

Consultez le tutoriel sur la manière d'évaluer la position

à partir de la grille UTM sur : http://cartes.RNCan.gc.ca/topo101

90°00' 89°00' 88°00' 87°00'

59-D/16 SCALE 1:50 000 EDITION 01 VERSION 00 SÉRIES A713

Printed map / Carte imprimée Digital map / Carte numérique Cat. no. / No de cat. M116-2/059D16 Cat. no. / No de cat. M116-2/059D16-PDF ISSN 1915-8858 ISSN 1915-884X