
### 67-D/10

<u> </u>	Road: hard surface, more than 2 lanes; service centre Route : revêtement dur, plus de 2 voies; centre de service
	Road: hard surface, 2 lanes; less than 2 lanes; snowshed
	Route : revêtement dur, 2 voies; moins de 2 voies; paravalanche Road: hard surface, street; loose or stabilized surface, street; conduit bridge
<b>t</b>	Route : revêtement dur, rue; de gravier, aggloméré, rue; pont de canalisation Road: loose or stabilized surface, all season, 2 lanes or more; less than 2 lanes
	Route : de gravier, aggloméré, toute saison, 2 voies ou plus; moins de 2 voies
	Road: loose surface, dry weather; vehicle track or winter road; trail; portage Route : de gravier, temps sec; chemin de terre ou d'hiver; sentier; portage
304	Highway interchange; highway route number; built-up area Échangeur routier; numéro de route; agglomération
-+- <b></b> -+- <b></b> +	Railway, single track; railway station; trestle; multiple tracks; turntable Chemin de fer, voie unique; gare; chevalet; voies multiples; plaque tournante
	Railway, abandoned; railway yard
	Chemin de fer, abandonné; gare de triage Rapid transit: rail; road; footbridge
	Transport rapide : voie ferrée; route; passerelle Causeway; covered bridge; tunnel; bridge; moveable bridge
	Chaussée; pont couvert; tunnel; pont; pont mobile
	Boundary: international Limite : internationale
	Boundary: provincial or territorial Limite : provinciale ou territoriale
	Boundary: unsurveyed provincial or territorial; area outline Limite : provinciale ou territoriale non arpentée; surface délimitée
	Boundary: administrative; recreational Limite : administrative; récréative
	Boundary: geographic; unsurveyed geographic Limite : géographique; géographique non arpentée
	Fort, wall; fence
	Fort, mur; clôture Power transmission line; multiple lines; submarine cable
······································	Ligne de transport d'énergie; lignes multiples; câble sous-marin Pipeline: oil; natural gas
	Pipeline : pétrole; gaz naturel
	Pipeline: multi-use; control valve; multiple lines Pipeline : utilisation multiple; valve de contrôle; lignes multiples
	Pipeline underground: oil; natural gas; multi-use Pipeline souterrain : pétrole; gaz naturel; utilisation multiple
L ( and a fame	Mine; pit: sand, gravel, clay; quarry Mine; sablière, gravière, glaisière; carrière
×/ ×/ ®	Airport or airfield: official; nonofficial; heliport Aéroport ou terrain d'aviation : officiel; non officiel; héliport
● 30 <del>正</del>	Chimney: industrial, flare stack, burner; height; lumberyard Cheminée : industrielle, torche, brûleur; hauteur; parc à bois débités
<b>e e</b> x	Tank; water tank; radar antenna, radio telescope
	Citerne; citerne d'eau; antenne radar, radiotélescope Silo; grain elevator; clearance tower
• ô •	Silo; élévateur à grains; tour de dégagement Electric facility; oil or natural gas facility; wind-operated device
<u>₩</u> <u>A</u> <del>}</del>	Installation électrique; installation pétrolière ou gazière; éolienne Tower: communication; fire; control
(©) Ê 🗄	Tour : communication; incendie; contrôle
0 0	Domestic waste; liquid waste; industrial solid depot Déchet domestique; déchet liquide; dépôt de solide industriel
d 🕀 🖻 😨	Lookout; historic site; ruins; zoo Belvédère; lieu historique; ruines; zoo
5 A E ©	Golf course; campground; ski area; sportsplex Terrain de golf; terrain de camping; station de ski; centre sportif
<u>ů</u> <u>ů</u> <i>O</i> d	Aerial cableway, ski lift; sports track; arena Téléphérique, remonte-pente; piste de course; aréna
	Building: unidentified buildings; religious; educational; cabin Bâtiment : bâtiments non identifiés; religieux; d'enseignement; cabine
• • F n	Hospital; medical centre; senior citizens home; lodging
â â <b>H</b>	Hôpital; centre médical; résidence pour personnes âgées; gîte City hall; municipal hall; community centre
	Hôtel de ville; salle municipale; centre communautaire Customs post; ranger or warden station; cemetery
★ ₽ ©	Poste de douane; poste de garde forestier ou poste de garde de parc; cimetière Court house; correctional institute
æ 6	Palais de justice; établissement correctionnel
F F F	Fire station; police station; armoury Caserne de pompiers; poste de police; manège militaire
	Waterbody or shoreline; watercourse; disappearing stream Plan d'eau ou littoral; cours d'eau; cours d'eau disparaissant
**	Navigation light; ferry route; navigation beacon Feu de navigation; traverse; balise de navigation
€ × €	Coast Guard station; seaplane anchorage; marina Station de la garde côtière; mouillage d'hydravions; marina
e a la l	Fish ladder; dam: small; large; carrying road Échelle à poissons; barrage : petit; grand; portant une route
	Dyke or seawall; wharf; breakwater Digue ou mur de protection; quai; brise-lames
ی ۲ –	Boat ramp; pier or dock
	Rampe de mise à l'eau; jetée Drydock; slip; crib or abandoned bridge pier; ford
	Cale sèche; cale; caisson ou pilier de pont abandonné; gué Conduit; lock; spring
- =0= (	Canalisation; écluse; source Reservoir; underground reservoir; fish pound
<b>H</b> • []:: <b>H</b>	Réservoir; réservoir souterrain; viviers dans l'eau
	Dry river bed; sand in water, foreshore flats; intermittent lake, slough Lit de rivière à sec; sable dans l'eau, estrans; lac intermittent, bourbier
0022	Rapids; falls Rapides; chutes
	Rocky ledge; rocky reef; rocks in water; exposed shipwreck Barre rocheuse; récif; rochers dans l'eau; épave émergée
per.	Moraine; glacial debris; permanent snow and ice Moraine; débris glaciaires; neige et glace permanentes
* * * * * * * * *	Wetlands: marsh, muskeg; swamp; marsh in water; string bog
	Terres humides : marais, muskeg; marécage; marais dans l'eau; tourbière réticulée Tundra ponds; tundra polygons; palsa bog
	Étangs de toundra; polygones de toundra; tourbière à palse Sand; esker; pingo; wooded area
*****	Sable; esker; pingo; région boisée
	Contour: index; intermediate; approximate Courbe de niveau : maîtresse; intermédiaire; approximative
.32	Depression contour; spot elevation; cave Courbe de cuvette; point coté; caverne

## 67-D/10 SCALE 1:50 000 EDITION 01

# **PORT PARRY**





Natural Resources Ressources naturelles Canada 



Produced on December 14, 2010, by the Centre for Topographic Information, Natural Resources Canada. Établie le 14 décembre 2010, par le Centre d'information topographique, Ressources naturelles Canada. The paper copy of this map meets the print quality standards of Natural Resources Canada when it bears a Certified Map Printer holographic label. La copie papier de cette carte respecte les normes de qualité d'impression de Ressources naturelles Canada

quand elle porte l'étiquette holographique de l'imprimeur

de cartes accrédité.

content of this map, please contact Natural Resources Canada at: topo.maps@NRCan.gc.ca Visit our Web site: http://maps.NRCan.gc.ca © 2010. Her Majesty the Queen in Right of Canada. This map is not to be used for air or marine navigation.

Map content validity dates

• Hydrographic network, 1958 - 2006 • Vegetation, Absent

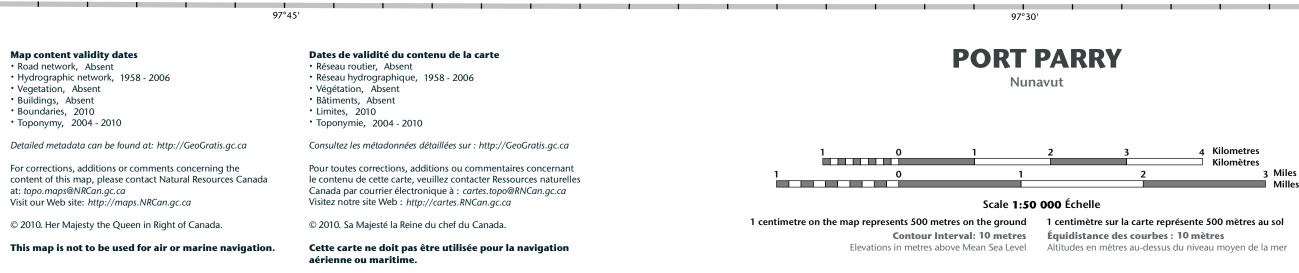
Road network, Absent

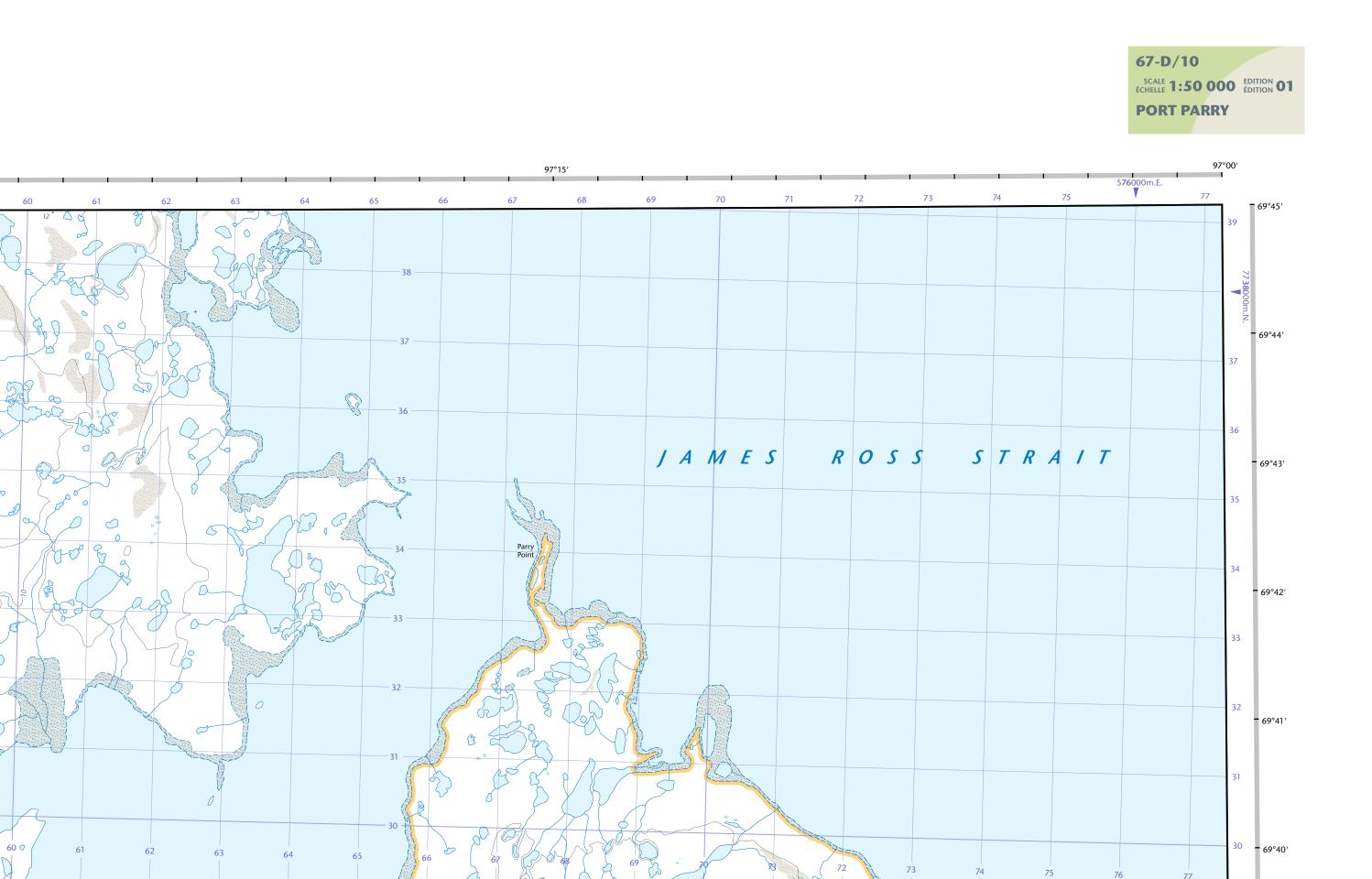
• Toponymy, 2004 - 2010

Buildings, Absent
Boundaries, 2010

## Canada

97°30'









PARRY




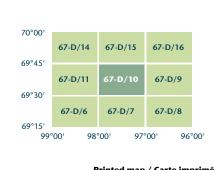
Use diagram only to obtain numeric values Approximate Mean Declination 2010 for centre of map Annual change increasing 12.3'	6°23' (111 mils)	1°24'	100 0 Identi Identi de 10
N'utiliser le diagramme que pour obtenir les valeurs numériques	Magine	adrilla	
Déclinaison moyenne approximative	etic	géd J qu	
au centre de la carte en 2010	Zor	ord d du	
Variation annuelle croissante 12.3'	th.X	Nor	
For magnetic declination information,	ord	Je North•Nord	
visit: http://gsc.NRCan.gc.ca/geomag	Tac	ž lie	
Pour information sur la déclinaison magnétique visitez : <i>http://cgc.RNCan.gc.ca/geomag</i>	Jneu .	Crid	
		10	

The magnetic compass may be erratic in this region La boussole sera peut-être instable dans cette région











Printed map / Carte imprimée Cat. no. / No de cat. M116-2/067D10 ISSN 1915-884X ISBN 978-0-660-65693-9

Cat. no. / No de cat. M116-2/067D10-PDF ISSN 1915-8858 ISBN 978-1-100-51959-3

Digital map / Carte numérique