78-A/5

, -	
-	Road: hard surface, more than 2 lanes; service centre
A	Road: hard surface, more than 2 tanes; service centre Route : revêtement dur, plus de 2 voies; centre de service Road: hard surface, 2 lanes; less than 2 lanes; snowshed
	Route : revêtement dur, 2 voies; moins de 2 voies; paravalanche
<u> </u>	Road: hard surface, street; loose or stabilized surface, street; conduit bridge Route : revêtement dur, rue; de gravier, aggloméré, rue; pont de canalisation
	Road: loose or stabilized surface, all season, 2 lanes or more; less than 2 lanes Route : de gravier, aggloméré, toute saison, 2 voies ou plus; moins de 2 voies
	Road: loose surface, dry weather; vehicle track or winter road; trail; portage Route : de gravier, temps sec; chemin de terre ou d'hiver; sentier; portage
304	Highway interchange; highway route number; built-up area Échangeur routier; numéro de route; agglomération
	Railway, single track; railway station; trestle; multiple tracks; turntable
	Chemin de fer, voie unique; gare; chevalet; voies multiples; plaque tournante Railway, abandoned; railway yard
	Chemin de fer, abandonné; gare de triage Rapid transit: rail; road; footbridge
	Transport rapide : voie ferrée; route; passerelle Causeway; covered bridge; tunnel; bridge; moveable bridge
	Chaussée; pont couvert; tunnel; pont; pont mobile
—	Boundary: international Limite : internationale
	Boundary: provincial or territorial Limite : provinciale ou territoriale
	Boundary: unsurveyed provincial or territorial; area outline Limite : provinciale ou territoriale non arpentée; surface délimitée
	Boundary: administrative; recreational Limite : administrative; récréative
	Boundary: geographic; unsurveyed geographic Limite : géographique; géographique non arpentée
<u> </u>	Fort, wall; fence Fort, mur; clôture
~~~~~~~~~~~~~~~~~~~~~~~~~~~~~~~~~~~~~~~	Power transmission line; multiple lines; submarine cable
	Ligne de transport d'énergie; lignes multiples; câble sous-marin Pipeline: oil; natural gas
	Pipeline : pétrole; gaz naturel Pipeline: multi-use; control valve; multiple lines
	Pipeline : utilisation multiple; valve de contrôle; lignes multiples Pipeline underground: oil; natural gas; multi-use
	Pipeline souterrain : pétrole; gaz naturel; utilisation multiple Mine; pit: sand, gravel, clay; quarry
E Cause	Mine; sablière, gravière, glaisière; carrière
B A	Airport or airfield: official; nonofficial; heliport Aéroport ou terrain d'aviation : officiel; non officiel; héliport
30	Chimney: industrial, flare stack, burner; height; lumberyard Cheminée : industrielle, torche, brûleur; hauteur; parc à bois débités
<b>e</b> *	Tank; water tank; radar antenna, radio telescope Citerne; citerne d'eau; antenne radar, radiotélescope
ô •	Silo; grain elevator; clearance tower Silo; élévateur à grains; tour de dégagement
± 	Electric facility; oil or natural gas facility; wind-operated device
	Installation électrique; installation pétrolière ou gazière; éolienne Tower: communication; fire; control
	Tour : communication; incendie; contrôle Domestic waste; liquid waste; industrial solid depot
	Déchet domestique; déchet liquide; dépôt de solide industriel
0 L	Lookout; historic site; ruins; zoo Belvédère; lieu historique; ruines; zoo
5 A E ©	Golf course; campground; ski area; sportsplex Terrain de golf; terrain de camping; station de ski; centre sportif
-ŏŏ <i>O</i> 4	Aerial cableway, ski lift; sports track; arena Téléphérique, remonte-pente; piste de course; aréna
l i i î	Building: unidentified buildings; religious; educational; cabin Båtiment : båtiments non identifiés; religieux; d'enseignement; cabine
) • F H	Hospital; medical centre; senior citizens home; lodging Hôpital; centre médical; résidence pour personnes âgées; gîte
t 🛱 👭	City hall; municipal hall; community centre Hôtel de ville; salle municipale; centre communautaire
• <b>F</b> ©	Customs post; ranger or warden station; cemetery
	Poste de douane; poste de garde forestier ou poste de garde de parc; cimetière Court house; correctional institute
	Palais de justice; établissement correctionnel Fire station; police station; armoury
	Caserne de pompiers; poste de police; manège militaire Waterbody or shoreline; watercourse; disappearing stream
	Plan d'eau ou littoral; cours d'eau; cours d'eau disparaissant Navigation light; ferry route; navigation beacon
₩	Feu de navigation; traverse; balise de navigation
£ %	Coast Guard station; seaplane anchorage; marina Station de la garde côtière; mouillage d'hydravions; marina
	Fish ladder; dam: small; large; carrying road Échelle à poissons; barrage : petit; grand; portant une route
E	Dyke or seawall; wharf; breakwater Digue ou mur de protection; quai; brise-lames
j. In	Boat ramp; pier or dock Rampe de mise à l'eau; jetée
	Drydock; slip; crib or abandoned bridge pier; ford Cale sèche; cale; caisson ou pilier de pont abandonné; gué
- == :	Conduit; lock; spring Canalisation; écluse; source
	Canalisation; ecluse; source Reservoir; underground reservoir; fish pound Réservoir; réservoir souterrain; viviers dans l'eau
	Dry river bed; sand in water, foreshore flats; intermittent lake, slough
	Lit de rivière à sec; sable dans l'eau, estrans; lac intermittent, bourbier Rapids; falls
in the second se	Rapides; chutes
→ + + +	Rocky ledge; rocky reef; rocks in water; exposed shipwreck Barre rocheuse; récif; rochers dans l'eau; épave émergée
	Moraine; glacial debris; permanent snow and ice Moraine; débris glaciaires; neige et glace permanentes
	Wetlands: marsh, muskeg; swamp; marsh in water; string bog Terres humides : marais, muskeg; marécage; marais dans l'eau; tourbière réticulée
	Tundra ponds; tundra polygons; palsa bog Étangs de toundra; polygones de toundra; tourbière à palse
*****	Sand; esker; pingo; wooded area
	Sable; esker; pingo; région boisée Contour: index; intermediate; approximate
32 Q	Courbe de niveau : maîtresse; intermédiaire; approximative Depression contour; spot elevation; cave
· · 52 🛛	Courbe de cuvette; point coté; caverne




72°45'	78-B/9	78-A/12	78-A/11	
72°30'				
7004.51	78-B/8	78-A/5	78-A/6	
72°15'	78-B/1	78-A/4	78-A/3	
72°00' 109'	°00' 108	°00' 107	°00' 106	°00'





Produced on November 03, 2010, by the Centre for Topographic Information, Natural Resources Canada. Établie le 3 novembre 2010, par le Centre d'information topographique, Ressources naturelles Canada. The paper copy of this map meets the print quality standards of Natural Resources Canada when it bears a Certified Map Printer holographic label. La copie papier de cette carte respecte les normes de qualité d'impression de Ressources naturelles Canada quand elle porte l'étiquette holographique de l'imprimeur

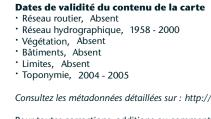
de cartes accrédité.



## Canada

Detailed metadata can be found at: http://GeoGratis.gc.ca content of this map, please contact Natural Resources Canada

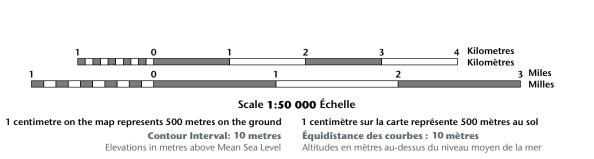
This map is not to be used for air or marine navigation.



aérienne ou maritime.

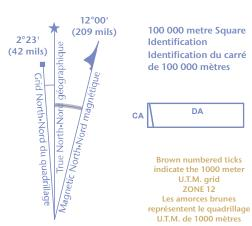
Consultez les métadonnées détaillées sur : http://GeoGratis.gc.ca Pour toutes corrections, additions ou commentaires concernant le contenu de cette carte, veuillez contacter Ressources naturelles Canada par courrier électronique à : cartes.topo@RNCan.gc.ca Visitez notre site Web : http://cartes.RNCan.gc.ca © 2010. Sa Majesté la Reine du chef du Canada. Cette carte ne doit pas être utilisée pour la navigation


**NO TITLE** Nunavut

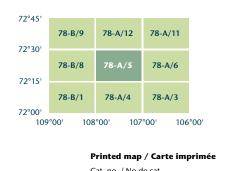




The magnetic compass may be erratic in this region La boussole sera peut-être instable dans cette région









Cat. no. / No de cat. M116-2/078A05 ISSN 1915-884X Cat. no. / No de cat. M116-2/078A05-PDF ISSN 1915-8858 ISBN 978-1-100-52026-1 ISBN 978-0-660-65762-2

Digital map / Carte numérique