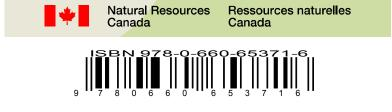
119°45'
119°50'
119°50'
119°50'
119°50'

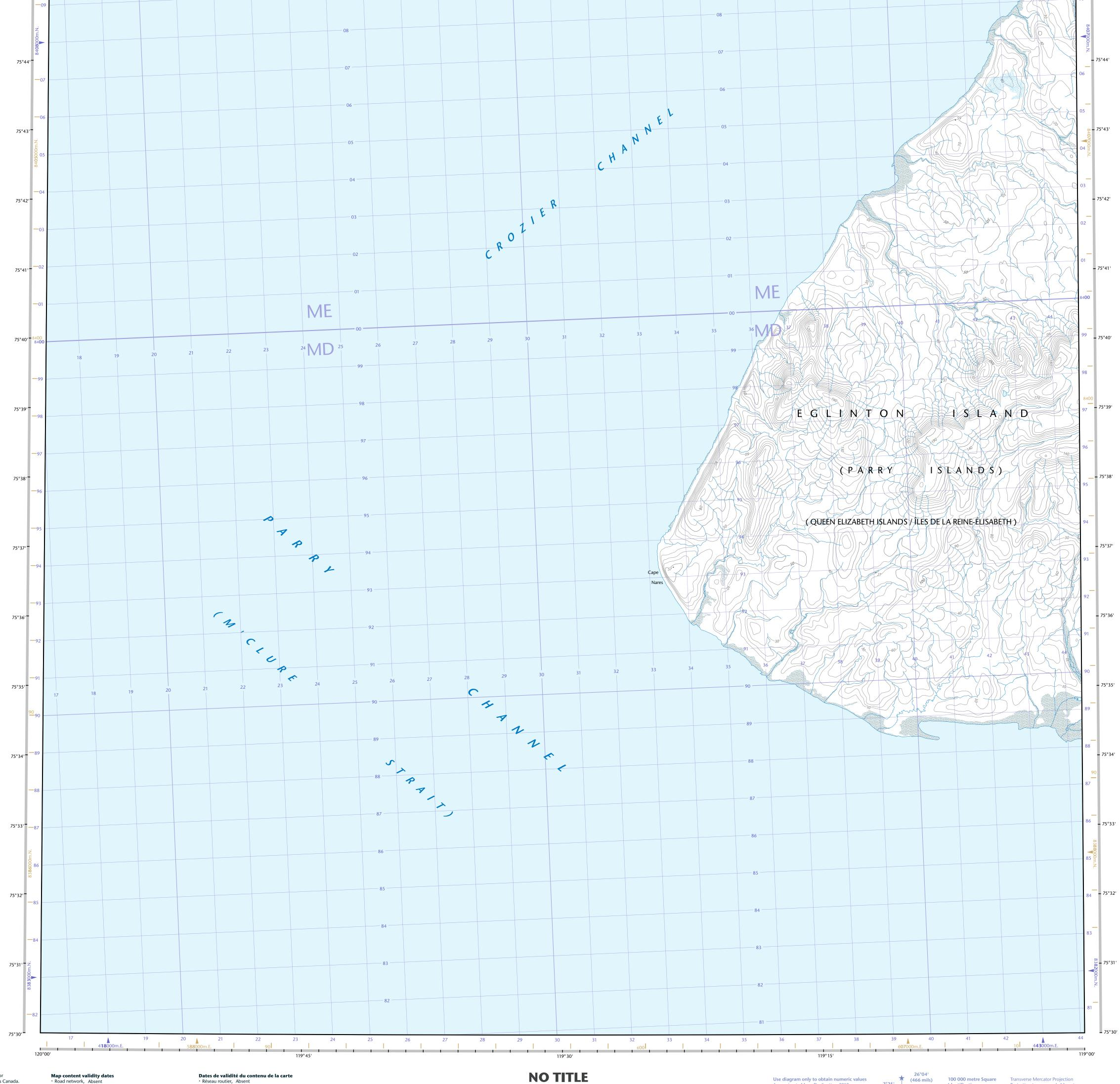


88-G/12 SCALE 1:50 000 EDITION 01









Produced on May 14, 2010, by the Centre for Topographic Information, Natural Resources Canada. Établie le 14 mai 2010, par le Centre d'information topographique, Ressources naturelles Canada. The paper copy of this map meets the print quality standards of Natural Resources Canada when it bears a Certified Map Printer holographic label. La copie papier de cette carte respecte les normes de qualité d'impression de Ressources naturelles Canada

quand elle porte l'étiquette holographique de l'imprimeur

de cartes accrédité.

· Hydrographic network, 1960 - 1999 Vegetation, Absent Buildings, Absent · Boundaries, Absent • Toponymy, 2006 - 2008 Detailed metadata can be found at: http://GeoGratis.gc.ca For corrections, additions or comments concerning the content of this map, please contact Natural Resources Canada

Visit our Web site: http://maps.NRCan.gc.ca

© 2010. Her Majesty the Queen in Right of Canada.

This map is not to be used for air or marine navigation.

at: topo.maps@NRCan.gc.ca

• Réseau hydrographique, 1960 - 1999 Végétation, Absent · Bâtiments, Absent Limites, Absent <sup>•</sup> Toponymie, 2006 - 2008 Consultez les métadonnées détaillées sur : http://GeoGratis.gc.ca Pour toutes corrections, additions ou commentaires concernant le contenu de cette carte, veuillez contacter Ressources naturelles Canada par courrier électronique à : cartes.topo@RNCan.gc.ca

Cette carte ne doit pas être utilisée pour la navigation

Visitez notre site Web: http://cartes.RNCan.gc.ca

© 2010. Sa Majesté la Reine du chef du Canada.

aérienne ou maritime.

Territoires du Nord-Ouest Scale 1:50 000 Échelle 1 centimetre on the map represents 500 metres on the ground 1 centimètre sur la carte représente 500 mètres au sol Contour Interval: 10 metres Équidistance des courbes : 10 mètres Elevations in metres above Mean Sea Level Altitudes en mètres au-dessus du niveau moyen de la mer

**Northwest Territories** 

Approximate Mean Declination 2010 for centre of map Annual change decreasing 92.4' N'utiliser le diagramme que pour obtenir les valeurs numériques Déclinaison moyenne approximative au centre de la carte en 2010 Variation annuelle décroissante 92.4' For magnetic declination information, visit: http://gsc.NRCan.gc.ca/geomag Pour information sur la déclinaison magnétique visitez : http://cgc.RNCan.gc.ca/geomag

The magnetic compass may be erratic in this region

La boussole sera peut-être instable dans cette région

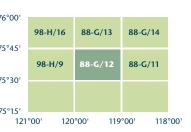
Identification Identification du carré de 100 000 mètres A tutorial on how to estimate position from the UTM grid can be found at: http://maps.NRCan.gc.ca/topo101 U.T.M. grid ZONE 10

Projection transverse de Mercator North American Datum 1983 Système de référence nord-américain 1983 1000 metre Universal Transverse Grid Zone Mercator Grid **Zone** 11 de Mercator de 1000 mètres zone du quadrillage

Designation 11X Quadrillage universel transverse Désignation de la

Consultez le tutoriel sur la manière d'évaluer la position

à partir de la grille UTM sur : http://cartes.RNCan.gc.ca/topo101



88-G/12 SCALE 1:50 000 EDITION 01 VERSION 00 SÉRIES A733

Printed map / Carte imprimée Digital map / Carte numérique Cat. no. / No de cat. M116-2/088G12 Cat. no. / No de cat. M116-2/088G12-PDF ISSN 1915-884X ISSN 1915-8858 ISBN 978-0-660-65371-6 ISBN 978-1-100-51484-0