27-C/11

A	Road: hard surface, more than 2 lanes; service centre Route : revêtement dur, plus de 2 voies; centre de service
	Road: hard surface, 2 lanes; less than 2 lanes; snowshed
	Route : revêtement dur, 2 voies; moins de 2 voies; paravalanche Road: hard surface, street; loose or stabilized surface, street; conduit bridge
ţ	Route : revêtement dur, rue; de gravier, aggloméré, rue; pont de canalisation Road: loose or stabilized surface, all season, 2 lanes or more; less than 2 lanes
	Route : de gravier, aggloméré, toute saison, 2 voies ou plus; moins de 2 voies
	Road: loose surface, dry weather; vehicle track or winter road; trail; portage Route : de gravier, temps sec; chemin de terre ou d'hiver; sentier; portage
304	Highway interchange; highway route number; built-up area Échangeur routier; numéro de route; agglomération
-++	Railway, single track; railway station; trestle; multiple tracks; turntable Chemin de fer, voie unique; gare; chevalet; voies multiples; plaque tournante
	Railway, abandoned; railway yard
+++++	Chemin de fer, abandonné; gare de triage Rapid transit: rail; road; footbridge
	Transport rapide : voie ferrée; route; passerelle Causeway; covered bridge; tunnel; bridge; moveable bridge
- HA	Chaussée; pont couvert; tunnel; pont; pont mobile Boundary: international
	Limite : internationale
	Boundary: provincial or territorial Limite : provinciale ou territoriale
	Boundary: unsurveyed provincial or territorial; area outline Limite : provinciale ou territoriale non arpentée; surface délimitée
	Boundary: administrative; recreational Limite : administrative; récréative
	Boundary: geographic; unsurveyed geographic Limite : géographique; géographique non arpentée
<u> </u>	Fort, wall; fence
······	Fort, mur; clôture Power transmission line; multiple lines; submarine cable
~	Ligne de transport d'énergie; lignes multiples; câble sous-marin Pipeline: oil; natural gas
	Pipeline : pétrole; gaz naturel Pipeline: multi-use; control valve; multiple lines
<u> </u>	Pipeline : utilisation multiple; valve de contrôle; lignes multiples Pipeline : utilisation multiple; valve de contrôle; lignes multiples
	Pipeline souterrain : pétrole; gaz naturel; utilisation multiple
5 Europe Europe	Mine; pit: sand, gravel, clay; quarry Mine; sablière, gravière, glaisière; carrière
* / (Р	Airport or airfield; runway: hard surface; loose surface; heliport Aéroport ou terrain d'aviation; piste d'envol : revêtement dur; de gravier; héliport
• 30 E	Chimney: industrial, flare stack, burner; height; lumberyard Cheminée : industrielle, torche, brûleur; hauteur; parc à bois débités
• • ×	Tank; water tank; radar antenna, radio telescope Citerne; citerne d'eau; antenne radar, radiotélescope
● ² •	Silo; grain elevator; clearance tower
- ★ 盘 才	Silo; élévateur à grains; tour de dégagement Electric facility; oil or natural gas facility; wind-operated device
	Installation électrique; installation pétrolière ou gazière; éolienne Tower: communication; fire; control
(©) <u>à</u> <u>I</u>	Tour : communication; incendie; contrôle
D D	Domestic waste; liquid waste; industrial solid depot Déchet domestique; déchet liquide; dépôt de solide industriel
d 🔶 🖣 🔅	Lookout; historic site; ruins; zoo Belvédère; lieu historique; ruines; zoo
5 A E O	Golf course; campground; ski area; sportsplex Terrain de golf; terrain de camping; station de ski; centre sportif
ůů- d	Aerial cableway, ski lift; sports track; arena Téléphérique, remonte-pente; piste de course; aréna
d!: : .	Building: unidentified buildings; religious; educational; cabin Bâtiment : bâtiments non identifiés; religieux; d'enseignement; cabine
• • • •	Hospital; medical centre; senior citizens home; lodging
血 <u> </u>	Hôpital; centre médical; résidence pour personnes âgées; gîte City hall; municipal hall; community centre
	Hôtel de ville; salle municipale; centre communautaire Customs post; ranger or warden station; cemetery
× F ©	Poste de douane; poste de garde forestier ou poste de garde de parc; cimetière Court house; correctional institute
r b	Palais de justice; établissement correctionnel
t t s	Fire station; police station; armoury Caserne de pompiers; poste de police; manège militaire
	Waterbody or shoreline; watercourse; disappearing stream Plan d'eau ou littoral; cours d'eau; cours d'eau disparaissant
*00, *	Navigation light; ferry route; navigation beacon Feu de navigation; traverse; balise de navigation
€ ≈ £	Coast Guard station; seaplane anchorage; marina Station de la garde côtière; mouillage d'hydravions; marina
e ort	Fish ladder; dam: small; large; carrying road Échelle à poissons; barrage : petit; grand; portant une route
	Dyke or seawall; wharf; breakwater Digue ou mur de protection; quai; brise-lames
	Boat ramp; pier or dock
	Rampe de mise à l'eau; jetée Drydock; slip; crib or abandoned bridge pier; ford
	Cale sèche; cale; caisson ou pilier de pont abandonné; gué Conduit; lock; spring
	Canalisation; écluse; source Reservoir; underground reservoir; fish pound
	Réservoir; réservoir souterrain; viviers dans l'eau
	Dry river bed; sand in water, foreshore flats; intermittent lake, slough Lit de rivière à sec; sable dans l'eau, estrans; lac intermittent, bourbier
e e 2	Rapids; falls Rapides; chutes
time the the the the terms	Rocky ledge; rocky reef; rocks in water; exposed shipwreck Barre rocheuse; récif; rochers dans l'eau; épave émergée
	Moraine; glacial debris; permanent snow and ice Moraine; débris glaciaires; neige et glace permanentes
	Wetlands: marsh, muskeg; swamp; marsh in water; string bog
" W THE WO	Terres humides : marais, muskeg; marécage; marais dans l'eau; tourbière réticulée Tundra ponds; tundra polygons; palsa bog
18,58.00 Martin	Étangs de toundra; polygones de toundra; tourbière à palse Sand; esker; pingo; wooded area
•••••••••	Sable; esker; pingo; région boisée
	Contour: index; intermediate; approximate Courbe de niveau : maîtresse; intermédiaire; approximative
······································	Depression contour; spot elevation; cave Courbe de cuvette; point coté; caverne



70°00'



SBN 978-0-660-66241-1



Produced on March 9, 2012, by the Centre for Topographic Information, Natural Resources Canada. Établie le 9 mars 2012, par le Centre d'information topographique, Ressources naturelles Canada. The paper copy of this map meets the print quality standards of Natural Resources Canada when it bears a Certified Map Printer holographic label. La copie papier de cette carte respecte les normes de

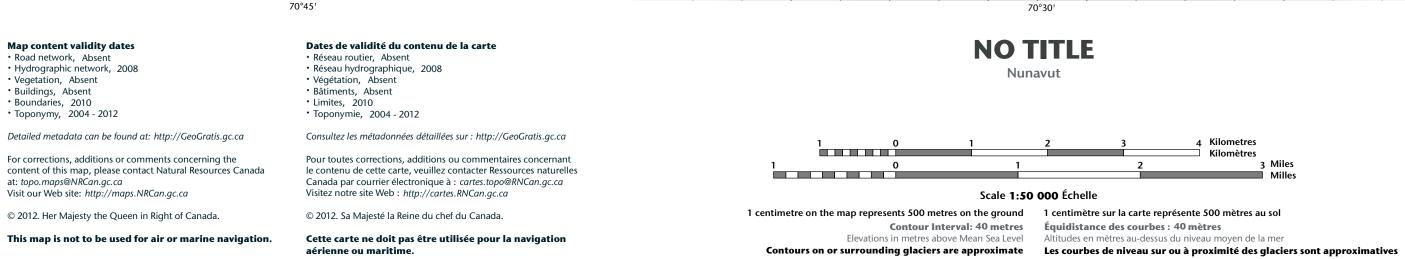
qualité d'impression de Ressources naturelles Canada


de cartes accrédité.

quand elle porte l'étiquette holographique de l'imprimeur

Map content validity dates Road network, Absent Hydrographic network, 2008
Vegetation, Absent
Buildings, Absent
Boundaries, 2010 • Toponymy, 2004 - 2012 Detailed metadata can be found at: http://GeoGratis.gc.ca For corrections, additions or comments concerning the content of this map, please contact Natural Resources Canada at: topo.maps@NRCan.gc.ca Visit our Web site: http://maps.NRCan.gc.ca © 2012. Her Majesty the Queen in Right of Canada.

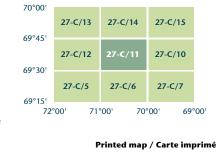
Canada













Printed map / Carte imprimée Cat. no. / No de cat. M116-2/027C11 ISSN 1915-884X ISBN 978-0-660-66241-1

Cat. no. / No de cat. M116-2/027C11-PDF ISSN 1915-8858 ISBN 978-1-100-52591-4

Digital map / Carte numérique