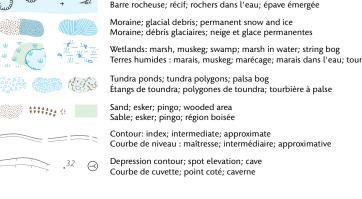
	Road: hard surface, more than 2 lanes; service centre
	Route : revêtement dur, plus de 2 voies; centre de service Road: hard surface, 2 lanes; less than 2 lanes; snowshed
	Route : revêtement dur, 2 voies; moins de 2 voies; paravalanche Road: hard surface, street; loose or stabilized surface, street; conduit bridge
7	Route : revêtement dur, rue; de gravier, aggloméré, rue; pont de canalisation Road: loose or stabilized surface, all season, 2 lanes or more; less than 2 lanes
	Route : de gravier, aggloméré, toute saison, 2 voies ou plus; moins de 2 voies Road: loose surface, dry weather; vehicle track or winter road; trail; portage
<u>_</u>	Route : de gravier, temps sec; chemin de terre ou d'hiver; sentier; portage
304	Highway interchange; highway route number; built-up area Échangeur routier; numéro de route; agglomération
	Railway, single track; railway station; trestle; multiple tracks; turntable Chemin de fer, voie unique; gare; chevalet; voies multiples; plaque tournante
	Railway, abandoned; railway yard Chemin de fer, abandonné; gare de triage
+++++	Rapid transit: rail; road; footbridge Transport rapide : voie ferrée; route; passerelle
	Causeway; covered bridge; tunnel; bridge; moveable bridge Chaussée; pont couvert; tunnel; pont; pont mobile
	Boundary: international Limite : internationale
	Boundary: provincial or territorial Limite : provinciale ou territoriale
	Boundary: unsurveyed provincial or territorial; area outline
	Limite : provinciale ou territoriale non arpentée; surface délimitée Boundary: administrative; recreational
	Limite : administrative; récréative Boundary: geographic; unsurveyed geographic
	Limite : géographique; géographique non arpentée Fort, wall; fence
<u> </u>	Fort, mur; clôture
······	Power transmission line; multiple lines; submarine cable Ligne de transport d'énergie; lignes multiples; câble sous-marin
	Pipeline: oil; natural gas Pipeline : pétrole; gaz naturel
	Pipeline: multi-use; control valve; multiple lines Pipeline : utilisation multiple; valve de contrôle; lignes multiples
	Pipeline underground: oil; natural gas; multi-use Pipeline souterrain : pétrole; gaz naturel; utilisation multiple
Le formation formation	Mine; pit: sand, gravel, clay; quarry Mine; sablière, gravière, glaisière; carrière
х // в	Airport or airfield; runway: hard surface; loose surface; heliport Aéroport ou terrain d'aviation; piste d'envol : revêtement dur; de gravier; héliport
• 30 E	Chimney: industrial, flare stack, burner; height; lumberyard Cheminée : industrielle, torche, brûleur; hauteur; parc à bois débités
ভ ভ শ্ব	Tank; water tank; radar antenna, radio telescope Citerne; citerne d'eau; antenne radar, radiotélescope
o ô •	Silo; grain elevator; clearance tower Silo; élévateur à grains; tour de dégagement
★ 患 旨	Electric facility; oil or natural gas facility; wind-operated device
(o) Â Î	Installation électrique; installation pétrolière ou gazière; éolienne Tower: communication; fire; control
	Tour : communication; incendie; contrôle Domestic waste; liquid waste; industrial solid depot
	Déchet domestique; déchet liquide; dépôt de solide industriel Lookout; historic site; ruins; zoo
d 🕀 🗎 🚱	Belvédère; lieu historique; ruines; zoo Golf course; campground; ski area; sportsplex
<i>5</i> ▲ ₹ ♥	Terrain de golf; terrain de camping; station de ski; centre sportif Aerial cableway, ski lift; sports track; arena
ùù () d	Téléphérique, remonte-pente; piste de course; aréna Building: unidentified buildings; religious; educational; cabin
	Bâtiment : bâtiments non identifiés; religieux; d'enseignement; cabine
• ۲ الله	Hospital; medical centre; senior citizens home; lodging Hôpital; centre médical; résidence pour personnes âgées; gîte
፹ 	City hall; municipal hall; community centre Hôtel de ville; salle municipale; centre communautaire
☆ F ©	Customs post; ranger or warden station; cemetery Poste de douane; poste de garde forestier ou poste de garde de parc; cimetière
<u>a</u> 0	Court house; correctional institute Palais de justice; établissement correctionnel
r r	Fire station; police station; armoury Caserne de pompiers; poste de police; manège militaire
\sim	Waterbody or shoreline; watercourse; disappearing stream Plan d'eau ou littoral; cours d'eau; cours d'eau disparaissant
* , *	Navigation light; ferry route; navigation beacon Feu de navigation; traverse; balise de navigation
() () () () () () () () () () () () () (Coast Guard station; seaplane anchorage; marina Station de la garde côtière; mouillage d'hydravions; marina
e a f	Fish ladder; dam: small; large; carrying road Échelle à poissons; barrage : petit; grand; portant une route
	Dyke or seawall; wharf; breakwater
	Digue ou mur de protection; quai; brise-lames Boat ramp; pier or dock
	Rampe de mise à l'eau; jetée Drydock; slip; crib or abandoned bridge pier; ford
	Cale sèche; cale; caisson ou pilier de pont abandonné; gué Conduit; lock; spring
	Canalisation; écluse; source Reservoir; underground reservoir; fish pound
	Réservoir; réservoir souterrain; viviers dans l'eau
	Dry river bed; sand in water, foreshore flats; intermittent lake, slough Lit de rivière à sec; sable dans l'eau, estrans; lac intermittent, bourbier
o C r	Rapides; falls Rapides; chutes
€~~3 €~~3 + -↓Z	Rocky ledge; rocky reef; rocks in water; exposed shipwreck Barre rocheuse; récif; rochers dans l'eau; épave émergée
	Moraine; glacial debris; permanent snow and ice Moraine; débris glaciaires; neige et glace permanentes
	Wetlands: marsh, muskeg; swamp; marsh in water; string bog Terres humides : marais, muskeg; marécage; marais dans l'eau; tourbière réticulée
	Tundra ponds; tundra polygons; palsa bog Étangs de toundra; polygones de toundra; tourbière à palse
	Sand: esker: pingo: wooded area

27-Е/4










Produced on March 9, 2012, by the Centre for Topographic Information, Natural Resources Canada. Établie le 9 mars 2012, par le Centre d'information topographique, Ressources naturelles Canada. The paper copy of this map meets the print quality standards of Natural Resources Canada when it bears a Certified Map Printer holographic label. La copie papier de cette carte respecte les normes de qualité d'impression de Ressources naturelles Canada

quand elle porte l'étiquette holographique de l'imprimeur

de cartes accrédité.

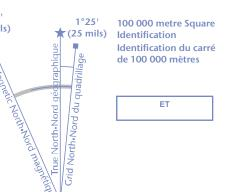


Canada

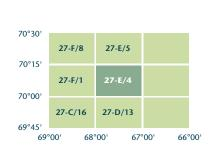














Printed map / Carte imprimée Cat. no. / No de cat. M116-2/027E04 ISSN 1915-884X ISBN 978-0-660-66245-9

Cat. no. / No de cat. M116-2/027E04-PDF ISSN 1915-8858 ISBN 978-1-100-52593-8

Digital map / Carte numérique