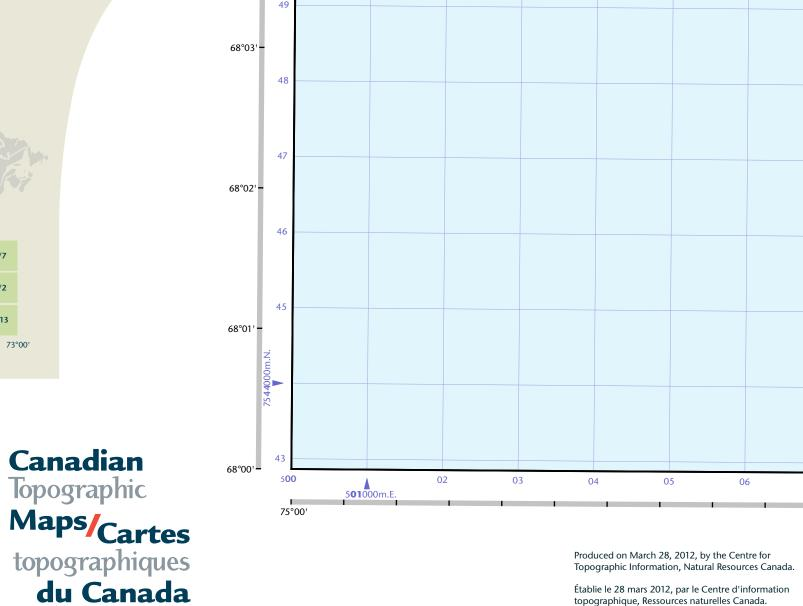
37-A/3


A	Road: hard surface, more than 2 lanes; service centre		7	75°00'
	Route : revêtement dur, plus de 2 voies; centre de service Road: hard surface, 2 lanes; less than 2 lanes; snowshed		5	501000m.E.
	Route : revêtement dur, 2 voies; moins de 2 voies; paravalanche Road: hard surface, street; loose or stabilized surface, street; conduit bridge	68°15'		500 02 03 04 05 06 07 08
Ť	Route : revêtement dur, rue; de gravier, aggloméré, rue; pont de canalisation			
	Road: loose or stabilized surface, all season, 2 lanes or more; less than 2 lanes Route : de gravier, aggloméré, toute saison, 2 voies ou plus; moins de 2 voies	5	70	70
	Road: loose surface, dry weather; vehicle track or winter road; trail; portage Route : de gravier, temps sec; chemin de terre ou d'hiver; sentier; portage			
304	Highway interchange; highway route number; built-up area Échangeur routier; numéro de route; agglomération		N.	
-	Railway, single track; railway station; trestle; multiple tracks; turntable Chemin de fer, voie unique; gare; chevalet; voies multiples; plaque tournante	68°14' -	1000	
		68°14' -	7569	
	Chemin de fer, abandonné; gare de triage Rapid transit: rail; road; footbridge			
	Transport rapide : voie ferrée; route; passerelle Causeway; covered bridge; tunnel; bridge; moveable bridge		68	68
- Fr	Chaussée; pont couvert; tunnel; pont; pont mobile Boundary: international			
	Limite : internationale			
	Boundary: provincial or territorial Limite : provinciale ou territoriale	68°13' -	67	67
	Boundary: unsurveyed provincial or territorial; area outline Limite : provinciale ou territoriale non arpentée; surface délimitée			
	Boundary: administrative; recreational Limite : administrative; récréative			
	Boundary: geographic; unsurveyed geographic Limite : géographique; géographique non arpentée		66	66
	Fort, wall; fence Fort, mur; clôture	_		
······ ··· ··· ··· ··· ··· ··· ··· ···	Power transmission line; multiple lines; submarine cable Ligne de transport d'énergie; lignes multiples; câble sous-marin	_		
	Pipeline: oil; natural gas Pipeline: pétrole; gaz naturel	68°12' -	65	
<u> </u>	Pipeline: multi-use; control valve; multiple lines			
	Pipeline : utilisation multiple; valve de contrôle; lignes multiples Pipeline underground: oil; natural gas; multi-use			
+ Europa Europa	Pipeline souterrain : pétrole; gaz naturel; utilisation multiple Mine; pit: sand, gravel, clay; quarry		64	54
Sa Estimation Estimation	Mine; sablière, gravière, glaisière; carrière Airport or airfield; runway: hard surface; loose surface; heliport	_		
× // // ®	Aéroport ou terrain d'aviation; piste d'envol : revêtement dur; de gravier; héli	port 68°11' -		
• 30 •	Chimney: industrial, flare stack, burner; height; lumberyard Cheminée : industrielle, torche, brûleur; hauteur; parc à bois débités		63	33
9 9 ¥	Tank; water tank; radar antenna, radio telescope Citerne; citerne d'eau; antenne radar, radiotélescope	_		
• Â •	Silo; grain elevator; clearance tower Silo; élévateur à grains; tour de dégagement	_		
📈 盘 🔓	Electric facility; oil or natural gas facility; wind-operated device Installation électrique; installation pétrolière ou gazière; éolienne	_	62	2
(o) Â Î	Tower: communication; fire; control Tour : communication; incendie; contrôle	_		
0 0	Domestic waste; liquid waste; industrial solid depot Déchet domestique; déchet liquide; dépôt de solide industriel	68°10' -		
d 🕀 ዾ 🚱	Lookout; historic site; ruins; zoo Belvédère; lieu historique; ruines; zoo	_	61	
<i>5</i> ▲ .€ ©	Golf course; campground; ski area; sportsplex Terrain de golf; terrain de camping; station de ski; centre sportif			
òò 🔿 📲	Aerial cableway, ski lift; sports track; arena			
	Téléphérique, remonte-pente; piste de course; aréna Building: unidentified buildings; religious; educational; cabin Bâtiment : bâtiments non identifiés; religieux; d'enseignement; cabine		60	o
	Hospital; medical centre; senior citizens home; lodging	68°09' -		
• • • •	Hôpital; centre médical; résidence pour personnes âgées; gîte City hall; municipal hall; community centre			
☆ ☆ ₩	Hôtel de ville; salle municipale; centre communautaire Customs post; ranger or warden station; cemetery		59	9
× . C	Poste de douane; poste de garde forestier ou poste de garde de parc; cimetière Court house; correctional institute	e		
<u>₽</u> ₽ 0	Palais de justice; établissement correctionnel	_		
¢ ¢ ø	Fire station; police station; armoury Caserne de pompiers; poste de police; manège militaire	_	58	8
	rian a eau ou intolat, cours a eau, cours a eau aisparaissant	68°08' -		
***	Navigation light; ferry route; navigation beacon Feu de navigation; traverse; balise de navigation	_		
\$ × \$	Coast Guard station; seaplane anchorage; marina Station de la garde côtière; mouillage d'hydravions; marina		57	
	Fish ladder; dam: small; large; carrying road Échelle à poissons; barrage : petit; grand; portant une route			
- L	Dyke or seawall; wharf; breakwater Digue ou mur de protection; quai; brise-lames			
in In	Boat ramp; pier or dock Rampe de mise à l'eau; jetée	68°07' -	56	
	Drydock; slip; crib or abandoned bridge pier; ford Cale sèche; cale; caisson ou pilier de pont abandonné; gué			
- =0= 6	Conduit; lock; spring Canalisation; écluse; source			
	Reservoir; underground reservoir; fish pound Réservoir; réservoir souterrain; viviers dans l'eau		55	
	Dry river bed; sand in water, foreshore flats; intermittent lake, slough Lit de rivière à sec; sable dans l'eau, estrans; lac intermittent, bourbier		Ŷ	
e e z	Rapids; falls	6800		
finning to 17	Rocky ledge; rocky reef; rocks in water; exposed shipwreck	68°06' –	54 –	
kus ^y +	Barre rocheuse; récif; rochers dans l'eau; épave émergée Moraine; glacial debris; permanent snow and ice			
	Moraine; débris glaciaires; neige et glace permanentes Wetlands: marsh, muskeg; swamp; marsh in water; string bog		53 -	
and the the	Terres humides : marais, muskeg; marécage; marais dans l'eau; tourbière rétice Tundra ponds; tundra polygons; palsa bog	ulée	55	
	Étangs de toundra; polygones de toundra; tourbière à palse Sand; esker; pingo; wooded area			01 02 03 04 05 06 07 08 0
*******		68°05' -	52 -	
	Courbe de niveau : maîtresse; intermédiaire; approximative			
→ 32 ⊖	Depression contour; spot elevation; cave Courbe de cuvette; point coté; caverne			COCKRAM STRAIT
			51 –	
		68°04' -		
37-A/3	SCALE 1:50 000 EDITION 01		50 -	





topographique, Ressources naturelles Canada. The paper copy of this map meets the print quality standards of Natural Resources Canada when it bears a Certified Map Printer holographic label. La copie papier de cette carte respecte les normes de qualité d'impression de Ressources naturelles Canada quand elle porte l'étiquette holographique de l'imprimeur

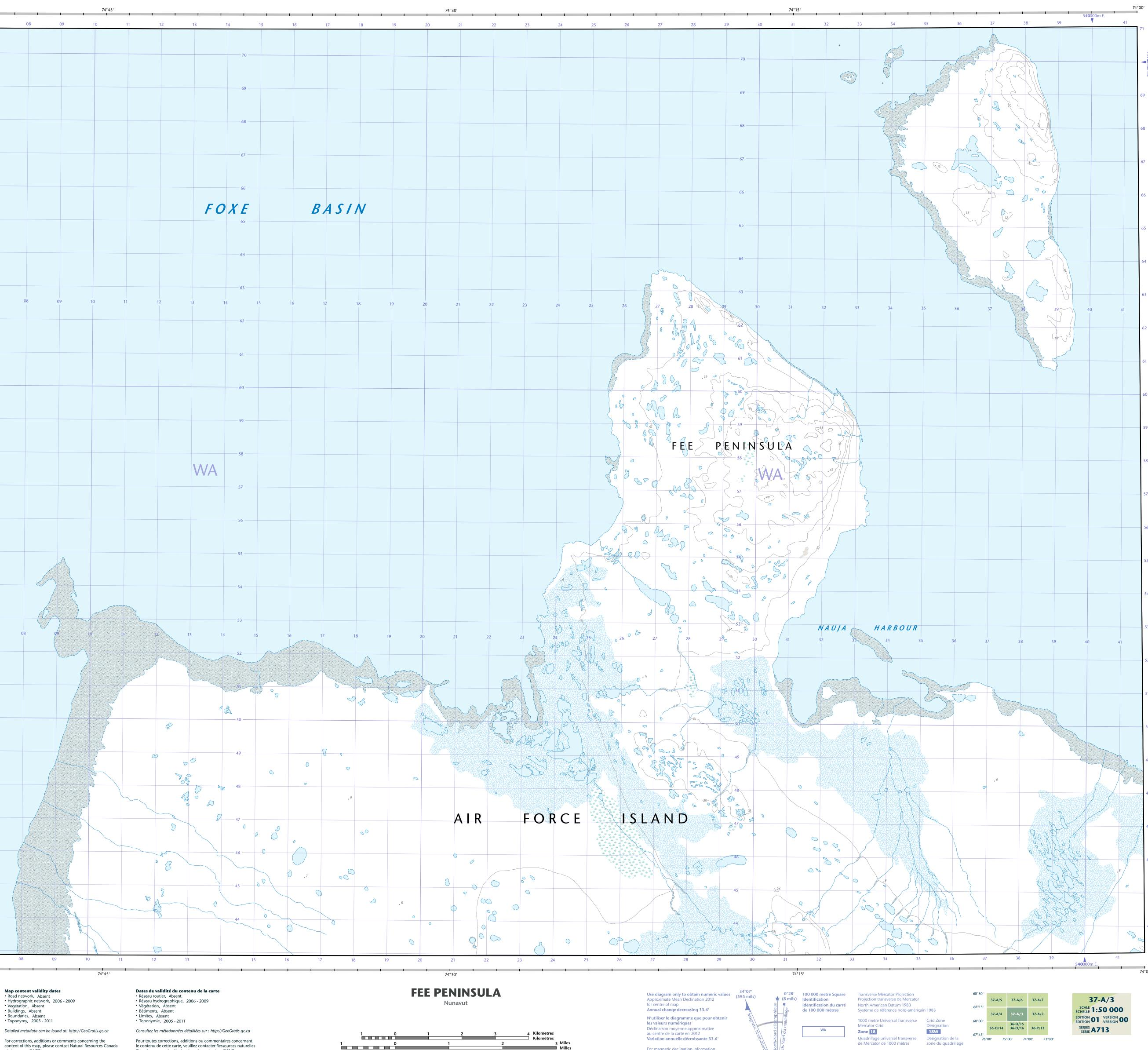
de cartes accrédité.



Natural Resources Ressources naturelles Canada

This map is not to be used for air or marine navigation.

Canada



Canada par courrier électronique à : cartes.topo@RNCan.gc.ca Visitez notre site Web : http://cartes.RNCan.gc.ca © 2012. Sa Majesté la Reine du chef du Canada.

Cette carte ne doit pas être utilisée pour la navigation aérienne ou maritime.

Scale 1:50 000 Échelle 1 centimetre on the map represents 500 metres on the ground 1 centimètre sur la carte représente 500 mètres au sol

Contour Interval: 10 metres Équidistance des courbes : 10 mètres Elevations in metres above Mean Sea Level Altitudes en mètres au-dessus du niveau moyen de la mer









Printed map / Carte imprimée Cat. no. / No de cat. M116-2/037A03 ISSN 1915-884X ISBN 978-0-660-66134-6

Cat. no. / No de cat. M116-2/037A03-PDF ISSN 1915-8858 ISBN 978-1-100-52433-7



Digital map / Carte numérique