38-G/4

<u> </u>	Road: hard surface, more than 2 lanes; service centre Route : revêtement dur, plus de 2 voies; centre de service
	Road: hard surface, 2 lanes; less than 2 lanes; snowshed Route : revêtement dur, 2 voies; moins de 2 voies; paravalanche
	Road: hard surface, street; loose or stabilized surface, street; conduit bridg Route : revêtement dur, rue; de gravier, aggloméré, rue; pont de canalisatie Road: loose or stabilized surface, all season, 2 lanes or more; less than 2 la Route : de gravier, aggloméré, toute saison, 2 voies ou plus; moins de 2 voi
	Road: loose surface, dry weather; vehicle track or winter road; trail; portag
304	Route : de gravier, temps sec; chemin de terre ou d'hiver; sentier; portage Highway interchange; highway route number; built-up area
	Echangeur routier; numéro de route; agglomération Railway, single track; railway station; trestle; multiple tracks; turntable
	Chemin de fer, voie unique; gare; chevalet; voies multiples; plaque tourna Railway, abandoned; railway yard
	Chemin de fer, abandonné; gare de triage Rapid transit: rail; road; footbridge
	Transport rapide : voie ferrée; route; passerelle Causeway; covered bridge; tunnel; bridge; moveable bridge
+1	Chaussée; pont couvert; tunnel; pont; pont mobile Boundary: international
	Limite : internationale Boundary: provincial or territorial
	Limite : provinciale ou territoriale Boundary: unsurveyed provincial or territorial; area outline
	Limite : provinciale ou territoriale non arpentée; surface délimitée Boundary: administrative; recreational
	Limite : administrative; récréative Boundary: geographic; unsurveyed geographic
	Limite : géographique; géographique non arpentée Fort, wall; fence
<u>* * *</u>	Fort, mur; clôture Power transmission line; multiple lines; submarine cable
······································	Ligne de transport d'énergie; lignes multiples; câble sous-marin Pipeline: oil; natural gas
	Pipeline : pétrole; gaz naturel Pipeline: multi-use; control valve; multiple lines
	Pipeline : utilisation multiple; valve de contrôle; lignes multiples Pipeline underground: oil; natural gas; multi-use
	Pipeline souterrain : pétrole; gaz naturel; utilisation multiple Mine; pit: sand, gravel, clay; quarry
	Mine; sablière, gravière, glaisière; carrière
× / / ®	Airport or airfield; runway: hard surface; loose surface; heliport Aéroport ou terrain d'aviation; piste d'envol : revêtement dur; de gravier; l
• 30 L	Chimney: industrial, flare stack, burner; height; lumberyard Cheminée : industrielle, torche, brûleur; hauteur; parc à bois débités
9 9 x	Tank; water tank; radar antenna, radio telescope Citerne; citerne d'eau; antenne radar, radiotélescope
• ô •	Silo; grain elevator; clearance tower Silo; élévateur à grains; tour de dégagement
₩ 盘 ৳	Electric facility; oil or natural gas facility; wind-operated device Installation électrique; installation pétrolière ou gazière; éolienne
(0) Â Î	Tower: communication; fire; control Tour : communication; incendie; contrôle
0 0	Domestic waste; liquid waste; industrial solid depot Déchet domestique; déchet liquide; dépôt de solide industriel
d 🕀 L 🔅	Lookout; historic site; ruins; zoo Belvédère; lieu historique; ruines; zoo
5 A E ©	Golf course; campground; ski area; sportsplex Terrain de golf; terrain de camping; station de ski; centre sportif
0 #	Aerial cableway, ski lift; sports track; arena Téléphérique, remonte-pente; piste de course; aréna
₽! 1 ! : ↑	Building: unidentified buildings; religious; educational; cabin Bâtiment : bâtiments non identifiés; religieux; d'enseignement; cabine
• • F n	Hospital; medical centre; senior citizens home; lodging Hôpital; centre médical; résidence pour personnes âgées; gîte
童 章 #	City hall; municipal hall; community centre Hôtel de ville; salle municipale; centre communautaire
× . C	Customs post; ranger or warden station; cemetery Poste de douane; poste de garde forestier ou poste de garde de parc; cime
a d	Court house; correctional institute Palais de justice; établissement correctionnel
r r S	Fire station; police station; armoury Caserne de pompiers; poste de police; manège militaire
\sim	Waterbody or shoreline; watercourse; disappearing stream Plan d'eau ou littoral; cours d'eau; cours d'eau disparaissant
**	Navigation light; ferry route; navigation beacon Feu de navigation; traverse; balise de navigation
() کې چې ()	Coast Guard station; seaplane anchorage; marina Station de la garde côtière; mouillage d'hydravions; marina
e o p	Fish ladder; dam: small; large; carrying road Échelle à poissons; barrage : petit; grand; portant une route
	Dyke or seawall; wharf; breakwater Digue ou mur de protection; quai; brise-lames
i T	Boat ramp; pier or dock Rampe de mise à l'eau; jetée
	Drydock; slip; crib or abandoned bridge pier; ford Cale sèche; cale; caisson ou pilier de pont abandonné; gué
- = :	Conduit; lock; spring Canalisation; écluse; source
	Reservoir; underground reservoir; fish pound Réservoir; réservoir souterrain; viviers dans l'eau
	Dry river bed; sand in water, foreshore flats; intermittent lake, slough Lit de rivière à sec; sable dans l'eau, estrans; lac intermittent, bourbier
e e c	Rapids; falls Rapids; chutes
(m) (m) + 11	Rocky ledge; rocky reef; rocks in water; exposed shipwreck
	Barre rocheuse; récif; rochers dans l'eau; épave émergée Moraine; glacial debris; permanent snow and ice
	Moraine; débris glaciaires; neige et glace permanentes Wetlands: marsh, muskeg; swamp; marsh in water; string bog
La Antonia Antonia	Terres humides : marais, muskeg; marécage; marais dans l'eau; tourbière m Tundra ponds; tundra polygons; palsa bog
	Étangs de toundra; polygones de toundra; tourbière à palse Sand; esker; pingo; wooded area
······································	Sable; esker; pingo; région boisée Contour: index; intermediate; approximate
	Courbe de niveau : maîtresse; intermédiaire; approximative


Courbe de niveau : maîtresse; intermédiaire; approxima Depression contour; spot elevation; cave Courbe de cuvette; point coté; caverne

38-G/4 SCALE 1:50 000 EDITION 01





Topographic Information, Natural Resources Canada. Établie le 31 janvier 2012, par le Centre d'information topographique, Ressources naturelles Canada. The paper copy of this map meets the print quality standards of Natural Resources Canada when it bears a Certified Map Printer holographic label. La copie papier de cette carte respecte les normes de qualité d'impression de Ressources naturelles Canada quand elle porte l'étiquette holographique de l'imprimeur de cartes accrédité.



75°10' 75°08' **-**75°07' 🗕 75°06' **-**75°05' – 75°04' 75°03' – 75°02' **-**75°01' – OL PARCEL PI-41 75°00' **-**

Produced on January 31, 2012, by the Centre for

Canada



Consultez les métadonnées détaillées sur : http://GeoGratis.gc.ca Pour toutes corrections, additions ou commentaires concernant le contenu de cette carte, veuillez contacter Ressources naturelles Canada par courrier électronique à : cartes.topo@RNCan.gc.ca Visitez notre site Web : http://cartes.RNCan.gc.ca © 2012. Sa Majesté la Reine du chef du Canada.

Cette carte ne doit pas être utilisée pour la navigation aérienne ou maritime.

Scale 1:50 000 Échelle 1 centimetre on the map represents 500 metres on the ground 1 centimètre sur la carte représente 500 mètres au sol

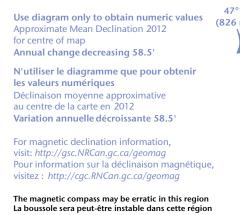
Contour Interval: 10 metres Équidistance des courbes : 10 mètres Elevations in metres above Mean Sea Level Altitudes en mètres au-dessus du niveau moyen de la mer Contours on or surrounding glaciers are approximate Les courbes de niveau sur ou à proximité des glaciers sont approximatives

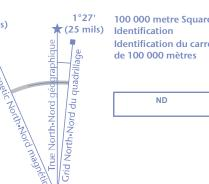
Kilometres

3 Miles

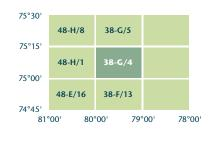
Milles

Kilomètres











Printed map / Carte imprimée Cat. no. / No de cat. M116-2/038G04 ISSN 1915-884X ISBN 978-0-660-66406-4





ISBN 978-1-100-52806-9