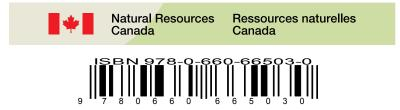
78°00' 77°45' 77°30' 77°15' 77°00'

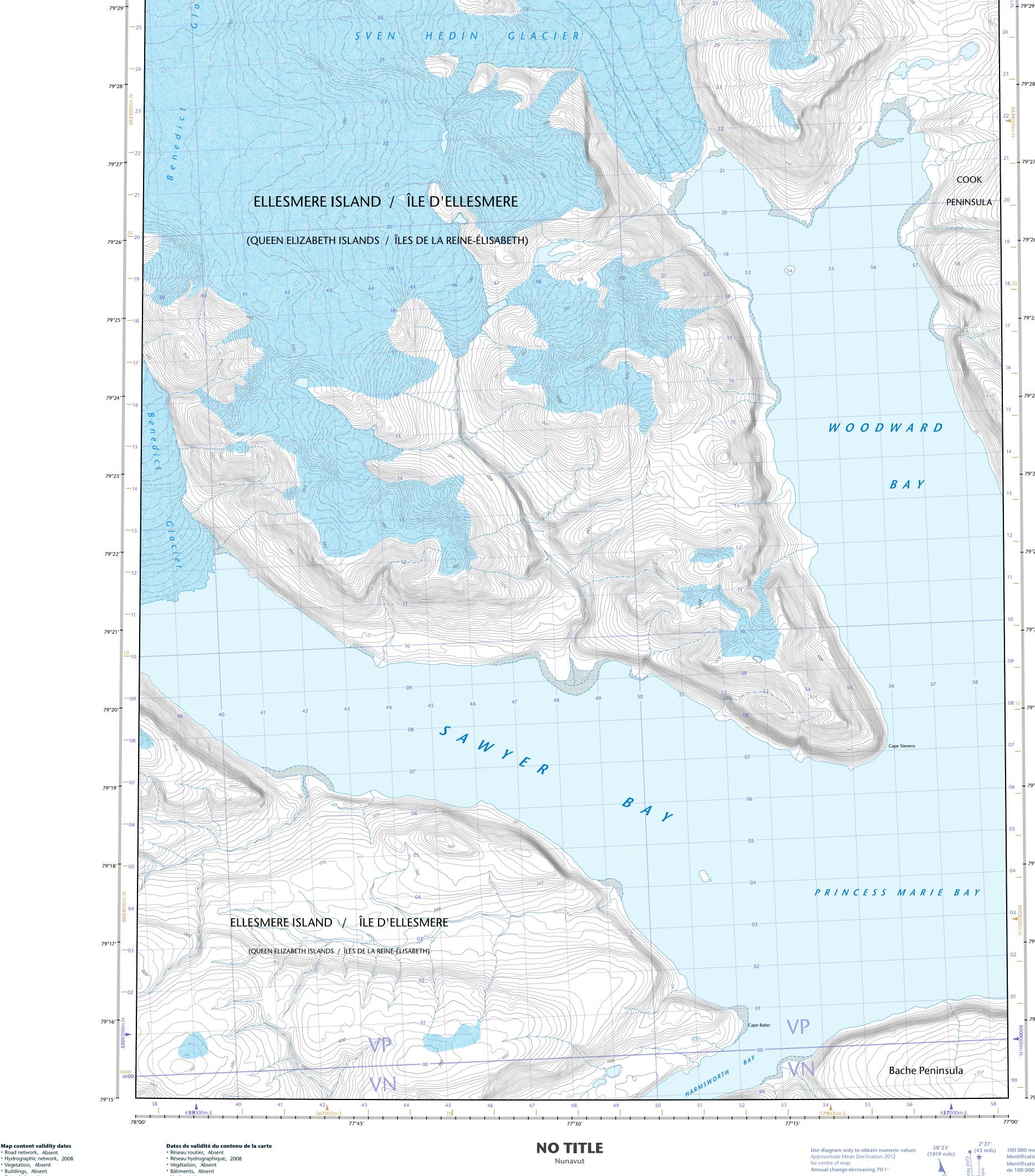


39-G/7 SCALE 1:50 000 EDITION 01









Produced on February 8, 2012, by the Centre for Topographic Information, Natural Resources Canada. Établie le 8 février 2012, par le Centre d'information topographique, Ressources naturelles Canada. The paper copy of this map meets the print quality standards of Natural Resources Canada when it bears a Certified Map Printer holographic label. La copie papier de cette carte respecte les normes de qualité d'impression de Ressources naturelles Canada

quand elle porte l'étiquette holographique de l'imprimeur

de cartes accrédité.

 Road network, Absent · Hydrographic network, 2008 Vegetation, Absent Buildings, Absent Boundaries, Absent • Toponymy, 2004 - 2012 Detailed metadata can be found at: http://GeoGratis.gc.ca For corrections, additions or comments concerning the content of this map, please contact Natural Resources Canada at: topo.maps@NRCan.gc.ca

Visit our Web site: http://maps.NRCan.gc.ca

© 2012. Her Majesty the Queen in Right of Canada.

This map is not to be used for air or marine navigation.

· Limites, Absent • Toponymie, 2004 - 2012 Consultez les métadonnées détaillées sur : http://GeoGratis.gc.ca Pour toutes corrections, additions ou commentaires concernant le contenu de cette carte, veuillez contacter Ressources naturelles Canada par courrier électronique à : cartes.topo@RNCan.gc.ca Visitez notre site Web: http://cartes.RNCan.gc.ca

Cette carte ne doit pas être utilisée pour la navigation

© 2012. Sa Majesté la Reine du chef du Canada.

aérienne ou maritime.

Scale 1:50 000 Échelle 1 centimetre on the map represents 500 metres on the ground 1 centimètre sur la carte représente 500 mètres au sol Contour Interval: 20 metres Équidistance des courbes : 20 mètres Elevations in metres above Mean Sea Level Altitudes en mètres au-dessus du niveau moyen de la mer Contours on or surrounding glaciers are approximate Les courbes de niveau sur ou à proximité des glaciers sont approximatives N'utiliser le diagramme que pour obtenir les valeurs numériques Déclinaison moyenne approximative au centre de la carte en 2012 Variation annuelle décroissante 70.1' For magnetic declination information, visit: http://gsc.NRCan.gc.ca/geomag Pour information sur la déclinaison magnétique, visitez : http://cgc.RNCan.gc.ca/geomag

The magnetic compass may be erratic in this region

La boussole sera peut-être instable dans cette région

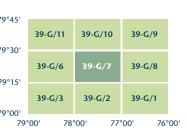
(43 mils) 100 000 metre Square Identification Identification du carré de 100 000 mètres de Mercator de 1000 mètres A tutorial on how to estimate position from the UTM grid can be found at: http://maps.NRCan.gc.ca/topo101

Projection transverse de Mercator North American Datum 1983 Système de référence nord-américain 1983 Mercator Grid Zone 18

1000 metre Universal Transverse Grid Zone Designation 18X Quadrillage universel transverse Désignation de la zone du quadrillage

Consultez le tutoriel sur la manière d'évaluer la position

à partir de la grille UTM sur : http://cartes.RNCan.gc.ca/topo101



Cat. no. / No de cat. M116-2/039G07

ISSN 1915-884X

39-G/7 SCALE 1:50 000 EDITION 01 VERSION 00 SÉRIES A713

Printed map / Carte imprimée Digital map / Carte numérique Cat. no. / No de cat. M116-2/039G07-PDF ISSN 1915-8858 ISBN 978-1-100-52882-3