49-G/5

_	Road: hard surface, more than 2 lanes; service centre
	Route : revêtement dur, plus de 2 voies; centre de service Road: hard surface, 2 lanes; less than 2 lanes; snowshed
	Route : revêtement dur, 2 voies; moins de 2 voies; paravalanche
<u> </u>	Road: hard surface, street; loose or stabilized surface, street; conduit brid Route : revêtement dur, rue; de gravier, aggloméré, rue; pont de canalisat
	Road: loose or stabilized surface, all season, 2 lanes or more; less than 2 l Route : de gravier, aggloméré, toute saison, 2 voies ou plus; moins de 2 vo Road: loose surface, dry weather; vehicle track or winter road; trail; porta
	Route : de gravier, temps sec; chemin de terre ou d'hiver; sentier; portage Highway interchange; highway route number; built-up area Échangeur routier; numéro de route; agglomération
	Railway, single track; railway station; trestle; multiple tracks; turntable Chemin de fer, voie unique; gare; chevalet; voies multiples; plaque tourn.
	Railway, abandoned; railway yard
	Chemin de fer, abandonné; gare de triage Rapid transit: rail; road; footbridge
	Transport rapide : voie ferrée; route; passerelle Causeway; covered bridge; tunnel; bridge; moveable bridge
- H	Chaussée; pont couvert; tunnel; pont; pont mobile
	Boundary: international Limite : internationale
	Boundary: provincial or territorial Limite : provinciale ou territoriale
	Boundary: unsurveyed provincial or territorial; area outline Limite : provinciale ou territoriale non arpentée; surface délimitée
	Boundary: administrative; recreational Limite : administrative; récréative
	Boundary: geographic; unsurveyed geographic Limite : géographique; géographique non arpentée
<u> </u>	Fort, wall; fence
······	Fort, mur; clôture Power transmission line; multiple lines; submarine cable
<u>G</u>	Ligne de transport d'énergie; lignes multiples; câble sous-marin Pipeline: oil; natural gas
	Pipeline : pétrole; gaz naturel
	Pipeline: multi-use; control valve; multiple lines Pipeline : utilisation multiple; valve de contrôle; lignes multiples
	Pipeline underground: oil; natural gas; multi-use Pipeline souterrain : pétrole; gaz naturel; utilisation multiple
Europe Europe	Mine; pit: sand, gravel, clay; quarry Mine; sablière, gravière, glaisière; carrière
/ / ®	Airport or airfield; runway: hard surface; loose surface; heliport Aéroport ou terrain d'aviation; piste d'envol : revêtement dur; de gravier;
。 30 ₋	Chimney: industrial, flare stack, burner; height; lumberyard
= x	Cheminée : industrielle, torche, brûleur; hauteur; parc à bois débités Tank; water tank; radar antenna, radio telescope
	Citerne; citerne d'eau; antenne radar, radiotélescope Silo; grain elevator; clearance tower
ô•	Silo; élévateur à grains; tour de dégagement Electric facility; oil or natural gas facility; wind-operated device
▲ ┢	Installation électrique; installation pétrolière ou gazière; éolienne
â I	Tower: communication; fire; control Tour : communication; incendie; contrôle
D	Domestic waste; liquid waste; industrial solid depot Déchet domestique; déchet liquide; dépôt de solide industriel
0 A O	Lookout; historic site; ruins; zoo Belvédère; lieu historique; ruines; zoo
۵ بخ ۵	Golf course; campground; ski area; sportsplex Terrain de golf; terrain de camping; station de ski; centre sportif
ii 🔿 🖬	Aerial cableway, ski lift; sports track; arena
	Téléphérique, remonte-pente; piste de course; aréna Building: unidentified buildings; religious; educational; cabin
• • • •	Bâtiment : bâtiments non identifiés; religieux; d'enseignement; cabine Hospital; medical centre; senior citizens home; lodging
• F 4	Hôpital; centre médical; résidence pour personnes âgées; gîte City hall; municipal hall; community centre
â #	Hôtel de ville; salle municipale; centre communautaire
E C	Customs post; ranger or warden station; cemetery Poste de douane; poste de garde forestier ou poste de garde de parc; cim
Ф б	Court house; correctional institute Palais de justice; établissement correctionnel
F V	Fire station; police station; armoury Caserne de pompiers; poste de police; manège militaire
~~~~	Waterbody or shoreline; watercourse; disappearing stream Plan d'eau ou littoral; cours d'eau; cours d'eau disparaissant
oo.、 🌣	Navigation light; ferry route; navigation beacon
```	Feu de navigation; traverse; balise de navigation Coast Guard station; seaplane anchorage; marina
≈ £)	Station de la garde côtière; mouillage d'hydravions; marina Fish ladder; dam: small; large; carrying road
	Échelle à poissons; barrage : petit; grand; portant une route Dyke or seawall; wharf; breakwater
	Digue ou mur de protection; quai; brise-lames
	Boat ramp; pier or dock Rampe de mise à l'eau; jetée
	Drydock; slip; crib or abandoned bridge pier; ford Cale sèche; cale; caisson ou pilier de pont abandonné; gué
=0= •	Conduit; lock; spring Canalisation; écluse; source
	Reservoir; underground reservoir; fish pound Réservoir; réservoir souterrain; viviers dans l'eau
	Dry river bed; sand in water, foreshore flats; intermittent lake, slough
	Lit de rivière à sec; sable dans l'eau, estrans; lac intermittent, bourbier Rapids; falls
dim v	Rapides; chutes
€ ^{m3} + →	Rocky ledge; rocky reef; rocks in water; exposed shipwreck Barre rocheuse; récif; rochers dans l'eau; épave émergée
	Moraine; glacial debris; permanent snow and ice Moraine; débris glaciaires; neige et glace permanentes
	Wetlands: marsh, muskeg; swamp; marsh in water; string bog Terres humides : marais, muskeg; marécage; marais dans l'eau; tourbière
*	Tundra ponds; tundra polygons; palsa bog
	Étangs de toundra; polygones de toundra; tourbière à palse Sand; esker; pingo; wooded area
	Sable; esker; pingo; région boisée Contour: index; intermediate; approximate
	Courbe de niveau : maîtresse; intermédiaire; approximative
······································	Depression contour; spot elevation; cave Courbe de cuvette; point coté; caverne

## 49-G/5 SCALE 1:50 000 EDITION 01


## **BUCHANAN GLACIER**



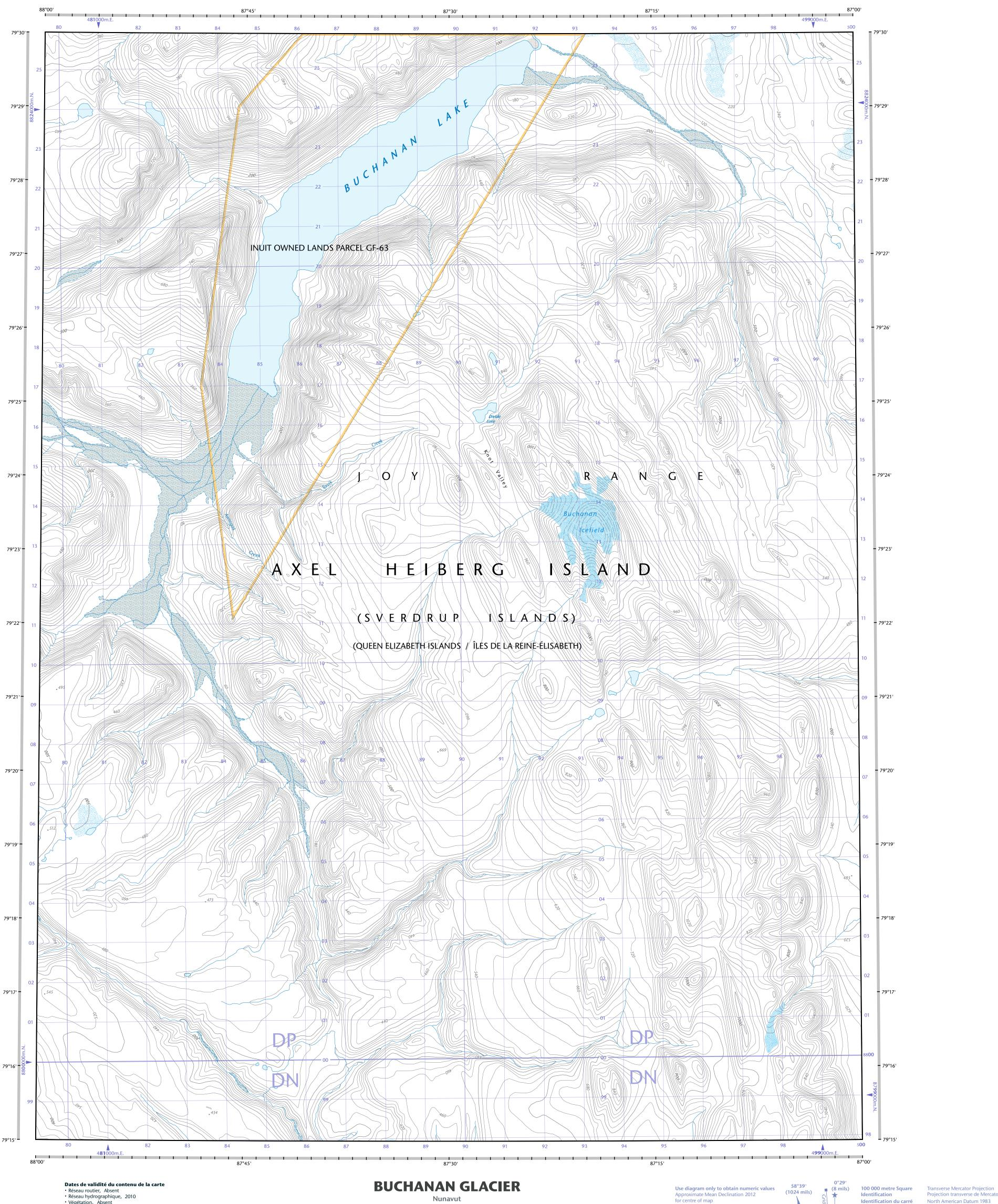



Produced on February 23, 2012, by the Centre for Topographic Information, Natural Resources Canada. Établie le 23 février 2012, par le Centre d'information topographique, Ressources naturelles Canada. The paper copy of this map meets the print quality standards of Natural Resources Canada when it bears a Certified Map Printer holographic label. La copie papier de cette carte respecte les normes de qualité d'impression de Ressources naturelles Canada quand elle porte l'étiquette holographique de l'imprimeur

de cartes accrédité.



## Canada





Visitez notre site Web : http://cartes.RNCan.gc.ca © 2012. Sa Majesté la Reine du chef du Canada. Cette carte ne doit pas être utilisée pour la navigation

aérienne ou maritime.

Nunavut

4 Kilometres ı 0 1 Kilomètres 3 Miles Milles Scale 1:50 000 Échelle 1 centimetre on the map represents 500 metres on the ground 1 centimètre sur la carte représente 500 mètres au sol Contour Interval: 20 metres Équidistance des courbes : 20 mètres Elevations in metres above Mean Sea Level Altitudes en mètres au-dessus du niveau moyen de la mer

Contours on or surrounding glaciers are approximate Les courbes de niveau sur ou à proximité des glaciers sont approximatives

Projection transverse de Mercator Identification du carré North American Datum 1983 Système de référence nord-américain 1983 1000 metre Universal Transverse Grid Zone Mercator Grid
Zone 16

de 100 000 mètres

DP

DN

L_____

Annual change decreasing 86.4'

Déclinaison moyenne approximative au centre de la carte en 2012

Variation annuelle décroissante 86.4'

For magnetic declination information,

visit: http://gsc.NRCan.gc.ca/geomag

visitez : http://cgc.RNCan.gc.ca/geomag

Pour information sur la déclinaison magnétique,

The magnetic compass may be erratic in this region La boussole sera peut-être instable dans cette région

N'utiliser le diagramme que pour obtenir les valeurs numériques

Designation 16X Quadrillage universel transverse Désignation de la de Mercator de 1000 mètres zone du quadrillage A tutorial on how to estimate position from the UTM grid can be found at: http://maps.NRCan.gc.ca/topo101 Consultez le tutoriel sur la manière d'évaluer la position à partir de la grille UTM sur : http://cartes.RNCan.gc.ca/topo101

79°45'			
79°30'	59-H/9	49-G/12	49-
79°15'	59-H/8	49-G/5	49
79°13'	59-H/1	49-G/4	49
79°00' 89°	'00' 88'	°00' 87°	'00'
	Р	rinted map	/ Ca

4	<b>19</b> -	G/
SCALE CHELLE	1:5	0
DITION DITION	01	VER VER
SERIES SÉRIE	<b>A7</b>	13
	SCALE CHELLE DITION DITION	49- scale 1:5 Dition 01 SERIES A7

Printed map / Carte imprimée Cat. no. / No de cat. M116-2/049G05 ISSN 1915-884X Cat. no. / No de cat. M116-2/049G05-PDF ISSN 1915-8858 ISBN 978-0-660-66694-5 ISBN 978-1-100-53244-8

86°00'





Digital map / Carte numérique