## 59-A/4

	Road: hard surface, more than 2 lanes; service centre
	Route : revêtement dur, plus de 2 voies; centre de service Road: hard surface, 2 lanes; less than 2 lanes; snowshed
	Route : revêtement dur, 2 voies; moins de 2 voies; paravalanche
	Road: hard surface, street; loose or stabilized surface, street; conduit bridge Route : revêtement dur, rue; de gravier, aggloméré, rue; pont de canalisation
	Road: loose or stabilized surface, all season, 2 lanes or more; less than 2 lanes Route : de gravier, aggloméré, toute saison, 2 voies ou plus; moins de 2 voies
<u>~</u>	Road: loose surface, dry weather; vehicle track or winter road; trail; portage Route : de gravier, temps sec; chemin de terre ou d'hiver; sentier; portage
304	Highway interchange; highway route number; built-up area Échangeur routier; numéro de route; agglomération
+	Railway, single track; railway station; trestle; multiple tracks; turntable Chemin de fer, voie unique; gare; chevalet; voies multiples; plaque tournante
	Railway, abandoned; railway yard
++	Chemin de fer, abandonné; gare de triage Rapid transit: rail; road; footbridge
	Transport rapide : voie ferrée; route; passerelle Causeway; covered bridge; tunnel; bridge; moveable bridge
+1	Chaussée; pont couvert; tunnel; pont; pont mobile Boundary: international
	Limite : internationale Boundary: provincial or territorial
	Limite : provinciale ou territoriale Boundary: unsurveyed provincial or territorial; area outline
	Limite : provinciale ou territoriale non arpentée; surface délimitée
	Boundary: administrative; recreational Limite : administrative; récréative
	Boundary: geographic; unsurveyed geographic Limite : géographique; géographique non arpentée
	Fort, wall; fence Fort, mur; clôture
~~ ~	Power transmission line; multiple lines; submarine cable Ligne de transport d'énergie; lignes multiples; câble sous-marin
	Pipeline: oil; natural gas Pipeline : pétrole; gaz naturel
»-2	Pipeline: multi-use; control valve; multiple lines Pipeline : utilisation multiple; valve de contrôle; lignes multiples
	Pipeline underground: oil; natural gas; multi-use Pipeline souterrain : pétrole; gaz naturel; utilisation multiple
à Éuma	Mine; pit: sand, gravel, clay; quarry Mine; sablière, gravière, glaisière; carrière
E CURRENT B	Airport or airfield; runway: hard surface; loose surface; heliport
// U 4	Aéroport ou terrain d'aviation; piste d'envol : revêtement dur; de gravier; hélip Chimney: industrial, flare stack, burner; height; lumberyard
	Cheminée : industrielle, torche, brûleur; hauteur; parc à bois débités Tank; water tank; radar antenna, radio telescope
×	Citerne; citerne d'eau; antenne radar, radiotélescope Silo; grain elevator; clearance tower
•	Silo; élévateur à grains; tour de dégagement
ł	Electric facility; oil or natural gas facility; wind-operated device Installation électrique; installation pétrolière ou gazière; éolienne
Π	Tower: communication; fire; control Tour : communication; incendie; contrôle
D	Domestic waste; liquid waste; industrial solid depot Déchet domestique; déchet liquide; dépôt de solide industriel
A 😳	Lookout; historic site; ruins; zoo Belvédère; lieu historique; ruines; zoo
٩	Golf course; campground; ski area; sportsplex Terrain de golf; terrain de camping; station de ski; centre sportif
0 .	Aerial cableway, ski líft; sports track; arena Téléphérique, remonte-pente; piste de course; aréna
r 🗅	Building: unidentified buildings; religious; educational; cabin Bâtiment : bâtiments non identifiés; religieux; d'enseignement; cabine
л н	Hospital; medical centre; senior citizens home; lodging
	Hôpital; centre médical; résidence pour personnes âgées; gîte City hall; municipal hall; community centre
	Hôtel de ville; salle municipale; centre communautaire Customs post; ranger or warden station; cemetery
C	Poste de douane; poste de garde forestier ou poste de garde de parc; cimetière Court house; correctional institute
θ	Palais de justice; établissement correctionnel
۲	Fire station; police station; armoury Caserne de pompiers; poste de police; manège militaire Waterbedu or sharoline, watercourse, disappearing stream
$\sim$	Waterbody or shoreline; watercourse; disappearing stream Plan d'eau ou littoral; cours d'eau; cours d'eau disparaissant
×~```	Navigation light; ferry route; navigation beacon Feu de navigation; traverse; balise de navigation
£	Coast Guard station; seaplane anchorage; marina Station de la garde côtière; mouillage d'hydravions; marina
	Fish ladder; dam: small; large; carrying road Échelle à poissons; barrage : petit; grand; portant une route
<u> </u>	Dyke or seawall; wharf; breakwater Digue ou mur de protection; quai; brise-lames
~	Boat ramp; pier or dock Rampe de mise à l'eau; jetée
~	Drydock; slip; crib or abandoned bridge pier; ford
	Cale sèche; cale; caisson ou pilier de pont abandonné; gué Conduit; lock; spring
-	Canalisation; écluse; source Reservoir; underground reservoir; fish pound
(HD)	Réservoir, réservoir souterrain; viviers dans l'eau Dry river bed; sand in water, foreshore flats; intermittent lake, slough
- r	Dry river bed; sand in water, foreshore flats; intermittent lake, slough Lit de rivière à sec; sable dans l'eau, estrans; lac intermittent, bourbier Rapids; falls Rapides; chutes
+_ 🏂	Rocky ledge; rocky reef; rocks in water; exposed shipwreck Barre rocheuse; récif; rochers dans l'eau; épave émergée
	Moraine; glacial debris; permanent snow and ice Moraine; débris glaciaires; neige et glace permanentes
	Wetlands: marsh, muskeg; swamp; marsh in water; string bog
	Terres humides : marais, muskeg; marécage; marais dans l'eau; tourbière réticu Tundra ponds; tundra polygons; palsa bog
10:20	Étangs de toundra; polygones de toundra; tourbière à palse Sand; esker; pingo; wooded area
	Sable; esker; pingo; région boisée Contour: index; intermediate; approximate
	Courbe de niveau : maîtresse; intermédiaire; approximative
> 32 0	Depression contour; spot elevation; cave

Depression contour; spot elevation; cave Courbe de cuvette; point coté; caverne

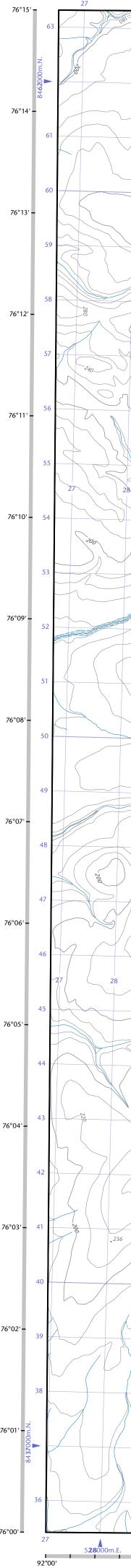
## 59-A/4 SCALE 1:50 000 EDITION 01

## EIDSBOTN





Produced on February 14, 2012, by the Centre for Topographic Information, Natural Resources Canada. Établie le 14 février 2012, par le Centre d'information topographique, Ressources naturelles Canada. The paper copy of this map meets the print quality standards of Natural Resources Canada when it bears a Certified Map Printer holographic label. La copie papier de cette carte respecte les normes de qualité d'impression de Ressources naturelles Canada quand elle porte l'étiquette holographique de l'imprimeur de cartes accrédité.



© 2012. Her Majesty the Queen in Right of Canada. This map is not to be used for air or marine navigation.

Road network, Absent

Buildings, Absent
Boundaries, Absent

• Toponymy, 2005 - 2012

at: topo.maps@NRCan.gc.ca

Detailed metadata can be found at: http://GeoGratis.gc.ca

For corrections, additions or comments concerning the

Visit our Web site: http://maps.NRCan.gc.ca

## Canada





aérienne ou maritime.

Pour toutes corrections, additions ou commentaires concernant le contenu de cette carte, veuillez contacter Ressources naturelles Canada par courrier électronique à : *cartes.topo@RNCan.gc.ca* Visitez notre site Web : http://cartes.RNCan.gc.ca © 2012. Sa Majesté la Reine du chef du Canada. Cette carte ne doit pas être utilisée pour la navigation

Scale 1:50 000 Échelle

1 centimetre on the map represents 500 metres on the ground 1 centimètre sur la carte représente 500 mètres au sol Contour Interval: 20 metres Équidistance des courbes : 20 mètres Elevations in metres above Mean Sea Level Altitudes en mètres au-dessus du niveau moyen de la mer Contours on or surrounding glaciers are approximate Les courbes de niveau sur ou à proximité des glaciers sont approximatives

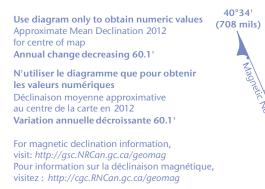
Kilometres

**Kilomètres** 

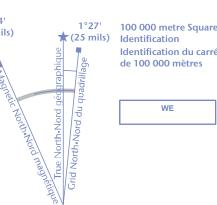
3 Miles


Milles

Nunavut



The magnetic compass may be erratic in this region La boussole sera peut-être instable dans cette région





76°30'			
	59-B/8	59-A/5	59-A/6
76°15'	59-B/1	59-A/4	59-A/3
76°00'	58-G/16	58-H/13	58-H/14
75°45' 93°	00' 92°	'00' 91°	°00' 90°0



Printed map / Carte imprimée Cat. no. / No de cat. M116-2/059A04 ISSN 1915-884X ISBN 978-0-660-66735-5

90°00'

Cat. no. / No de cat. M116-2/059A04-PDF ISSN 1915-8858 ISBN 978-1-100-53301-8

Digital map / Carte numérique