59-B/1

<u> </u>	Road: hard surface, more than 2 lanes; service centre Route : revêtement dur, plus de 2 voies; centre de service
	Road: hard surface, 2 lanes; less than 2 lanes; snowshed Route : revêtement dur, 2 voies; moins de 2 voies; paravalanche
` ` _	Road: hard surface, street; loose or stabilized surface, street; conduit bridge Route : revêtement dur, rue; de gravier, aggloméré, rue; pont de canalisation
	Road: loose or stabilized surface, all season, 2 lanes or more; less than 2 lanes Route : de gravier, aggloméré, toute saison, 2 voies ou plus; moins de 2 voies
	Road: loose surface, dry weather; vehicle track or winter road; trail; portage Route : de gravier, temps sec; chemin de terre ou d'hiver; sentier; portage
304	Highway interchange; highway route number; built-up area Échangeur routier; numéro de route; agglomération
✓	Railway, single track; railway station; trestle; multiple tracks; turntable
	Chemin de fer, voie unique; gare; chevalet; voies multiples; plaque tournante Railway, abandoned; railway yard
	Chemin de fer, abandonné; gare de triage Rapid transit: rail; road; footbridge
	Transport rapide : voie ferrée; route; passerelle Causeway; covered bridge; tunnel; bridge; moveable bridge
	Chaussée; pont couvert; tunnel; pont; pont mobile
	Boundary: international Limite : internationale
	Boundary: provincial or territorial Limite : provinciale ou territoriale
	Boundary: unsurveyed provincial or territorial; area outline Limite : provinciale ou territoriale non arpentée; surface délimitée
	Boundary: administrative; recreational Limite : administrative; récréative
	Boundary: geographic; unsurveyed geographic Limite : géographique; géographique non arpentée
	Fort, mur; clôture
······ ··· ··· ··· ··· ··· ··· ··· ···	Power transmission line; multiple lines; submarine cable Ligne de transport d'énergie; lignes multiples; câble sous-marin
	Pipeline: oil; natural gas
	Pipeline : pétrole; gaz naturel Pipeline: multi-use; control valve; multiple lines
	Pipeline : utilisation multiple; valve de contrôle; lignes multiples Pipeline underground: oil; natural gas; multi-use
- furning furning	Pipeline souterrain : pétrole; gaz naturel; utilisation multiple Mine; pit: sand, gravel, clay; quarry
E E Courses E Courses	Mine; sablière, gravière, glaisière; carrière
* // // в	Airport or airfield; runway: hard surface; loose surface; heliport Aéroport ou terrain d'aviation; piste d'envol : revêtement dur; de gravier; héli
a 30 Æ	Chimney: industrial, flare stack, burner; height; lumberyard Cheminée : industrielle, torche, brûleur; hauteur; parc à bois débités
ک ا 🗧	Tank; water tank; radar antenna, radio telescope Citerne; citerne d'eau; antenne radar, radiotélescope
D Â •	Silo; grain elevator; clearance tower Silo; élévateur à grains; tour de dégagement
▲ 上	Electric facility; oil or natural gas facility; wind-operated device Installation électrique; installation pétrolière ou gazière; éolienne
o) Â Î	Tower: communication; fire; control Tour : communication; incendie; contrôle
D D	Domestic waste; liquid waste; industrial solid depot Déchet domestique; déchet liquide; dépôt de solide industriel
a 🔶 🛓 🚱	Lookout; historic site; ruins; zoo
∽ ≶∆.≰©	Belvédère; lieu historique; ruines; zoo Golf course; campground; ski area; sportsplex
ůů 🔿 🖬	Terrain de golf; terrain de camping; station de ski; centre sportif Aerial cableway, ski lift; sports track; arena
	Téléphérique, remonte-pente; piste de course; aréna Building: unidentified buildings; religious; educational; cabin
	Bâtiment : bâtiments non identifiés; religieux; d'enseignement; cabine Hospital; medical centre; senior citizens home; lodging
	Hôpital; centre médical; résidence pour personnes àgées; gîte
â î H	City hall; municipal hall; community centre Hôtel de ville; salle municipale; centre communautaire
× F ©	Customs post; ranger or warden station; cemetery Poste de douane; poste de garde forestier ou poste de garde de parc; cimetièr
r o	Court house; correctional institute Palais de justice; établissement correctionnel
F F 👻	Fire station; police station; armoury Caserne de pompiers; poste de police; manège militaire
\sim	Waterbody or shoreline; watercourse; disappearing stream Plan d'eau ou littoral; cours d'eau; cours d'eau disparaissant
* **	Navigation light; ferry route; navigation beacon Feu de navigation; traverse; balise de navigation
E × ×	Coast Guard station; seaplane anchorage; marina Station de la garde côtière; mouillage d'hydravions; marina
e ant	Fish ladder; dam: small; large; carrying road
	Echelle à poissons; barrage : petit; grand; portant une route Dyke or seawall; wharf; breakwater
ی م	Digue ou mur de protection; quai; brise-lames Boat ramp; pier or dock
	Rampe de mise à l'eau; jetée Drydock; slip; crib or abandoned bridge pier; ford
	Cale sèche; cale; caisson ou pilier de pont abandonné; gué Conduit; lock; spring
	Canalisation; écluse; source Reservoir; underground reservoir; fish pound
	Réservoir; réservoir souterrain; viviers dans l'eau
	Dry river bed; sand in water, foreshore flats; intermittent lake, slough Lit de rivière à sec; sable dans l'eau, estrans; lac intermittent, bourbier
e e 2	Rapides; falls Rapides; chutes
	Rocky ledge; rocky reef; rocks in water; exposed shipwreck Barre rocheuse; récif; rochers dans l'eau; épave émergée
	Moraine; glacial debris; permanent snow and ice Moraine; débris glaciaires; neige et glace permanentes
	Wetlands: marsh, muskeg; swamp; marsh in water; string bog Terres humides : marais, muskeg; marécage; marais dans l'eau; tourbière rétic
	Tundra ponds; tundra polygons; palsa bog Étangs de toundra; polygones de toundra; tourbière à palse
······································	Sand; esker; pingo; wooded area
	Sable; esker; pingo; région boisée Contour: index; intermediate; approximate
	Courbe de niveau : maîtresse; intermédiaire; approximative

Contour: index; intermediate; approximate Courbe de niveau : maîtresse; intermédiaire; approximati Depression contour; spot elevation; cave Courbe de cuvette; point coté; caverne

59-B/1 SCALE **1:50 000** EDITION **01** ÉDITION **01**

POINT HOGARTH lunavut 58-G/16 58-H/1 94°00' 93°00' 92°00' 91°00'



Produced on March 1, 2012, by the Centre for Topographic Information, Natural Resources Canada. Établie le 1 mars 2012, par le Centre d'information topographique, Ressources naturelles Canada. The paper copy of this map meets the print quality standards of Natural Resources Canada when it bears a Certified Map Printer holographic label. La copie papier de cette carte respecte les normes de qualité d'impression de Ressources naturelles Canada quand elle porte l'étiquette holographique de l'imprimeur



de cartes accrédité.

76°02' - 76°01' – 🗧

76°15'

76°13' 🗕

76°12' -

76°08' -

76°07' -

76°06'

76°05'


76°04'-

76°03' -

76°00'



Canada



Pour toutes corrections, additions ou commentaires concernant le contenu de cette carte, veuillez contacter Ressources naturelles Canada par courrier électronique à : *cartes.topo@RNCan.gc.ca* Visitez notre site Web : http://cartes.RNCan.gc.ca © 2012. Sa Majesté la Reine du chef du Canada.

Cette carte ne doit pas être utilisée pour la navigation aérienne ou maritime.

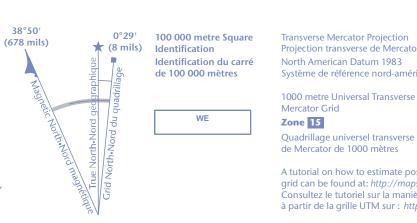
POINT HOGARTH Nunavut


4 Kilometres ı 0 1 Kilomètres 3 Miles Milles Scale 1:50 000 Échelle 1 centimetre on the map represents 500 metres on the ground 1 centimètre sur la carte représente 500 mètres au sol Contour Interval: 10 metres Équidistance des courbes : 10 mètres

Contours on or surrounding glaciers are approximate Les courbes de niveau sur ou à proximité des glaciers sont approximatives

Elevations in metres above Mean Sea Level Altitudes en mètres au-dessus du niveau moyen de la mer







76°30'			
76°15'	59-B/7	59-B/8	5
76°13	59-B/2	59-B/1	5
75°45'		58-G/16	5
	°00' 93°	°00' 92°	°00'



Printed map / Carte imprimée Cat. no. / No de cat. M116-2/059B01 ISSN 1915-884X ISBN 978-0-660-66742-3

59-A/4

8-H/13

91°00'

Digital map / Carte numérique Cat. no. / No de cat. M116-2/059B01-PDF ISSN 1915-8858





ISBN 978-1-100-53307-0