59-B/6

Â	Road: hard surface, more than 2 lanes; service centre
	Route : revêtement dur, plus de 2 voies; centre de service Road: hard surface, 2 lanes; less than 2 lanes; snowshed
	Route : revêtement dur, 2 voies; moins de 2 voies; paravalanche Road: hard surface, street; loose or stabilized surface, street; conduit bridge
	Route : revêtement dur, rue; de gravier, aggloméré, rue; pont de canalisation Road: loose or stabilized surface, all season, 2 lanes or more; less than 2 lanes Route : de gravier, aggloméré, toute saison, 2 voies ou plus; moins de 2 voies
~	Road: loose surface, dry weather; vehicle track or winter road; trail; portage Route : de gravier, temps sec; chemin de terre ou d'hiver; sentier; portage
304	Highway interchange; highway route number; built-up area Échangeur routier; numéro de route; agglomération
 + *	Railway, single track; railway station; trestle; multiple tracks; turntable Chemin de fer, voie unique; gare; chevalet; voies multiples; plaque tournante
	Railway, abandoned; railway yard Chemin de fer, abandonné; gare de triage
+++ 	Rapid transit: rail; road; footbridge Transport rapide : voie ferrée; route; passerelle
	Causeway; covered bridge; tunnel; bridge; moveable bridge Chaussée; pont couvert; tunnel; pont; pont mobile
	Boundary: international
	Limite : internationale Boundary: provincial or territorial
	Limite : provinciale ou territoriale Boundary: unsurveyed provincial or territorial; area outline
	Limite : provinciale ou territoriale non arpentée; surface délimitée Boundary: administrative; recreational
	Limite : administrative; récréative Boundary: geographic; unsurveyed geographic
	Limite : géographique; géographique non arpentée Fort, wall; fence
	Fort, mur; clôture Power transmission line; multiple lines; submarine cable
=	Ligne de transport d'énergie; lignes multiples; câble sous-marin Pipeline: oil; natural gas Pipeline : pétrole; gaz naturel
	Pipeline: multi-use; control valve; multiple lines Pipeline : utilisation multiple; valve de contrôle; lignes multiples
	Pipeline underground: oil; natural gas; multi-use Pipeline souterrain : pétrole; gaz naturel; utilisation multiple
anny franny	Mine; pit: sand, gravel, clay; quarry Mine; sablière, gravière, glaisière; carrière
B B	Airport or airfield; runway: hard surface; loose surface; heliport Aéroport ou terrain d'aviation; piste d'envol : revêtement dur; de gravier; héli
30 🗗	Chimney: industrial, flare stack, burner; height; lumberyard Cheminée : industrielle, torche, brûleur; hauteur; parc à bois débités
● ≭	Tank; water tank; radar antenna, radio telescope Citerne; citerne d'eau; antenne radar, radiotélescope
ô •	Silo; grain elevator; clearance tower Silo; élévateur à grains; tour de dégagement
▲ ★	Electric facility; oil or natural gas facility; wind-operated device Installation électrique; installation pétrolière ou gazière; éolienne
â 1	Tower: communication; fire; control Tour : communication; incendie; contrôle
D	Domestic waste; liquid waste; industrial solid depot Déchet domestique; déchet liquide; dépôt de solide industriel
l ()	Lookout; historic site; ruins; zoo
	Belvédère; lieu historique; ruines; zoo Golf course; campground; ski area; sportsplex Tarrain de golf: terrain de camping: ctation de ski: centre sportif
- 0 4	Terrain de golf; terrain de camping; station de ski; centre sportif Aerial cableway, ski lift; sports track; arena Téléphérique, remonte pente: piste de course; aréna
. ∩	Téléphérique, remonte-pente; piste de course; aréna Building: unidentified buildings; religious; educational; cabin Bâtiment : bâtiments non identifiés; religieux; d'enseignement; cabine
Ъ н	Hospital; medical centre; senior citizens home; lodging
	Hôpital; centre médical; résidence pour personnes âgées; gîte City hall; municipal hall; community centre
	Hôtel de ville; salle municipale; centre communautaire Customs post; ranger or warden station; cemetery
	Poste de douane; poste de garde forestier ou poste de garde de parc; cimetièr Court house; correctional institute
0	Palais de justice; établissement correctionnel Fire station; police station; armoury
	Caserne de pompiers; poste de police; manège militaire Waterbody or shoreline; watercourse; disappearing stream
	Plan d'eau ou littoral; cours d'eau; cours d'eau disparaissant Navigation light; ferry route; navigation beacon
*	Feu de navigation; traverse; balise de navigation
£	Coast Guard station; seaplane anchorage; marina Station de la garde côtière; mouillage d'hydravions; marina
	Fish ladder; dam: small; large; carrying road Échelle à poissons; barrage : petit; grand; portant une route
Ľ	Dyke or seawall; wharf; breakwater Digue ou mur de protection; quai; brise-lames
	Boat ramp; pier or dock Rampe de mise à l'eau; jetée
	Drydock; slip; crib or abandoned bridge pier; ford Cale sèche; cale; caisson ou pilier de pont abandonné; gué
Ø= •	Conduit; lock; spring Canalisation; écluse; source
	Reservoir; underground reservoir; fish pound Réservoir; réservoir souterrain; viviers dans l'eau
	Dry river bed; sand in water, foreshore flats; intermittent lake, slough Lit de rivière à sec; sable dans l'eau, estrans; lac intermittent, bourbier
~	Rapids; falls Rapides; chutes
+ 1	Rocky ledge; rocky reef; rocks in water; exposed shipwreck Barre rocheuse; récif; rochers dans l'eau; épave émergée
	Moraine; glacial debris; permanent snow and ice Moraine; débris glaciaires; neige et glace permanentes
	Wetlands: marsh, muskeg; swamp; marsh in water; string bog Terres humides : marais, muskeg; marécage; marais dans l'eau; tourbière rétic
	Tundra ponds; tundra polygons; palsa bog Étangs de toundra; polygones de toundra; tourbière à palse
*	Sand; esker; pingo; wooded area
	Sable; esker; pingo; région boisée Contour: index; intermediate; approximate Courbe de pineau : maîtresses intermédiaire: approximative
,32 R	Courbe de niveau : maîtresse; intermédiaire; approximative Depression contour; spot elevation; cave
r - 0	Courbe de cuvette; point coté; caverne

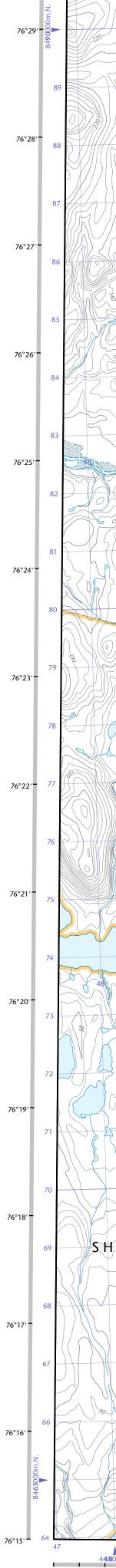
59-B/6 SCALE 1:50 000 EDITION 01

PORT REFUGE





Produced on January 13, 2012, by the Centre for Topographic Information, Natural Resources Canada. Établie le 13 janvier 2012, par le Centre d'information topographique, Ressources naturelles Canada. The paper copy of this map meets the print quality standards of Natural Resources Canada when it bears a Certified Map Printer holographic label. La copie papier de cette carte respecte les normes de qualité d'impression de Ressources naturelles Canada quand elle porte l'étiquette holographique de l'imprimeur de cartes accrédité.



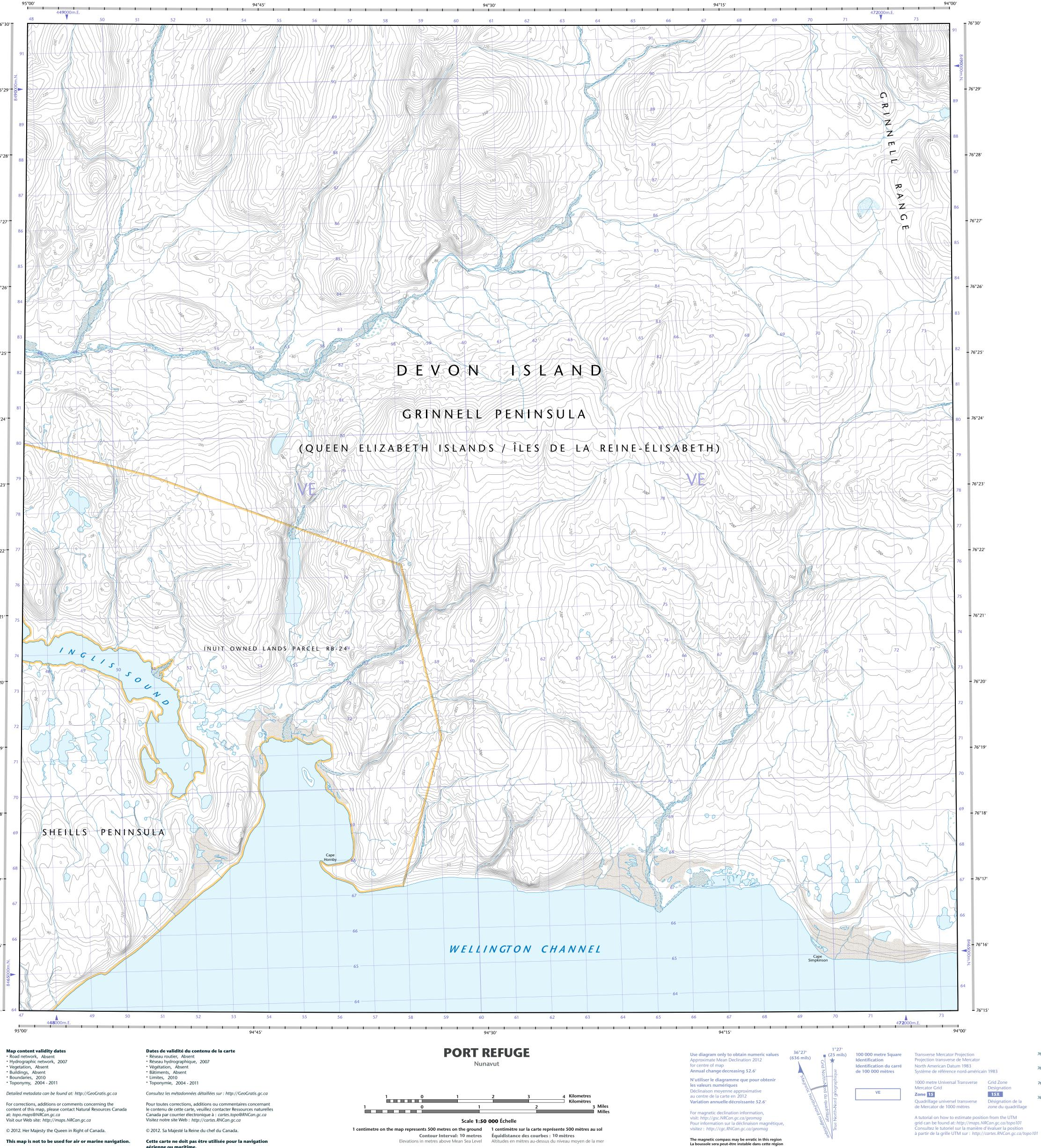
76°30'

Visit our Web site: http://maps.NRCan.gc.ca © 2012. Her Majesty the Queen in Right of Canada. This map is not to be used for air or marine navigation.

Road network, Absent

76°16

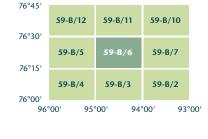
Canada



Cette carte ne doit pas être utilisée pour la navigation

aérienne ou maritime.

Elevations in metres above Mean Sea Level Altitudes en mètres au-dessus du niveau moyen de la mer





Printed map / Carte imprimée Cat. no. / No de cat. M116-2/059B06 ISSN 1915-884X ISBN 978-0-660-66744-7

Cat. no. / No de cat. M116-2/059B06-PDF ISSN 1915-8858 ISBN 978-1-100-53310-0



Digital map / Carte numérique