59-C/5

^	Road: hard surface, more than 2 lanes; service centre Route : revêtement dur, plus de 2 voies; centre de service
	Road: hard surface, 2 lanes; less than 2 lanes; snowshed Route : revêtement dur, 2 voies; moins de 2 voies; paravalanche
<u> </u>	Road: hard surface, street; loose or stabilized surface, street; conduit bridge Route : revêtement dur, rue; de gravier, aggloméré, rue; pont de canalisation
	Road: loose or stabilized surface, all season, 2 lanes or more; less than 2 lanes Route : de gravier, aggloméré, toute saison, 2 voies ou plus; moins de 2 voies
	Road: loose surface, dry weather; vehicle track or winter road; trail; portage Route : de gravier, temps sec; chemin de terre ou d'hiver; sentier; portage
304	Highway interchange; highway route number; built-up area Échangeur routier; numéro de route; agglomération
······································	Railway, single track; railway station; trestle; multiple tracks; turntable
	Chemin de fer, voie unique; gare; chevalet; voies multiples; plaque tournante Railway, abandoned; railway yard
	Chemin de fer, abandonné; gare de triage Rapid transit: rail; road; footbridge
	Transport rapide : voie ferrée; route; passerelle Causeway; covered bridge; tunnel; bridge; moveable bridge
- Hr	Chaussée; pont couvert; tunnel; pont; pont mobile Boundary: international
	Limite : internationale Boundary: provincial or territorial
	Limite : provinciale ou territoriale
	Boundary: unsurveyed provincial or territorial; area outline Limite : provinciale ou territoriale non arpentée; surface délimitée
	Boundary: administrative; recreational Limite : administrative; récréative
	Boundary: geographic; unsurveyed geographic Limite : géographique; géographique non arpentée
<u> </u>	Fort, wall; fence Fort, mur; clôture
······ ··· ··· ··· ··· ··· ··· ··· ···	Power transmission line; multiple lines; submarine cable Ligne de transport d'énergie; lignes multiples; câble sous-marin
	Pipeline: oil; natural gas Pipeline : pétrole; gaz naturel
	Pipeline: multi-use; control valve; multiple lines Pipeline : utilisation multiple; valve de contrôle; lignes multiples
····=	Pipeline underground: oil; natural gas; multi-use Pipeline souterrain : pétrole; gaz naturel; utilisation multiple
د	Mine; pit: sand, gravel, clay; quarry Mine; sablière, gravière, glaisière; carrière
× // // ®	Airport or airfield; runway: hard surface; loose surface; heliport Aéroport ou terrain d'aviation; piste d'envol : revêtement dur; de gravier; hélipo
• 30 •	Chimney: industrial, flare stack, burner; height; lumberyard
e e ¥	Cheminée : industrielle, torche, brûleur; hauteur; parc à bois débités Tank; water tank; radar antenna, radio telescope
• î •	Citerne; citerne d'eau; antenne radar, radiotélescope Silo; grain elevator; clearance tower
× ≜ ↑	Silo; élévateur à grains; tour de dégagement Electric facility; oil or natural gas facility; wind-operated device
	Installation électrique; installation pétrolière ou gazière; éolienne Tower: communication; fire; control
	Tour : communication; incendie; contrôle Domestic waste; liquid waste; industrial solid depot
0 0	Déchet domestique; déchet liquide; dépôt de solide industriel
d 🕀 🖣 🔅	Lookout; historic site; ruins; zoo Belvédère; lieu historique; ruines; zoo
<i>5</i> ▲ .≰ ⊕ -	Golf course; campground; ski area; sportsplex Terrain de golf; terrain de camping; station de ski; centre sportif
	Aerial cableway, ski lift; sports track; arena Téléphérique, remonte-pente; piste de course; aréna
	Building: unidentified buildings; religious; educational; cabin Bâtiment : bâtiments non identifiés; religieux; d'enseignement; cabine
• • F H	Hospital; medical centre; senior citizens home; lodging Hôpital; centre médical; résidence pour personnes âgées; gîte
血 立 H	City hall; municipal hall; community centre Hôtel de ville; salle municipale; centre communautaire
× . C	Customs post; ranger or warden station; cemetery Poste de douane; poste de garde forestier ou poste de garde de parc; cimetière
æ 6	Court house; correctional institute Palais de justice; établissement correctionnel
\$ \$ \$	Fire station; police station; armoury Caserne de pompiers; poste de police; manège militaire
	Waterbody or shoreline; watercourse; disappearing stream Plan d'eau ou littoral; cours d'eau; cours d'eau disparaissant
**	Navigation light; ferry route; navigation beacon Feu de navigation; traverse; balise de navigation
€ ≈ €	Coast Guard station; seaplane anchorage; marina Station de la garde côtière; mouillage d'hydravions; marina
earth	Fish ladder; dam: small; large; carrying road
	Echelle à poissons; barrage : petit; grand; portant une route Dyke or seawall; wharf; breakwater Dinue ou mur de protoction, guait bries lames
:	Digue ou mur de protection; quai; brise-lames Boat ramp; pier or dock
	Rampe de mise à l'eau; jetée Drydock; slip; crib or abandoned bridge pier; ford
	Cale sèche; cale; caisson ou pilier de pont abandonné; gué Conduit; lock; spring
	Canalisation; écluse; source Reservoir; underground reservoir; fish pound
	Réservoir; réservoir souterrain; viviers dans l'eau Dry river bed; sand in water, foreshore flats; intermittent lake, slough
	Lit de rivière à sec; sable dans l'eau, estrans; lac intermittent dans sough Rapids; falls Rapids; chutes
Em3 Em3 + 1	Rocky ledge; rocky reef; rocks in water; exposed shipwreck
	Barre rocheuse; récif; rochers dans l'eau; épave émergée Moraine; glacial debris; permanent snow and ice
*	Moraine; débris glaciaires; neige et glace permanentes Wetlands: marsh, muskeg; swamp; marsh in water; string bog
	Terres humides : marais, muskeg; marécage; marais dans l'eau; tourbière réticul Tundra ponds; tundra polygons; palsa bog
	Étangs de toundra; polygones de toundra; tourbière à palse
*******	Sand; esker; pingo; wooded area Sable; esker; pingo; région boisée
	Contour: index; intermediate; approximate Courbe de niveau : maîtresse; intermédiaire; approximative

Depression contour; spot elevation; cave Courbe de cuvette; point coté; caverne

59-C/5 SCALE 1:50 000 EDITION 01


CAPE O'BRIEN





Produced on October 26, 2011, by the Centre for Topographic Information, Natural Resources Canada. Établie le 26 octobre 2011, par le Centre d'information topographique, Ressources naturelles Canada. The paper copy of this map meets the print quality standards of Natural Resources Canada when it bears a Certified Map Printer holographic label. La copie papier de cette carte respecte les normes de qualité d'impression de Ressources naturelles Canada quand elle porte l'étiquette holographique de l'imprimeur

de cartes accrédité.



Map content validity dates

Road network, Absent

77°24'

77°22

77°21'

77°20'

77°19'

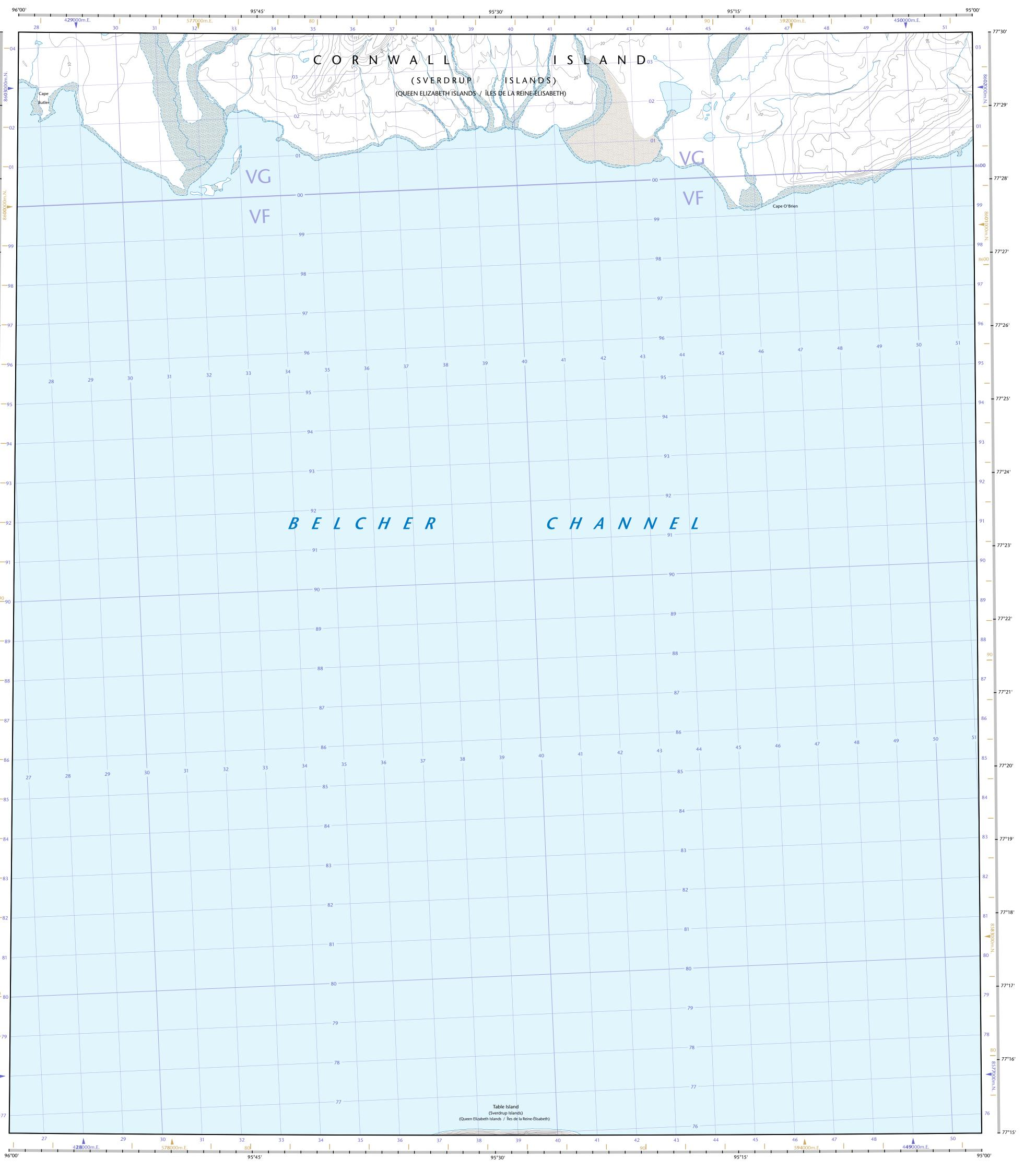
77°18'


77°17

77°16'

© 2011. Her Majesty the Queen in Right of Canada. This map is not to be used for air or marine navigation.

Canada





aérienne ou maritime.

Visitez notre site Web : http://cartes.RNCan.gc.ca

© 2011. Sa Majesté la Reine du chef du Canada.

CAPE O'BRIEN Nunavut

Canada par courrier électronique à : *cartes.topo@RNCan.gc.ca* Cette carte ne doit pas être utilisée pour la navigation

Scale 1:50 000 Échelle


1 centimetre on the map represents 500 metres on the ground 1 centimètre sur la carte représente 500 mètres au sol Contour Interval: 10 metres Équidistance des courbes : 10 mètres Elevations in metres above Mean Sea Level Altitudes en mètres au-dessus du niveau moyen de la mer

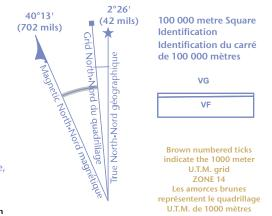
Kilometres


3 Miles

Milles

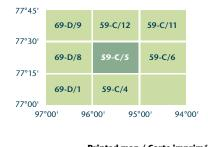
Kilomètres







Projection transverse de Mercator North American Datum 1983 Système de référence nord-américain 1983 1000 metre Universal Transverse Grid Zone Designation 15X Quadrillage universel transverse Désignation de la de Mercator de 1000 mètres zone du quadrillage A tutorial on how to estimate position from the UTM grid can be found at: http://maps.NRCan.gc.ca/topo101 Consultez le tutoriel sur la manière d'évaluer la position à partir de la grille UTM sur : http://cartes.RNCan.gc.ca/topo101





Printed map / Carte imprimée Cat. no. / No de cat. M116-2/059C05 ISSN 1915-884X Cat. no. / No de cat. M116-2/059C05-PDF ISSN 1915-8858 ISBN 978-0-660-66756-0 ISBN 978-1-100-53328-5

SÉRIES A713



Digital map / Carte numérique