94°00' 93°15' 93°00'



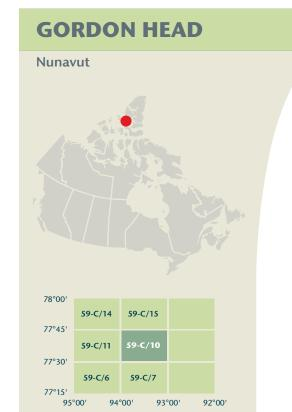
## 59-C/10 SCALE 1:50 000 EDITION 01

Contour: index; intermediate; approximate

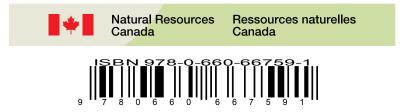
Depression contour; spot elevation; cave

Depression contour; spot exercisor, Courbe de cuvette; point coté; caverne

Courbe de niveau : maîtresse; intermédiaire; approximative









Produced on October 26, 2011, by the Centre for Topographic Information, Natural Resources Canada. Établie le 26 octobre 2011, par le Centre d'information topographique, Ressources naturelles Canada. The paper copy of this map meets the print quality standards of Natural Resources Canada when it bears a Certified Map Printer holographic label. La copie papier de cette carte respecte les normes de qualité d'impression de Ressources naturelles Canada

quand elle porte l'étiquette holographique de l'imprimeur

de cartes accrédité.

• Toponymy, 2004 - 2011 • Toponymie, 2004 - 2011 Detailed metadata can be found at: http://GeoGratis.gc.ca For corrections, additions or comments concerning the content of this map, please contact Natural Resources Canada

at: topo.maps@NRCan.gc.ca

Visit our Web site: http://maps.NRCan.gc.ca

© 2011. Her Majesty the Queen in Right of Canada.

This map is not to be used for air or marine navigation.

Consultez les métadonnées détaillées sur : http://GeoGratis.gc.ca Pour toutes corrections, additions ou commentaires concernant le contenu de cette carte, veuillez contacter Ressources naturelles Canada par courrier électronique à : cartes.topo@RNCan.gc.ca Visitez notre site Web: http://cartes.RNCan.gc.ca © 2011. Sa Majesté la Reine du chef du Canada.

Cette carte ne doit pas être utilisée pour la navigation

aérienne ou maritime.

Scale 1:50 000 Échelle 1 centimetre on the map represents 500 metres on the ground 1 centimètre sur la carte représente 500 mètres au sol Contour Interval: 10 metres Équidistance des courbes : 10 mètres Elevations in metres above Mean Sea Level Altitudes en mètres au-dessus du niveau moyen de la mer N'utiliser le diagramme que pour obtenir les valeurs numériques Déclinaison moyenne approximative au centre de la carte en 2011 Variation annuelle décroissante 73.5' For magnetic declination information, visit: http://gsc.NRCan.gc.ca/geomag Pour information sur la déclinaison magnétique, visitez : http://cgc.RNCan.gc.ca/geomag

The magnetic compass may be erratic in this region

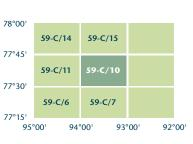
La boussole sera peut-être instable dans cette région

Mercator Grid Zone 15 A tutorial on how to estimate position from the UTM grid can be found at: http://maps.NRCan.gc.ca/topo101

Transverse Mercator Projection Projection transverse de Mercator North American Datum 1983 Système de référence nord-américain 1983 1000 metre Universal Transverse Grid Zone Designation 15X Quadrillage universel transverse Désignation de la de Mercator de 1000 mètres zone du quadrillage

Consultez le tutoriel sur la manière d'évaluer la position

à partir de la grille UTM sur : http://cartes.RNCan.gc.ca/topo101



Cat. no. / No de cat. M116-2/059C10

ISSN 1915-884X

59-C/10 SCALE 1:50 000 EDITION 01 VERSION 00 SÉRIES A713

Printed map / Carte imprimée Digital map / Carte numérique Cat. no. / No de cat. M116-2/059C10-PDF ISSN 1915-8858 ISBN 978-1-100-53337-7