Road: hard surface, more than 2 lanes; service centre Route : revêtement dur, plus de 2 voies; centre de service Road: hard surface, 2 lanes; less than 2 lanes; snowshed Route : revêtement dur, 2 voies; moins de 2 voies; paravalanche

Highway interchange; highway route number; built-up area Échangeur routier; numéro de route; agglomération

Causeway; covered bridge; tunnel; bridge; moveable bridge Chaussée; pont couvert; tunnel; pont; pont mobile

Boundary: unsurveyed provincial or territorial; area outline Limite : provinciale ou territoriale non arpentée; surface délimitée

Power transmission line; multiple lines; submarine cable Ligne de transport d'énergie; lignes multiples; câble sous-marin

Pipeline : utilisation multiple; valve de contrôle; lignes multiples

Airport or airfield; runway: hard surface; loose surface; heliport

Chimney: industrial, flare stack, burner; height; lumberyard Cheminée : industrielle, torche, brûleur; hauteur; parc à bois débités

Electric facility; oil or natural gas facility; wind-operated device Installation électrique; installation pétrolière ou gazière; éolienne

Terrain de golf; terrain de camping; station de ski; centre sportif

Building: unidentified buildings; religious; educational; cabin Bâtiment : bâtiments non identifiés; religieux; d'enseignement; cabine

Customs post; ranger or warden station; cemetery Poste de douane; poste de garde forestier ou poste de garde de parc; cimetière

Aéroport ou terrain d'aviation; piste d'envol : revêtement dur; de gravier; héliport

Railway, abandoned; railway yard Chemin de fer, abandonné; gare de triage

Boundary: administrative; recreational Limite : administrative; récréative

Boundary: geographic; unsurveyed geographic Limite : géographique; géographique non arpentée

Pipeline: multi-use; control valve; multiple lines

Pipeline underground: oil; natural gas; multi-use Pipeline souterrain : pétrole; gaz naturel; utilisation multiple

Tank; water tank; radar antenna, radio telescope Citerne; citerne d'eau; antenne radar, radiotélescope

Domestic waste; liquid waste; industrial solid depot Déchet domestique; déchet liquide; dépôt de solide industriel

Golf course; campground; ski area; sportsplex

Aerial cableway, ski lift; sports track; arena Téléphérique, remonte-pente; piste de course; aréna

Hospital; medical centre; senior citizens home; lodging

Waterbody or shoreline; watercourse; disappearing stream Plan d'eau ou littoral; cours d'eau; cours d'eau disparaissant

Échelle à poissons; barrage : petit; grand; portant une route

Coast Guard station; seaplane anchorage; marina Station de la garde côtière; mouillage d'hydravions; marina

Drydock; slip; crib or abandoned bridge pier; ford Cale sèche; cale; caisson ou pilier de pont abandonné; gué

Reservoir; underground reservoir; fish pound Réservoir; réservoir souterrain; viviers dans l'eau

Rocky ledge; rocky reef; rocks in water; exposed shipwreck Barre rocheuse; récif; rochers dans l'eau; épave émergée

Moraine; glacial debris; permanent snow and ice Moraine; débris glaciaires; neige et glace permanentes

Tundra ponds; tundra polygons; palsa bog

Sand; esker; pingo; wooded area Sable; esker; pingo; région boisée Contour: index; intermediate; approximate

Depression contour; spot elevation; cave Courbe de cuvette; point coté; caverne

Wetlands: marsh, muskeg; swamp; marsh in water; string bog

Étangs de toundra; polygones de toundra; tourbière à palse

Courbe de niveau : maîtresse; intermédiaire; approximative

Terres humides : marais, muskeg; marécage; marais dans l'eau; tourbière réticulée

Dry river bed; sand in water, foreshore flats; intermittent lake, slough Lit de rivière à sec; sable dans l'eau, estrans; lac intermittent, bourbier

Fish ladder; dam: small; large; carrying road

Dyke or seawall; wharf; breakwater Digue ou mur de protection; quai; brise-lames

Rampe de mise à l'eau; jetée

Conduit; lock; spring

City hall; municipal hall; community centre Hôtel de ville; salle municipale; centre communautaire

Court house; correctional institute
Palais de justice; établissement correctionnel

Fire station; police station; armoury
Caserne de pompiers; poste de police; manège militaire

Navigation light; ferry route; navigation beacon Feu de navigation; traverse; balise de navigation

Hôpital; centre médical; résidence pour personnes âgées; gîte

Silo; grain elevator; clearance tower Silo; élévateur à grains; tour de dégagement

Tower: communication; fire; control

Lookout; historic site; ruins; zoo

■ ⊕ Lookout; nistoric sice, ruins, 200
Belvédère; lieu historique; ruines; 200

Mine; pit: sand, gravel, clay; quarry Mine; sablière, gravière, glaisière; carrière

Boundary: international Limite : internationale

Boundary: provincial or territorial
Limite : provinciale ou territoriale

Fort, mur; clôture

Pipeline: oil; natural gas Pipeline : pétrole; gaz naturel

Rapid transit: rail; road; footbridge Transport rapide : voie ferrée; route; passerelle

Road: hard surface, street; loose or stabilized surface, street; conduit bridge Route : revêtement dur, rue; de gravier, aggloméré, rue; pont de canalisation Road: loose or stabilized surface, all season, 2 lanes or more; less than 2 lanes Route : de gravier, aggloméré, toute saison, 2 voies ou plus; moins de 2 voies Road: loose surface, dry weather; vehicle track or winter road; trail; portage Route : de gravier, temps sec; chemin de terre ou d'hiver; sentier; portage

Railway, single track; railway station; trestle; multiple tracks; turntable Chemin de fer, voie unique; gare; chevalet; voies multiples; plaque tournante

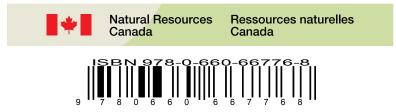
## **SURPRISE FIORD**

59-E/6 SCALE 1:50 000 EDITION 01



92°00' 91°00' 90°00' 89°00'





Produced on November 8, 2011, by the Centre for Topographic Information, Natural Resources Canada. Établie le 8 novembre 2011, par le Centre d'information topographique, Ressources naturelles Canada. The paper copy of this map meets the print quality standards of Natural Resources Canada when it bears a Certified Map Printer holographic label. La copie papier de cette carte respecte les normes de qualité d'impression de Ressources naturelles Canada quand elle porte l'étiquette holographique de l'imprimeur

de cartes accrédité.

Map content validity dates Road network, Absent · Hydrographic network, 2008 Vegetation, Absent Buildings, Absent Boundaries, Absent • Toponymy, 2005 - 2011 Detailed metadata can be found at: http://GeoGratis.gc.ca

Visit our Web site: http://maps.NRCan.gc.ca

at: topo.maps@NRCan.gc.ca

For corrections, additions or comments concerning the

© 2011. Her Majesty the Queen in Right of Canada.

content of this map, please contact Natural Resources Canada

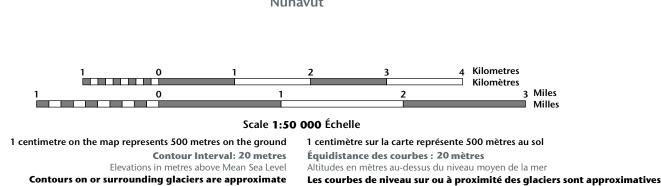
This map is not to be used for air or marine navigation.

· Réseau routier, Absent Réseau hydrographique, 2008 Végétation, Absent Bâtiments, Absent · Limites, Absent • Toponymie, 2005 - 2011 Consultez les métadonnées détaillées sur : http://GeoGratis.gc.ca Pour toutes corrections, additions ou commentaires concernant le contenu de cette carte, veuillez contacter Ressources naturelles Canada par courrier électronique à : cartes.topo@RNCan.gc.ca Visitez notre site Web: http://cartes.RNCan.gc.ca © 2011. Sa Majesté la Reine du chef du Canada.

Cette carte ne doit pas être utilisée pour la navigation

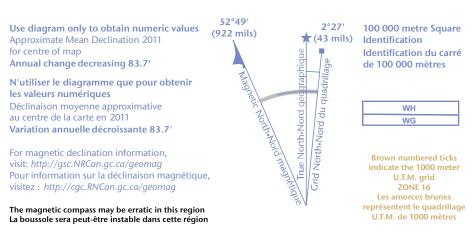
aérienne ou maritime.

Dates de validité du contenu de la carte



91°00' 90°15' 90°00


**SURPRISE FIORD** 

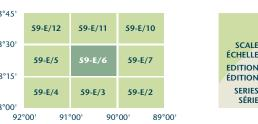


Transverse Mercator Projection Projection transverse de Mercator North American Datum 1983 Système de référence nord-américain 1983 1000 metre Universal Transverse Grid Zone Mercator Grid Designation 15X Zone 15 Quadrillage universel transverse Désignation de la de Mercator de 1000 mètres zone du quadrillage A tutorial on how to estimate position from the UTM grid can be found at: http://maps.NRCan.gc.ca/topo101

Consultez le tutoriel sur la manière d'évaluer la position

à partir de la grille UTM sur : http://cartes.RNCan.gc.ca/topo101





Cat. no. / No de cat. M116-2/059E06

ISSN 1915-884X

59-E/6 SCALE 1:50 000 EDITION 01 VERSION 00 SÉRIES A713

Printed map / Carte imprimée Digital map / Carte numérique Cat. no. / No de cat. M116-2/059E06-PDF ISSN 1915-8858 ISBN 978-1-100-53353-7