68-C/7

SCALE 1:50 000

EDITION 01 VERSION 00

SÉRIES A713

Digital map / Carte numérique

Cat. no. / No de cat. M116-2/068C07-PDF

ISBN 978-1-100-52528-0

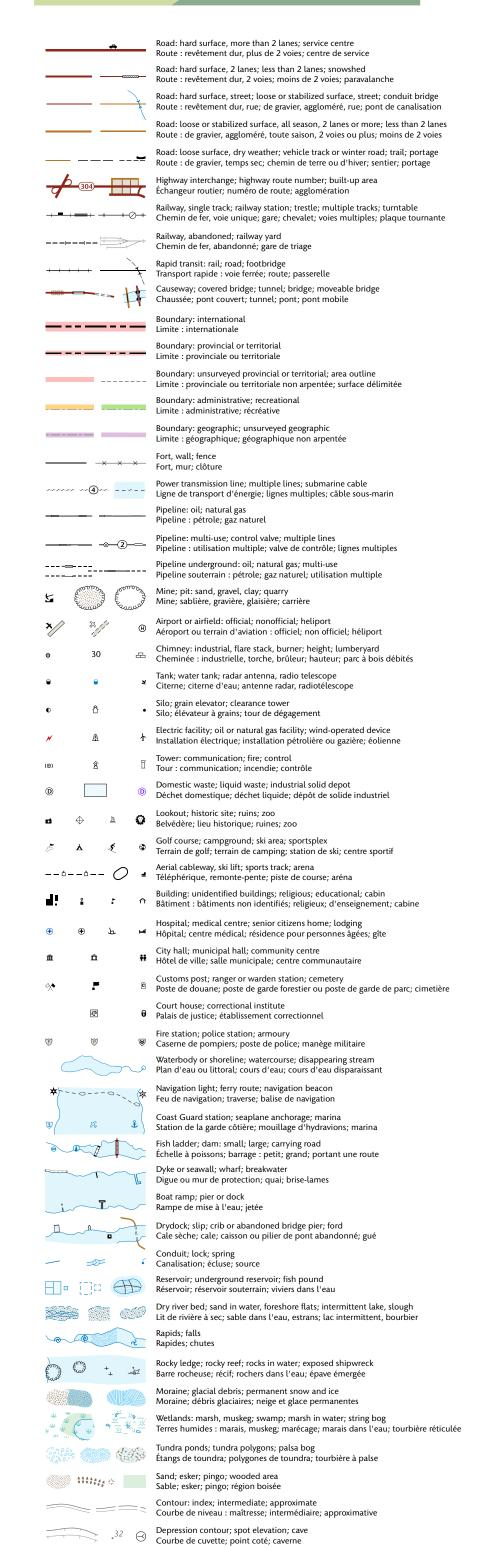
ISSN 1915-8858

Cat. no. / No de cat. M116-2/068C07

ISSN 1915-884X

Consultez le tutoriel sur la manière d'évaluer la position

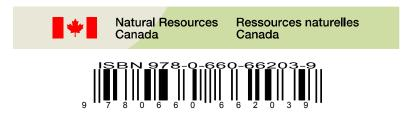
à partir de la grille UTM sur : http://cartes.RNCan.gc.ca/topo101

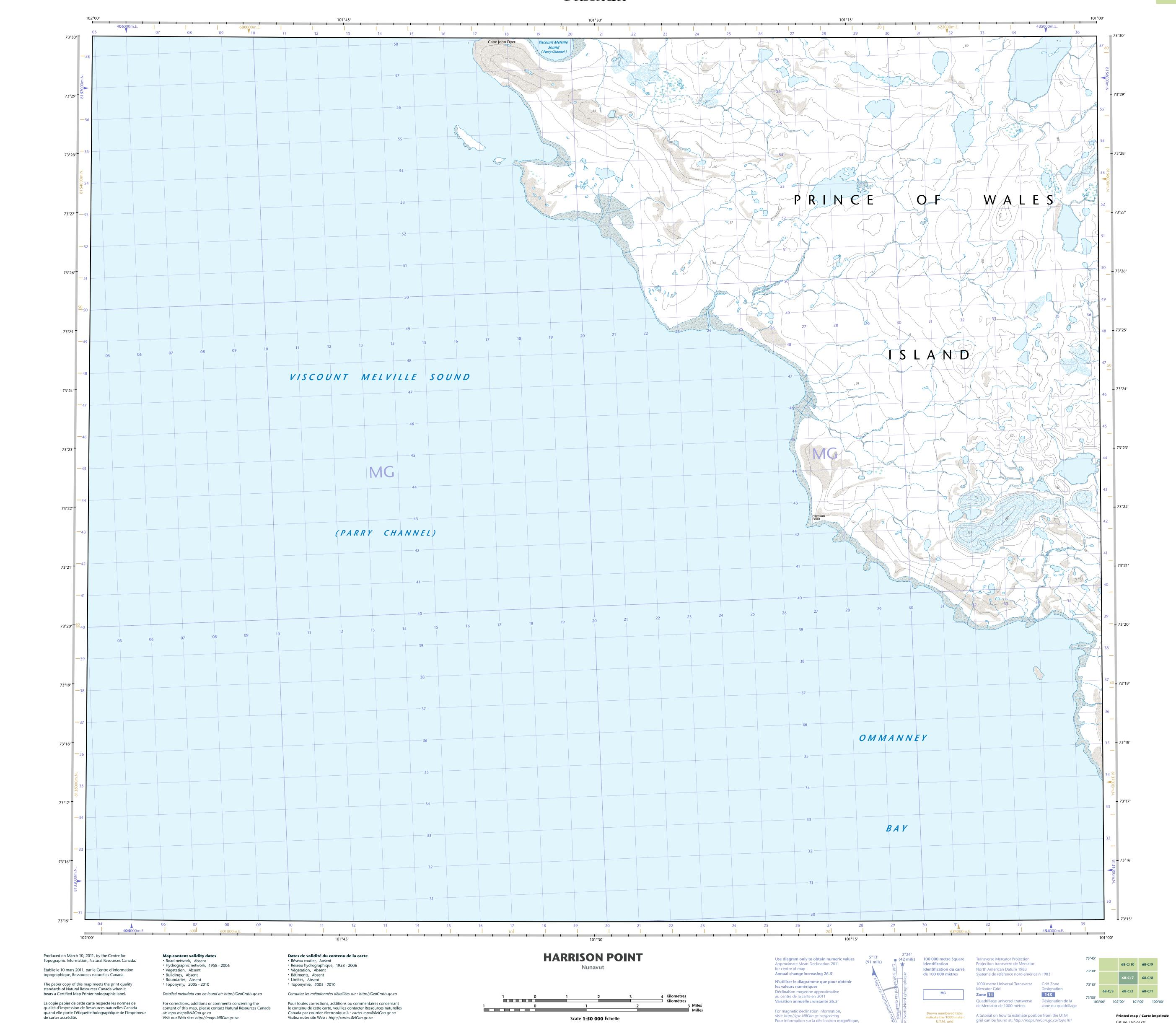


68-C/7 SCALE 1:50 000 EDITION 01









1 centimetre on the map represents 500 metres on the ground 1 centimètre sur la carte représente 500 mètres au sol

Contour Interval: 10 metres Équidistance des courbes : 10 mètres

Elevations in metres above Mean Sea Level Altitudes en mètres au-dessus du niveau moyen de la mer

© 2011. Her Majesty the Queen in Right of Canada.

This map is not to be used for air or marine navigation.

© 2011. Sa Majesté la Reine du chef du Canada.

aérienne ou maritime.

Cette carte ne doit pas être utilisée pour la navigation

Pour information sur la déclinaison magnétique

The magnetic compass may be erratic in this region

La boussole sera peut-être instable dans cette région

visitez : http://cgc.RNCan.gc.ca/geomag