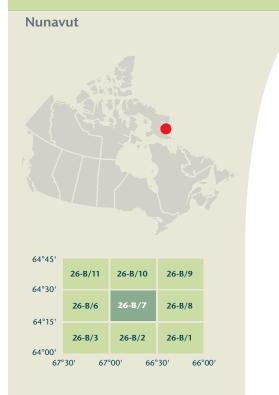
26-B/7

A	Road: hard surface, more than 2 lanes; toll gate; service centre Route : revêtement dur, plus de 2 voies; poste de péage; centre de service
	Road: hard surface, 2 lanes; less than 2 lanes; snowshed Route : revêtement dur, 2 voies, moins de 2 voies; paravalanche
<u> </u>	Road: hard surface, street; conduit bridge; loose or stabilized surface, street Route : revêtement dur, rue; pont de canalisation; de gravier, aggloméré, rue
	Road: loose or stabilized surface, all season, 2 lanes or more; less than 2 lanes Route : de gravier, aggloméré, toute saison, 2 voies ou plus; moins de 2 voies
	Road: loose surface, dry weather; vehicle track or winter road; trail; portage Route : de gravier, temps sec; chemin de terre ou d'hiver; sentier; portage
304	Highway interchange; highway route number; built-up area Échangeur; numéro de route; agglomération
······································	Railway, single track; railway station; bridge; turntable; multiple tracks Chemin de fer, voie unique; gare; pont; plaque tournante; voies multiples
	Railway, abandoned; railway yard Chemin de fer, abandonné; gare de triage
++++++	Rapid transit: rail, road; footbridge Transport rapide : voie ferrée, route; passerelle
	Causeway; covered bridge; tunnel; bridge; moveable bridge Chaussée; pont couvert; tunnel; pont; pont mobile
ŢŢ	Boundary: International; boundary monument
	Limite : Internationale; repère d'arpentage Boundary: Provincial and Territorial
•••••	Limite : Provinciale et territoriale Boundary: unsurveyed provincial or territorial; area outline
	Limite : Provinciale ou territoriale non arpentée; surface délimitée Boundary: administrative; recreational
	Limite : administrative; récréative Boundary: geographic; unsurveyed geographic; small Indian reserve
•	Limite : géographique; géographique non arpentée; petite réserve indienne Wall; fence
	Mur;clôture Power transmission line; multiple lines; submarine cable
	Ligne de transport d'énergie; lignes multiples; câble sous-marin Pipeline: oil, natural gas; control valve; multi-use; underground
	Pipeline : pétrole, gaz naturel; valve de contrôle; multi-utilisateur; souterrain Mine; pit: sand, gravel, clay; quarry
S S S S	Mine; banc : sable, gravier, argile; carrière Airport/airfield: active, condition unknown; heliport
	Aéroport/terrain d'aviation : actif, condition inconnue; héliport Industrial building; chimney: industrial, flare stack, burner; lumberyard
1 • -	Industrielle bâtiment; cheminée : industrielle, torche, brûleur; parc à bois débités Oil tank; water tank
• •	Réservoir de pétrole; réservoir d'eau Silo; grain elevator; clearance tower; satellite tracking station
• 1 • ¥	Silo; élévateur à grains; tour de dégagement; station de poursuite de satellite Electric facility; oil or natural gas facility; wind-operated device
	Installation électrique; installation pétrolière ou gazière; éolienne Tower: communication, radar antenna; radio telescope; fire; control
(o) ²⁸ Â T	Tour : communication, antenne radar; radiotélescope; feu; contrôle
0	Domestic waste; liquid waste; industrial solid depot Déchet domestique; déchet liquide; dépôt de solide industriel
o	Sportsplex; arena; community centre Centre sportif; aréna; centre communautaire
d \oplus Q	Lookout; historic site; zoo Belvédère; lieu historique; zoo
Å A	Golf course; campground; ruins Terrain de golf; terrain de camping; ruines
ůůů ()	Ski lift; sports track Remonte-pente; piste de course
	Building(s): building(s), religious; educational; cabin Bâtiment(s) : bâtiment(s); religieux; d'enseignement; cabine
• • •	Hospital; medical centre; senior citizens home; lodging Hôpital; centre médical; résidence pour personnes âgées; gîte
â 🖬 â	City hall; Parliament Building; municipal hall Hôtel de ville; édifice du Parlement; salle municipale
× F ©	Customs post; ranger /warden station; cemetery Poste de douane; poste de garde forestier /poste de garde de parc; cimetière
II O	Court house; penal institution Palais de justice; établissement pénitentiaire
e e S	Fire station; police station; armoury Caserne de pompiers; poste de police; manège militaire
	Waterbody/shoreline; watercourse; disappearing stream Plan d'eau/littoral; cours d'eau ou rive; cours d'eau disparaissant
*	Navigation light; ferry; crib or abandoned bridge pier Feu de navigation; traversier; caisson ou pilier de pont abandonné
٤ 🛪 🛪	Coast guard station; seaplane base: active, condition unknown;marina Station de la garde-côte; hydrobase : actif, condition inconnue; marina
	Fish ladder; dam: small, large, carrying road Échelle à poissons; barrage : petit, grand, portant une route
	Dyke/seawall; boat ramp; wharf; pier or dock; ford; breakwater Digue/mur de protection; rampe de chargement; quai; jetée; gué; brise-lames
	Slip; drydock; ford; small islands; navigational beacon Cale; cale sèche; gué; îlots; balise de navigation
·	Navigable canal; lock; ditch, conduit, irrigation canal; spring Canal navigable; écluse; fossé, canalisation, canal d'irrigation; source
• []:	Reservoir; underground reservoir; fish pound Réservoir; réservoir souterrain; viviers dans l'eau
	Alluvium: dry river bed, sand in water, foreshore flats Alluvion : lit de rivière à sec, sable dans l'eau, estrans
28	Rapids; falls (height) Rapides; chutes (hauteur)
0 ° + + +	Rocky ledge; reef; rocks in water; exposed shipwreck Barre rocheuse; récif; rochers dans l'eau; épave émergée
	Moraine, glacial debris; permanent snow and ice Moraine, débris glaciaires; neige et glace permanentes
	Marsh, swamp, marsh in water; string bog Marais, marécage, marais dans l'eau; tourbière réticulée
	Tundra ponds; tundra polygons; palsa bog Étangs de toundra; polygones de toundra; tourbière à palse
······	Sand; esker; pingo; wooded area
	Sable; esker; pingo; région boisée Contours: index; intermediate; approximate
28 (2)	Courbes de niveau : maîtresses; intermédiaire; approximative Depression contour; spot elevation; cave
· · · · · · · · · · · · · · · · · · ·	Courbes de cuvette; point coté; caverne







Produced on January 26, 2010, by the Centre for Topographic Information, Natural Resources Canada. Établie le 26 janvier 2010, par le Centre d'information topographique, Ressources naturelles Canada. The paper copy of this map meets the print quality standards of Natural Resources Canada when it bears a Certified Map Printer holographic label. La copie papier de cette carte respecte les normes de qualité d'impression de Ressources naturelles Canada quand elle porte l'étiquette holographique de l'imprimeur

de cartes accrédité.



64°15' 🗕

64°28'

64°27

64°26'

64°25' -

64°24' **–**

64°23' **–**

64°22' **-**

64°21' **-**

64°20'**_**

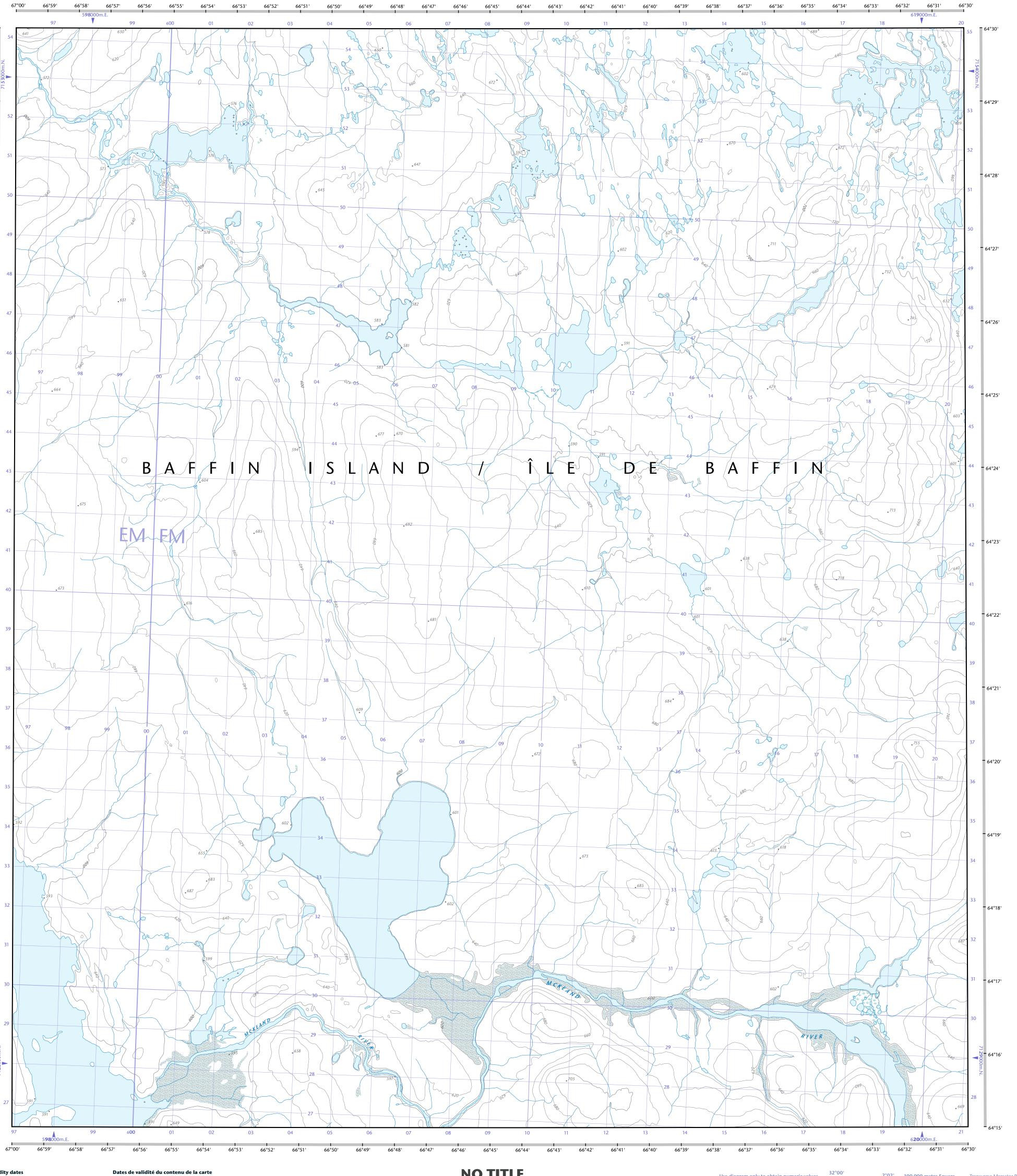
64°19

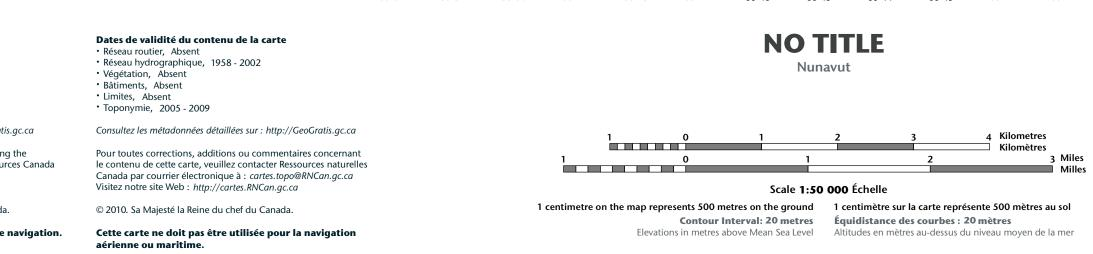
64°18' -

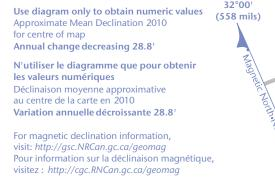
64°17'

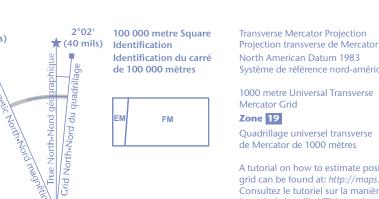
This map is not to be used for air or marine navigation.


Canada











64°45'				
64°30'	26-B/11	26-B/10	26-B/9	
	26-B/6	26-B/7	26-B/8	
64°15'	26-B/3	26-B/2	26-B/1	
64°00' 67°	'30' 67'	°00' 66'	°30' 66	°00'
	F	Printed man	/ Carte im	nrimé



Printed map / Carte imprimée Cat. no. / No de cat. M116-2/026B07 ISSN 1915-884X Cat. no. / No de cat. M116-2/026B07-PDF ISSN 1915-8858 ISBN 978-1-100-50479-7 ISBN 978-0-660-64596-4

Digital map / Carte numérique