

# Randonnée et camping



Also available in English

Sentier du Lac-Eva



## Bienvenue au parc national du Mont-Revelstoke

L'aventure vous attend au parc national du Mont-Revelstoke, un joyau caché à un jet de pierre de la Transcanadienne, près de la ville de Revelstoke. Promenez-vous dans une forêt ancienne, des marais luxuriants et des prés fleuris; faites une balade à vélo en famille; ou détendez-vous sur une chaise rouge et profitez du panorama. À une courte distance de marche de votre voiture, vous pouvez atteindre le sommet de la montagne ou vous mettre au défi de faire une randonnée jusqu'à un magnifique lac alpin.



Sentier du Lac-Eva

## Matériel à apporter

Que devez-vous apporter? Utilisez cette liste pratique comme point de départ pour passer une journée agréable et en toute sécurité à parcourir l'arrière-pays. N'oubliez pas de laisser un plan de voyage et de prévoir des articles de rechange; il est toujours préférable d'être prêt à faire face à l'imprévu!

### RANDONNÉES D'UNE JOURNÉE

- Guide et carte des sentiers
- Bouteille ou thermos d'eau pleine
- Nourriture à forte teneur énergétique
- Vaporisateur de gaz poivré
- Insectifuge
- Écran solaire et lunettes de soleil
- Trousse de premiers soins
- Lampe frontale ou lampe de poche et piles de rechange
- Chapeau et gants
- Bâtons de marche
- Imperméable/coupe-vent
- Vêtements de rechange chauds en cas d'urgence
- Téléphone cellulaire ou dispositif de communication par satellite

### CAMPING DANS L'ARRIÈRE-PAYS

En plus d'apporter le matériel énuméré ci-dessus, vous devez être autosuffisant dans les conditions difficiles et changeantes des montagnes et prévoir du matériel de camping et des vêtements appropriés, tels qu'une tente légère et imperméable, un sac de couchage chaud, un petit réchaud portatif et des couches de vêtements pour rester au chaud et au sec.

## Sentiers

Sentier des Cèdres-Géants

Faire de la randonnée pédestre au parc national du Mont-Revelstoke vous offre l'occasion d'explorer la chaîne Columbia, que ce soit à quelques minutes de votre voiture ou à des heures de la route la plus près. Les sentiers du parc varient en difficulté, et vont de la courte promenade en fond de vallée à l'ascension ardue d'une montagne en pente raide. Peu importe le sentier, soyez prêt à vous déplacer en terrain montagneux accidenté et à affronter des conditions météorologiques imprévisibles.



Sentier des Cèdres-Géants

## ATTRAICTIONS AUX ABORDS DE LA ROUTE

Les aires fréquentées par les visiteurs près de la Transcanadienne mettent en valeur les divers écosystèmes de la forêt pluviale tempérée intérieure. Faites une excursion le matin ou l'après-midi à partir de Revelstoke ou faites une halte en voiture avant de poursuivre votre route.

### 1 Sentier des Cèdres-Géants

**500 m (boucle) Changement d'altitude : 28 m 15 min**  
**Troittoir de bois avec escaliers Terrain légèrement ondulé**  
**Point de départ : 30 km à l'est de Revelstoke sur la Transcanadienne**

Le sentier serpente parmi des thuyas géants dont certains ont plus de 500 ans et vous fait traverser une forêt ancienne avant de vous ramener à quelques pas de votre point de départ.

### 2 Sentier du Chou-Puant

**Le troittoir de bois est actuellement fermé**  
**Aire de pique-nique : 28 km à l'est de Revelstoke le long de la Transcanadienne**

Soyez attentif, car une grande variété d'oiseaux gazouillent dans cette aire de pique-nique située au bord de l'eau. Fréquentez le secteur à différents moments, du printemps à l'automne, pour observer les changements spectaculaires qui s'opèrent d'une saison à l'autre. Le troittoir de bois situé en milieu humide est fermé pour des travaux d'entretien jusqu'à nouvel ordre.

## PARTIE INFÉRIEURE DU MONT REVELSTOKE

Dans la partie inférieure du mont Revelstoke, là où la neige fond en premier au printemps, il y a des sentiers qui mènent au sommet d'un tremplin historique et qui permettent à toute la famille de faire une excursion à vélo. Certains sont ouverts toute l'année pour la randonnée, la raquette, le vélo de montagne et le vélo à pneus surdimensionnés.

### 3 Sentier du Bois-de-l'Inspiration

**2,5 km (boucle) Changement d'altitude : 133 m 1 h**  
**Sentier naturel Terrain légèrement ondulé et courts tronçons escarpés**  
**Point de départ : 1,9 km sur la promenade des Prés-dans-le-Ciel**

Une agréable promenade parmi la forêt pluviale intérieure de thuyas et de pruches de la chaîne Columbia. Les luxuriants tapis de mousse et de fougères, et les lichens vert clair et noirs qui pendent des arbres, créent une atmosphère mystique et inspirante quelles que soient les conditions météo.

### 4a 4b Sentier Soren-Sorensen

**a) 2 km (boucle) Changement d'altitude : 21 m 30 min**  
**b) 5 km (boucle) Changement d'altitude : 63 m 1,5 h**  
**Sentier naturel Terrain légèrement ondulé et courts tronçons escarpés**  
**Point de départ : Stationnement de l'aire historique Nels-Nelsen**

Les boucles du sentier Soren-Sorensen se prêtent toute l'année à la randonnée, au vélo, à la course à pied et à la raquette. Situé dans la luxuriante forêt pluviale intérieure, ce sentier vous permettra d'observer de près les plantes et les animaux qui vivent dans ces bois.

### 5 Sentier du Pont-Abimé

**2 km (aller-retour) Changement d'altitude : 40 m 40 min**  
**Sentier naturel Terrain légèrement ondulé et courts tronçons escarpés**  
**Point de départ : km 11,5 sur de la promenade des Prés-dans-le-Ciel**

Cette courte promenade en forêt offre de magnifiques vues sur la vallée et se termine par un pont de bois tordu couvert de mousse. Vous pouvez observer et photographier ce pont abimé, mais il n'est pas sécuritaire de le traverser.

### 6 Sentier du Mont-Revelstoke

**2,6 km (aller-retour) Changement d'altitude : 103 m 1 h**  
**Tronçons asphaltés et tronçons de sentier naturel Terrain escarpé**  
**Point de départ : Derrière la musée ferroviaire de Revelstoke**

Ce court sentier de randonnée et de vélo relie la ville de Revelstoke au parc. Le sentier vous révélera l'histoire du saut à ski sur le mont Revelstoke. Il part de l'esplanade commémorative du Tournoi des champions sur la rue Track Ouest à Revelstoke et se rend jusqu'à l'aire historique Nels-Nelsen.

### 7 Sentier de jonction n° 23

**4,4 km (aller-retour) Changement d'altitude : 116 m 1,5 h**  
**Sentier naturel Terrain escarpé**

Comme son nom le suggère, ce sentier relie le parc et le secteur du parc Columbia et la ville de Revelstoke, à la sortie de la route 23 Nord. Surtout fréquenté par les cyclistes, le sentier offre également une agréable promenade dans la forêt qui prend fin près du poste d'accueil de la promenade des Prés-dans-le-Ciel.

### 8a 8b Sentier du Pantalon-de-Nels

**a) 800 m (aller-retour) Changement d'altitude : 139 m 45 min Terrain escarpé**  
**b) 600 m (aller-retour) Changement d'altitude : 2 m 15 min Terrain légèrement ondulé**  
**Sentier naturel avec escaliers**  
**Point de départ : Stationnement de l'aire historique Nels-Nelsen**

Commencez votre randonnée au stationnement de l'aire historique Nels-Nelsen (a) ou suivez un sentier en pente douce (b) depuis la promené des Prés-dans-le-Ciel jusqu'au sommet de cet ancien tremplin de ski. Au sommet, enflez le pantalon de métal comme celui que portait le champion de saut à ski Nels Nelsen pour avoir une vue exaltante en surplomb.

### 9 Sentier du Sommet

**20 km (aller-retour) Changement d'altitude : 1 353 m 6-8 h**  
**Sentier naturel Terrain escarpé**

Faites une randonnée du pied du mont Revelstoke jusqu'au sommet! Le sentier débute dans une forêt pluviale tempérée de thuyas et de pruches avant de monter parmi une forêt nivale d'épinettes et de sapins subalpins jusqu'aux luxuriants prés alpins de fleurs sauvages. Le sentier traverse la promenade des Prés-dans-le-Ciel à six reprises.

### 10 Sentier Lindmark

**15 km (aller-retour) Changement d'altitude : 982 m 5-7 h**  
**Sentier naturel Terrain escarpé**  
**Point de départ : Aire de pique-nique Monashee**

Ce sentier paisible traverse une forêt depuis l'aire de pique-nique Monashee, dans la partie inférieure du mont Revelstoke, jusqu'au sommet.



Au sommet du mont Revelstoke, découvrez le réseau de sentiers courts qui traversent les prés subalpins et mènent à des points de vue époustouflants, et plongez dans l'histoire ancienne de la région grâce aux panneaux d'interprétation et aux œuvres qui parsèment les sentiers. Parcourez la promenade des Prés-dans-le-Ciel de 26 km et garez-vous à une courte distance du sommet, au lac Balsam. Le dernier kilomètre de la promenade est fermé à la circulation automobile. Une navette (non accessible en 2021) est offerte aux heures de pointe; vous pouvez également monter la route à pied ou emprunter le sentier du Sommet. En raison de la neige en haute altitude, la promenade n'est généralement ouverte jusqu'au sommet que du début juillet à la fin septembre.
**Remarque : le service de téléphonie mobile est extrêmement limité sur ces sentiers.**

### 11 Sentier du Lac-Balsam

**500 m (boucle) Changement d'altitude : 8 m 10 min**  
**Sentier naturel Terrain plat à légèrement ondulé**  
**Point de départ : Stationnement du Lac-Balsam**

Agréable promenade autour du lac Balsam.

### 12 Sentier du Buttereau-Eagle

**1 km (aller-retour) Changement d'altitude : 27 m 30 min**  
**Sentier naturel Terrain légèrement ondulé et courts tronçons escarpés**  
**Point de départ : Stationnement du Lac-Balsam**

Ce court sentier mène du stationnement jusqu'à une petite colline boisée qui surplombe la vallée du Columbia.

### 13 Sentier du Sommet (tronçon supérieur)

**2 km (aller-retour) Changement d'altitude : 91 m 40 min**  
**Sentier naturel Terrain escarpé**  
**Point de départ : Stationnement du Lac-Balsam**

Agréable promenade dans la forêt subalpine depuis le stationnement du lac Balsam jusqu'aux sentiers du sommet.

### 14 Sentier de la Tour-de-Guet

**500 m (aller-retour) Changement d'altitude : 11 m 10 min**  
**Paved trail Terrain escarpé**  
**Point de départ : Arrêt de la navette du Sommet**

Le sentier serpente en pente raide jusqu'à la tour de guet historique. Si vous préférez une ascension moins raide, empruntez le sentier inférieur qui contourne la colline pour rejoindre un autre sentier menant à la tour.

### 15 Sentier Koo Koo Sint

**1 km (boucle) Changement d'altitude : 28 m 20 min**  
**Sentier naturel Terrain légèrement ondulé et courts tronçons escarpés**  
**Point de départ : Arrêt de la navette du Sommet**

Ce sentier en pente douce, qui offre des vues sur le fleuve Columbia, met à l'honneur l'explorateur David Thompson. Découvrez l'histoire des explorations de Thompson le long du sentier.

### 16 Sentier du Lac-Heather

**400 m (boucle) Changement d'altitude : 10 m 10 min**  
**Sentier naturel Terrain légèrement ondulé et courts tronçons escarpés**  
**Point de départ : Arrêt de la navette du Sommet**

Faites une courte promenade autour de ce petit lac sur le sentier situé près de la rive.

### 17 Sentier des Premiers-Pas

**750 m (boucle) Changement d'altitude : 24 m 20 min**  
**Sentier naturel Terrain légèrement ondulé et courts tronçons escarpés**  
**Point de départ : Arrêt de la navette du Sommet**

Cette courte boucle serpente dans les prés subalpins et mène à plusieurs belvédères. Le sentier des Premiers-Pas met en valeur les traditions des Premières Nations des Secowepemcs, des Ktunaxas et des Sylix / Okanagans grâce à des sculptures et à des œuvres d'art.



Près du sommet du mont Revelstoke, les sentiers de randonnée d'un jour du Lac-Miller, du Lac-Eva et des Lacs-Jade offrent une rare occasion d'explorer un paysage alpin sans montée éreintante. Les sentiers serpentent dans des luxuriants prés subalpins et des champs de rochers et offrent en récompense aux randonneurs des vues panoramiques et quatre lacs alpins d'une beauté à couper le souffle. En raison de l'importante accumulation de neige à cette altitude, ces sentiers ne sont généralement accessibles que de la mi-juillet à septembre. Il y a des terrains de camping de l'arrière-pays aux lacs Éva et Jade. Voir la section **Camping** pour en savoir plus.

**Remarque : le service de téléphonie cellulaire est extrêmement limité sur ces sentiers.**

**Point de départ : Les sentiers qui mènent aux lacs Miller, Éva et Jade partent tous du même sentier, à l'arrêt de la navette du Sommet (service non accessible en 2021).**

### 18 Sentier du Lac-Miller

**11,6 km (aller-retour) Changement d'altitude : 405 m 4-6 h**  
**Sentier naturel Terrain légèrement ondulé et courts tronçons escarpés**

Après 5,4 km sur le sentier du Lac-Eva, un embranchement à droite mène, 400 m plus loin, au magnifique lac Miller. Le promontoire est un endroit idéal pour faire un pique-nique.

### 19 Sentier du Lac-Eva

**14,2 km (aller-retour) Changement d'altitude : 465 m 5-7 h**  
**Sentier naturel Terrain légèrement ondulé et courts tronçons escarpés**

Le sentier du Lac-Eva traverse des prés alpins, une vallée parsemée de rochers et serpente parmi la forêt subalpine pour aboutir au lac. Longez la rive et vous trouverez un point de vue impressionnant ainsi qu'un chalet de patrouille datant des années 1920.

### 20 Sentier des Lacs-Jade

**18,8 km (aller-retour) Changement d'altitude : 714 m 6-8 h**  
**Sentier naturel Terrain ondulé et longs tronçons escarpés**

Si vous voulez faire une randonnée plus longue et plus exigeante, grimpez le col Jade pour profiter d'une vue imprenable à 360 degrés sur les lacs et les montagnes environnantes. Poursuivez votre route sur le sentier escarpé jusqu'aux eaux vertes des lacs Jade supérieur et inférieur.

## Planifiez votre excursion

Sentier des Cèdres-Géants

### OÙ ALLER?

Choisissez l'excursion la mieux adaptée aux capacités, à l'expérience aux intérêts de votre groupe, en fonction du temps dont vous disposez.

#### ○ FACILE

- Convient aux visiteurs qui n'ont aucune expérience des sentiers.
- Terrain plat ou légèrement ondulé, sans trop d'obstacles.
- Perte ou gain d'altitude nul ou négligeable.

#### ■ MODÉRÉ

- Convient aux visiteurs qui ont une expérience de base des sentiers.
- Terrain légèrement ondulé, courts tronçons escarpés, et obstacles occasionnels.
- Perte ou gain d'altitude modéré.

#### ◆ DIFFICILE

- Convient uniquement aux visiteurs qui ont l'expérience des sentiers.
- Longs tronçons escarpés et obstacles fréquents.
- Perte ou gain d'altitude considérable.

### QUAND PARTIR EN EXCURSION?

La plupart des sentiers du parc national du Mont-Revelstoke sont accessibles par la promenade des Prés-dans-le-Ciel, qui décrit une ascension de 1600 m sur 26 km. La promenade rouvre à la circulation pour la saison estivale une fois la neige fondue.

## Camping

### AVANT-PAYS CAMPING FORÊT DE NEIGE

**62 emplacements 3 unités MicroCube Toilettes à chasse d'eau Douches**  
Situé près du point de départ de la promenade des Prés-dans-le-Ciel, au pied du mont Revelstoke, ce terrain de camping aménagé contient 62 emplacements, notamment des emplacements à accès piétonnier pouvant accueillir des tentes et des emplacements adaptés aux caravanes et aux véhicules récréatifs.

### ARRIÈRE-PAYS CAMPING DU LAC-EVA ET CAMPING DES LACS-JADE

**Quatre emplacements pour tentes par terrain de camping Toilettes sèches Casiers à provisions à l'épreuve des ours**

Des terrains de camping d'été désignés de l'arrière-pays se trouvent au lac Éva et aux lacs Jade. Les visiteurs doivent se procurer un permis de camping dans l'arrière-pays. Les feux de camp y sont interdits. Consultez **pc.gc.ca/revelstoke-camping** pour en savoir plus.

#### CAMPING SAUVAGE

Le camping sauvage n'est autorisé que dans les secteurs désignés. Si vous voulez faire du camping sauvage, vous devez vous procurer un permis de camping dans l'arrière-pays. Vous ne pouvez l'obtenir qu'en vous présentant en personne au centre d'accueil de Parcs Canada à Revelstoke ou au Centre de la découverte du Col-Rogers. Pour information appelez le **250-837-7500**. Le camping sauvage est assujéti à des règles et à des conditions spéciales.

**Il est interdit de passer la nuit dans le parc national du Mont-Revelstoke chaque année du 15 décembre au 15 avril.**

## Abris de pique-nique

### ABRI DE PIQUE-NIQUE MONASHEE

Ce chalet est situé au belvédère Monashee, au km 8 de la promenade des Prés-dans-le-Ciel. On y trouve des chaises à l'intérieur et à l'extérieur, un poêle à bois et du bois de chauffage.

### ABRI DE PIQUE-NIQUE DU LAC-BALSAM

Ce chalet est situé au bord du lac Balsam, près du stationnement du Sommet, au bout de la promenade des Prés-dans-le-Ciel. On y trouve des chaises à l'intérieur, un poêle à bois et du bois de chauffage.



Sentier des Lacs-Jade

## Printemps (début mai à fin juin)

Les sentiers de haute altitude sont enneigés et peuvent présenter des risques d'avalanche. Les sentiers sont boueux à cette période de l'année, et les secteurs de faible altitude se prêtent le mieux à la randonnée.

**Été (début juillet à mi-septembre) :** Saison optimale pour la randonnée. Il n'y a plus de neige sur la plupart des sentiers du sommet du mont Revelstoke et de l'arrière-pays, ce qui permet d'accéder aux prés de fleurs sauvages subalpins.

**Automne (mi-septembre au début octobre) :** En automne dans les montagnes, les journées raccourcissent et le temps se rafraîchit. La promenade des Prés-dans-le-Ciel ferme à la circulation au début octobre en raison de la neige.

Dans les montagnes, il peut pleuvoir ou neiger en toute saison. Soyez prêt à affronter des conditions météorologiques imprévisibles et vérifiez toujours les prévisions avant de partir en excursion.

#### LAISSEZ-PASSER, PERMIS ET RÉSERVATIONS

Il faut détenir un laissez-passer de parc national pour séjourner dans un parc national. Les recettes servent à financer les services et les installations destinés aux visiteurs. Si vous passez la nuit dans le parc, il vous faudra également vous procurer un des permis suivants :

- Un permis de camping pour le terrain de camping de la Forêt de Neige. Le permis de feu de camp est inclus.
- Un permis de camping dans l'arrière-pays pour le terrain de camping du Lac-Eva ou du Lac-Jade.

Consultez le site **pc.gc.ca/revelstoke-tarifs** pour connaître les tarifs en vigueur et savoir comment réserver.

## Carte générale

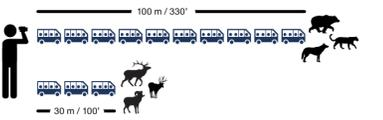


## Les humains et la faune



Le parc national du Mont-Revelstoke abrite diverses espèces sauvages, dont le loup, le cougar, le grizzli et l'ours noir. Pour pouvoir élever leur progéniture et soutenir une population saine, les animaux ont besoin d'un habitat de qualité de la plus grande superficie possible, et ils doivent pouvoir y accéder en faisant un minimum de rencontres avec des humains.

- Donnez de l'espace aux animaux sauvages. En vous approchant d'un animal sauvage, vous risquez de lui faire perdre sa crainte naturelle des humains. Aidez à garder la nature à l'état pur en restant à une distance sécuritaire : 100 m pour les espèces de grande taille, comme les ours, et 30 m pour les espèces comme les cerfs.



- Transportez un vaporisateur de gaz poivré à l'extérieur de votre sac à dos. Veillez à ce qu'il soit rapidement accessible et sachez comment l'utiliser.

## Visite avec des chiens



## Les chiens ne sont pas autorisés dans le parc national du Mont-Revelstoke au-delà du belvédère Columbia sur la promenade des Prés-dans-le-Ciel.

Les chiens sont une source de stress pour les animaux sauvages. Au même titre que les loups et les coyotes, ils peuvent être perçus comme une menace. Les chiens sans laisse peuvent provoquer des comportements agressifs chez des espèces comme le grizzli. Songez à laisser votre chien à la maison. Pour prévenir des situations dangereuses, vous devez :

- Tenir votre chien en laisse et en conserver la maîtrise en tout temps;
- Ramasser ses crottes et les jeter de manière appropriée.

**Les chiens ne sont pas autorisés dans le parc national du Mont-Revelstoke au-delà du belvédère Columbia sur la promenade des Prés-dans-le-Ciel.**

- La nourriture humaine tue la faune. Évitez de laisser traîner des ordures et ne nourrissez pas les animaux sauvages.
- Faites du bruit! En vous déplaçant sans faire de bruit, vous courez le risque de surprendre un ours. Restez alerte dans les secteurs broussaillux et à l'approche de virages sans visibilité. Déplacez-vous en groupe serré et restez conscient de votre entourage en tout temps.
- Si vous apercevez ou rencontrez un ours, un cougar, un carcajou ou un caribou, signalez-le à Parcs Canada dès que vous pouvez le faire sans danger. Envoyez un courriel à **mrg.wildlife-faune.mrg@canada.ca**

Consultez le site **pc.gc.ca/revelstoke-faune** pour obtenir de plus amples renseignements.

## Information

### HEURES D'OUVERTURE

Les installations destinées aux visiteurs, y compris le poste d'accueil de la promenade des Prés-dans-le-Ciel, sont ouvertes de mai à octobre. En 2021, le bureau de Parcs Canada à Revelstoke est temporairement fermé aux visiteurs qui se présentent en personne. Vous pouvez vous procurer un laissez-passer de parc national à la promenade des Prés-dans-le-Ciel, au sentier des Cèdres-Géants et au terrain de camping de la Forêt de Neige.

**EN LIGNE**  
**Renseignements généraux :** **parcsCanada.gc.ca/revelstoke**  
**État des sentiers :** **parcsCanada.gc.ca/sentiersrevelstoke**  
**Sécurité :** **parcssecuritemontagne.ca**  
**Médias sociaux :** **facebook.com/parcsnationauxMRG**

#### TÉLÉPHONE

**Réservation de camping :** 1-877-737-3783  
**Renseignements généraux de Parcs Canada :** 1-888-773-8888  
**Bureau de Revelstoke :** 1-250-837-7500

### URGENCES

**Composez le 1-877-852-3100 pour joindre le Service de répartition de Parcs Canada.** Indiquez aux répartiteurs que vous vous trouvez dans une situation d'urgence dans l'arrière-pays et que vous avez besoin d'aide. **Composez le 911** pour communiquer avec la police, les pompiers ou l'ambulance. La couverture cellulaire est limitée et il n'y a pas de WiFi dans le parc. Si vous allez dans l'arrière-pays, il est recommandé de prévoir d'autres moyens de communication.

Remarque : Un gain d'altitude suppose un dénivelé cumulatif pour l'aller-retour.

**ATTRACTIONS AUX ABORDS DE LA ROUTE**

- 1 Sentier des Cèdres-Géants**  
500 m (boucle) | Changement d'altitude : 28 m | 15 min  
Trottoir de bois avec escaliers | Terrain légèrement ondulé
- 2 Sentier du Chou-Puant**  
**Le trottoir de bois est actuellement fermé**  
Aire de pique-nique | Terrain plat à légèrement ondulé

**PARTIE INFÉRIEURE DU MONT REVELSTOKE**

- 3 Sentier du Bois-de-l'Inspiration**  
2,5 km (boucle) | Changement d'altitude : 133 m | 1 h  
Sentier naturel | Terrain légèrement ondulé et courts tronçons escarpés
- 4a Sentiers Soren-Sorensen**  
a) 2 km (boucle) | Changement d'altitude : 21 m | 30 min  
b) 5 km (boucle) | Changement d'altitude : 63 m | 1,5 h
- 4b Sentier naturel** | Terrain légèrement ondulé et courts tronçons escarpés

- 5 Sentier du Pont-Abimé**  
2 km (aller-retour) | Changement d'altitude : 40 m | 40 min  
Sentier naturel | Terrain légèrement ondulé et courts tronçons escarpés

- 6 Sentier du Mont-Revelstoke**  
2,6 km (aller-retour) | Changement d'altitude : 103 m | 1 h  
Tronçons asphaltés et tronçons de sentier naturel | Terrain escarpé

- 7 Sentier de jonction n° 23**  
4,4 km (aller-retour) | Changement d'altitude : 116 m | 1,5 h  
Sentier naturel | Terrain escarpé

- 8a Sentier du Pantalon-de-Nels**  
a) 800 m | Changement d'altitude : 139 m | 45 min | Terrain escarpé  
b) 600 m | Changement d'altitude : 2m | 15 min | Terrain légèrement ondulé  
Aller-retour | Sentier naturel avec escaliers

- 9 Sentier du Sommet**  
20 km (aller-retour) | Changement d'altitude : 1353 m | 6-8 h  
Sentier naturel | Terrain escarpé

- 10 Sentier Lindmark**  
15 km (aller-retour) | Changement d'altitude : 982 m | 5-7 h  
Sentier naturel | Terrain escarpé

**SOMMET | COURTES RANDONNÉES**

- 11 Sentier du Lac-Balsam**  
500 m (boucle) | Changement d'altitude : 8 m | 10 min  
Sentier naturel | Terrain plat à légèrement ondulé
- 12 Sentier du Buttereau-Eagle**  
1 km (boucle) | Changement d'altitude : 27 m | 30 min  
Sentier naturel | Terrain légèrement ondulé et courts tronçons escarpés

- 13 Sentier du Sommet (tronçon supérieur)**  
2 km (aller-retour) | Changement d'altitude : 91 m | 40 min  
Sentier naturel | Terrain escarpé

- 14 Sentier de la Tour-de-Guet**  
500 m (aller-retour) | Changement d'altitude : 11 m | 10 min  
Sentier pavé et naturel | Terrain escarpé

- 15 Sentier Koo Koo Sint**  
1 km (boucle) | Changement d'altitude : 28 m | 20 min  
Sentier naturel | Terrain légèrement ondulé et courts tronçons escarpés

- 16 Sentier du Lac-Heather**  
400 m (boucle) | Changement d'altitude : 10 m | 10 min  
Sentier naturel | Terrain légèrement ondulé et courts tronçons escarpés

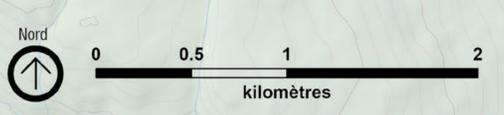
- 17 Sentier des Premiers-Pas**  
750 m (boucle) | Changement d'altitude : 24 m | 20 min  
Sentier naturel | Terrain légèrement ondulé et courts tronçons escarpés

**SOMMET | RANDONNÉES D'UNE JOURNÉE**

- 18 Sentier du Lac-Miller**  
11,6 km (aller-retour) | Changement d'altitude : 405 m | 4-6 h  
Sentier naturel | Terrain légèrement ondulé et courts tronçons escarpés

- 19 Sentier du Lac-Eva**  
14,2 km (aller-retour) | Changement d'altitude : 465 m | 5-7 h  
Sentier naturel | Terrain légèrement ondulé et courts tronçons escarpés

- 20 Sentier des Lacs-Jade**  
18,8 km (aller-retour) | Changement d'altitude : 428 m | 6-8 h  
Sentier naturel | Terrain ondulé et longs tronçons escarpés

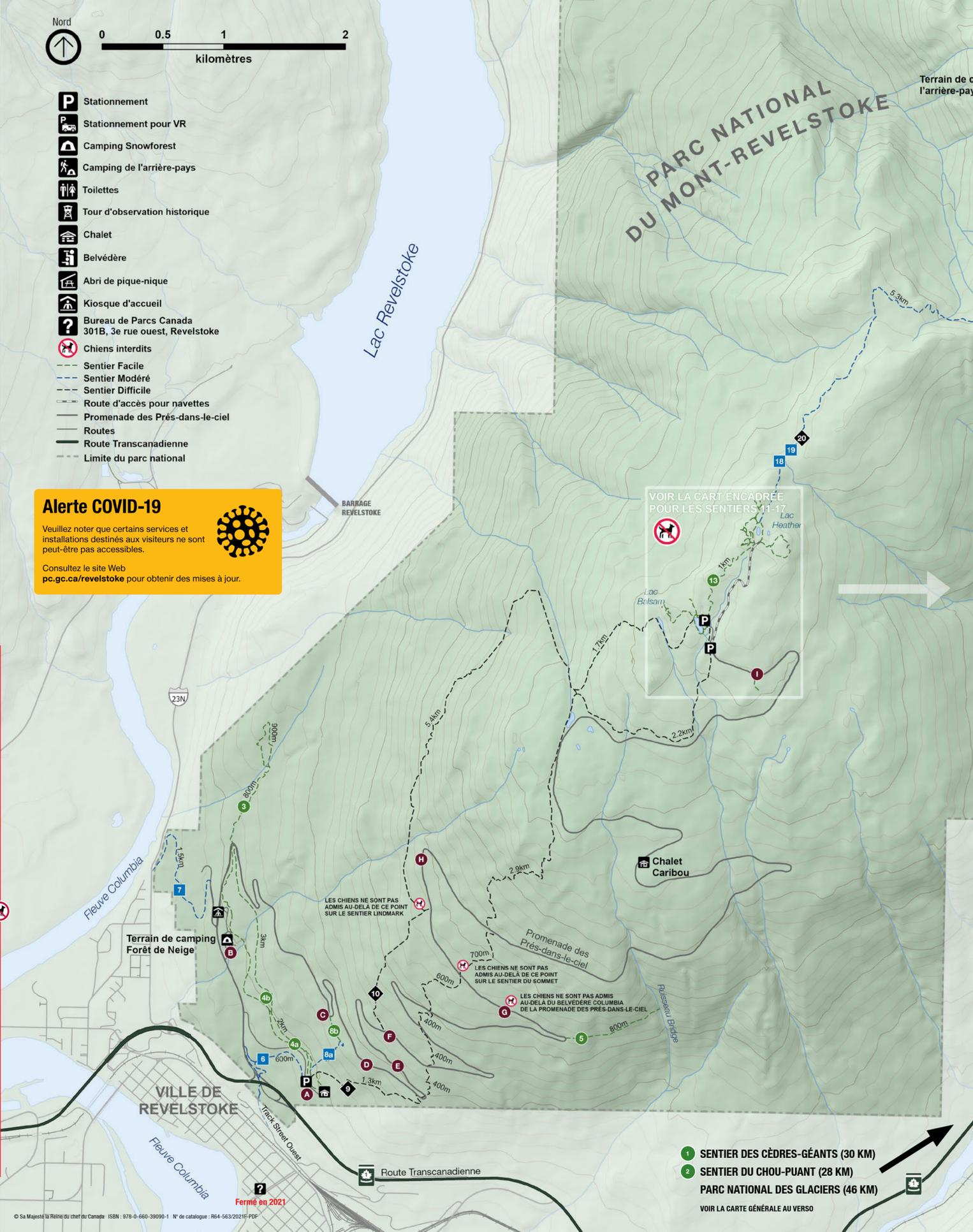


- P** Stationnement
- P** Stationnement pour VR
- A** Camping Snowforest
- A** Camping de l'arrière-pays
- W** Toilettes
- H** Tour d'observation historique
- C** Chalet
- B** Belvédère
- P** Abri de pique-nique
- K** Kiosque d'accueil
- ?** Bureau de Parcs Canada 301B, 3e rue ouest, Revelstoke
- 🚫** Chiens interdits
- Sentier Facile
- Sentier Modéré
- Sentier Difficile
- Route d'accès pour navettes
- Promenade des Prés-dans-le-ciel
- Routes
- Route Transcanadienne
- Limite du parc national

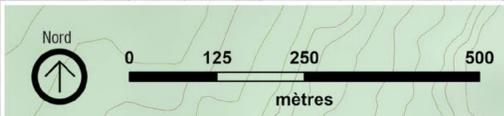
**Alerte COVID-19**

Veuillez noter que certains services et installations destinés aux visiteurs ne sont peut-être pas accessibles.

Consultez le site Web [pc.gc.ca/revelstoke](https://pc.gc.ca/revelstoke) pour obtenir des mises à jour.

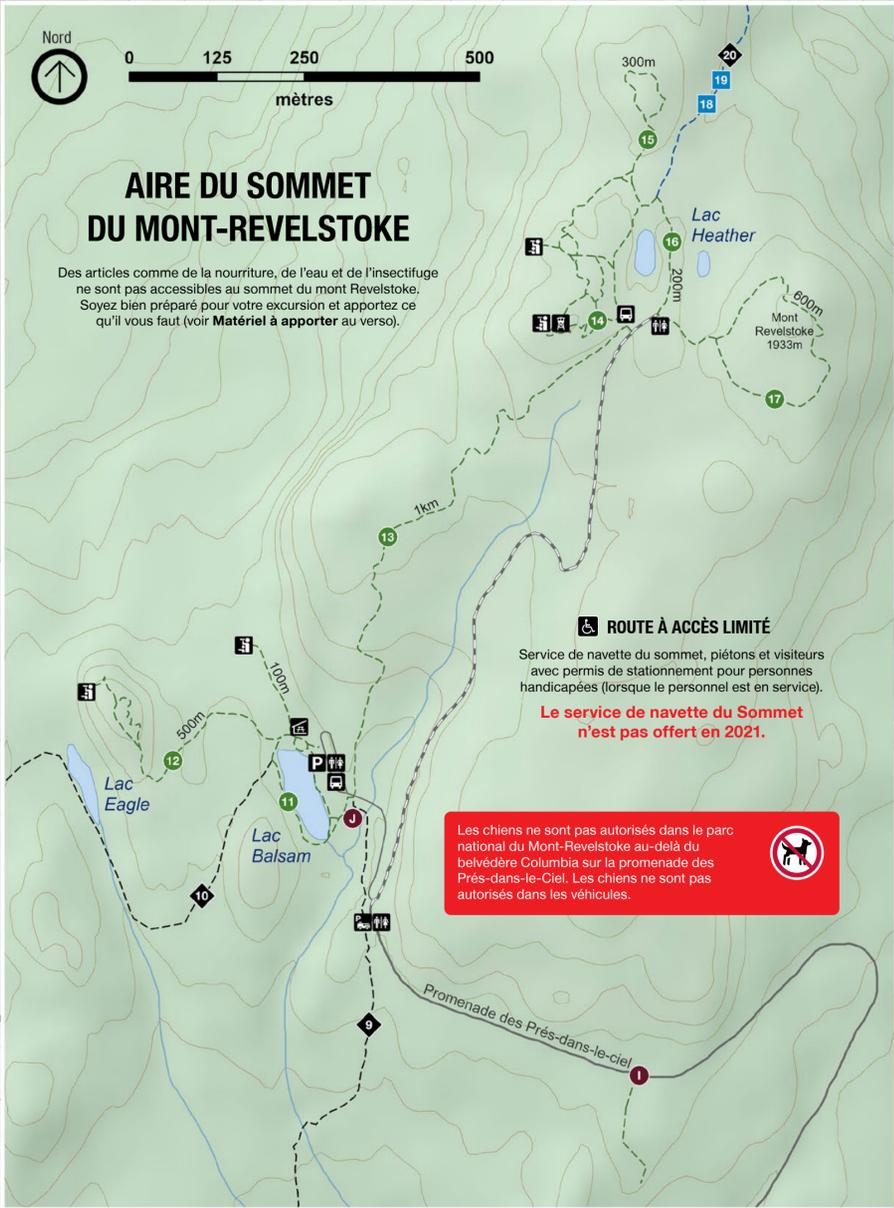


VOIR LA CART ENCADRÉE POUR LES SENTIERS 11-17



**AIRE DU SOMMET DU MONT-REVELSTOKE**

Des articles comme de la nourriture, de l'eau et de l'insectifuge ne sont pas accessibles au sommet du mont Revelstoke. Soyez bien préparé pour votre excursion et apportez ce qu'il vous faut (voir **Matériel à apporter** au verso).



**🚻 ROUTE À ACCÈS LIMITÉ**  
Service de navette du sommet, piétons et visiteurs avec permis de stationnement pour personnes handicapées (lorsque le personnel est en service).  
**Le service de navette du Sommet n'est pas offert en 2021.**

**🚫** Les chiens ne sont pas autorisés dans le parc national du Mont-Revelstoke au-delà du belvédère Columbia sur la promenade des Prés-dans-le-Ciel. Les chiens ne sont pas autorisés dans les véhicules.

- 1 SENTIER DES CÈDRES-GÉANTS (30 KM)**
  - 2 SENTIER DU CHOU-PUANT (28 KM)**
  - PARC NATIONAL DES GLACIERS (46 KM)**
- VOIR LA CARTE GÉNÉRALE AU VERSO

Le long de la promenade des Prés-dans-le-Ciel jusqu'au sommet du mont Revelstoke, vous aurez de nombreuses occasions de vous arrêter et de partir à l'exploration du parc.



**A AIRE HISTORIQUE NELS-NELSEN 0,5 KM**

Le Parc à vélo pour enfants Beaver Lodge est situé au stationnement de l'aire historique Nels-Nelsen.

**B CAMPING FORÊT DE NEIGE 1 KM**

Terrain de camping aménagé avec emplacements accessibles à pied et en automobile, et unités MicOcubé. Voir la section **Camping** au verso.

**C BELVÈDÈRE NELS NELSEN 4 KM**

Garez-vous au point de départ du sentier du tronçon supérieur et empruntez un court sentier plat jusqu'à l'aire historique du saut à ski et à l'exposition interactive.



**D BELVÈDÈRE REVELSTOKE 5 KM**

Halte routière asphaltée avec vue sur Revelstoke. Admirez le panorama depuis votre véhicule ou à partir d'une petite aire asphaltée agrémentée d'un banc.

**E BELVÈDÈRE DE LA FORÊT-PLUVIALE 6,5 KM**

Halte routière en gravier surplombant un ruisseau à flanc de montagne. Soyez à l'affût des amphibiens qui s'y trouvent, comme la salamandre de Cœur d'Alène.

**F AIRE DE PIQUE-NIQUE MONASHEE 7,5 KM**

Sentier plat et asphalté qui mène à une aire de pique-nique et à un belvédère. Des marches en pierre donne accès à un abri d'utilisation diurne approvisionné en bois de chauffage. Il y a des toilettes sèches au stationnement.

**G BELVÈDÈRE COLUMBIA 11,5 KM**

Halte routière asphaltée avec vue sur la vallée du Columbia. Petite aire d'observation asphaltée et bancs.

**H BELVÈDÈRE DU COL-EAGLE 13 KM**

Halte routière et aire de pique-nique asphaltée avec vue sur le col Eagle et la Transcanadienne. Belvédère le plus facile d'accès au retour du sommet. Toilettes sèches.

**I POINTE PANORAMA 24 KM**

Sentier de gravier de 300 m menant à un banc qui surplombe le confluent de la rivière Illecillewaet et du fleuve Columbia.



**J ABRI DE PIQUE-NIQUE DU LAC-BALSAM 24,5 KM**

Cet abri de pique-nique dispose d'un poêle à bois et de bois à brûler. Voir **Abris de pique-nique** au verso.

**NAVETTE DU SOMMET 24,5 KM**

Navette assurant le transport des visiteurs sur 1,5 km entre le stationnement du sommet du lac Balsam et les sentiers du Sommet.

**TOUR DE GUET 26 KM**

Cette tour de guet patrimoniale est la seule structure située au sommet. Voir la section **Sentiers** au verso.

**RESTRICTIONS CONCERNANT LES VÉHICULES**

La promenade des Prés-dans-le-Ciel est étroite et comporte des virages en tête d'épingle. L'accès est interdit à certains véhicules :

- Autocars et autocaravanes de classe A de plus de 7,9 m de longueur (26 pieds)
- Roulottes et véhicules remorqués : Vous pouvez les garer à l'aire historique Nels-Nelsen (A sur la carte)
- Le stationnement dans la zone du Sommet est très limité. Arrivez tôt pour éviter d'être déçu.